

D. OBVEZNI PRILOZI

OBRAZLOŽENJE

SADRŽAJ:

1. POLAZIŠTA

- 1.1. Položaj, značaj i posebnosti naselja Lozovac u prostoru Grada Šibenika
 - 1.1.1. Osnovni podaci o stanju u prostoru
 - 1.1.2. Prostorno razvojne značajke
 - 1.1.2.1. Povijesni razvoj
 - 1.1.2.2. Prirodne značajke
 - 1.1.3. Infrastrukturna opremljenost
 - 1.1.3.1. Prometna infrastruktura
 - 1.1.3.2. Komunalna infrastruktura
 - 1.1.4. Zaštićene prirodne, kulturno-povijesne cjeline i ambijentalne vrijednosti i posebnosti
 - 1.1.4.1. Prirodna baština
 - 1.1.4.2. Kulturna baština
 - 1.1.5. Obveze iz planova šireg područja
 - 1.1.6. Ocjena mogućnosti i ograničenja razvoja u odnosu na demografske i gospodarske podatke te prostorne pokazatelje

2. CILJEVI PROSTORNOG UREĐENJA

- 2.1. Ciljevi prostornog uređenja općinskog značaja
 - 2.1.1. Demografski razvoj
 - 2.1.2. Odabir prostorne i gospodarske strukture
 - 2.1.3. Prometna i komunalna infrastruktura
 - 2.1.4. Očuvanje prostornih posebnosti naselja Lozovac
- 2.2. Ciljevi prostornog uređenja naselja Lozovac
 - 2.2.1. Racionalno korištenje i zaštita prostora u odnosu na postojeći i planirani broj stanovnika, gustoću stanovanja, obilježja izgrađene strukture, vrijednost i posebnosti krajobraza, prirodnih i kulturno-povijesnih i ambijentalnih cjelina
 - 2.2.2. Unapređenje uređenja naselja i komunalne infrastrukture

3. PLAN PROSTORNOG UREĐENJA

- 3.1. Program gradnje i uređenja prostora
- 3.2. Osnovna namjena prostora
 - 3.2.1. Ugostiteljsko-turistička namjena - sadržaji vezani uz ulaz u NP Krka (T)
- 3.3. Iskaz prostornih pokazatelja za namjenu, način korištenja i uređenja površina
- 3.4. Prometna i ulična mreža
- 3.5. Komunalna infrastrukturna mreža
- 3.6. Uvjeti korištenja, uređenja i zaštite površina
 - 3.6.1. Uvjeti i način gradnje
 - 3.6.1.1. Ugostiteljsko-turistička namjena-sadržaji vezani uz ulaz u NP Krka (T)
 - 3.6.2. Mjere zaštite prirodnih vrijednosti i posebnosti i kulturno-povijesnih i ambijentalnih cjelina
 - 3.6.2.1. Prirodne cjeline i ambijentalna vrijednosti
 - 3.6.2.2. Kulturno-povijesne cjeline i građevine i ambijentalne vrijednosti
- 3.7. Sprječavanje nepovoljna utjecaja na okoliš

UVOD

Na temelju članka 86. Zakona o prostornom uređenju (NN 153/13) i članka 32. Statuta Grada Šibenika (Službeni glasnik Grada Šibenika 8/10, 5/12 i 2/13), Gradsko vijeće Grada Šibenika, na 23. Sjednici, od 8. lipnja 2016. godine, donijelo je odluku o izradi Urbanističkog plana uređenja 'Ulaz u NP Krka', oznake UT11 (u nastavku teksta: Plan).

Područje obuhvata Plana utvrđeno je Prostornim planom uređenja Grada Šibenika (Službeni vjesnik Šibensko-kninske županije 3/03 i 11/07 i Službeni glasnik Grada Šibenika 5/12, 9/13 i 8/15), u nastavku teksta: PPUGŠ.

Područje obuhvata Plana iznosi 6,30 ha.

Razlozi za donošenje Plana su: omogućavanje realizacije projekta prema rezultatima provedenog Natječaja za izradu idejnog arhitektonsko-urbanističkog rješenja ulaza Lozovac, obveza temeljem članka 150. PPUGŠ-a i podizanje opće kvalitete i standarda predmetnog područja.

Osnovni ciljevi i programska polazišta za izradu Plana na području obuhvata temelje se na Prostornom planu uređenja Grada Šibenika.

Izrada Plana dodijeljena je tvrtkama ASK Atelier d.o.o., Zagreb i Atmosfera d.o.o., Zagreb.

Elaborat Urbanističkog plana uređenja 'Ulaz u NP Krka', oznake UT11 čine:

- A. OPĆI DIO
- B. TEKSTUALNI DIO PLANA
- C. GRAFIČKI DIO PLANA
- D. OBVEZNI PRILOZI

1. POLAZIŠTA

1.1. Položaj, značaj i posebnosti naselja Lozovac u prostoru Grada Šibenika

1.1.1. Osnovni podaci o stanju u prostoru

Naselje Lozovac pripada Gradu Šibeniku koja je sastavni dio Šibensko-kninske županije.

Grad Šibenik, osim istoimenog naselja, čine slijedeća naselja: Boraja, Brnjica, Brodarica, Čvrljevo, Danilo, Danilo Biranj, Danilo Kraljice, Donje Polje, Dubrava, Goriš, Gradina, Grebaštica, Jadrtovac, Kaprije, Konjevrate, Krapanj, Lepenica, Lozovac, Mravnica, Perković, Podine, Radonić, Raslina, Sitno Donje, Slivno, Vrpolje, Vrsno, Zaton, Zlarin, Žaborić i Žirje (ukupno 32 naselja). Gradska naselja rasprostiru se na površini 408 km² oko potopljenog ušća Krke na brežuljkastom području južno i jugoistočno te na otocima i otočićima ispred obale od kojih su naseljeni Kaprije, Krapanj, Zlarin i Žirje.

Najvažnije i najbrojnije naselje je Šibenik, dok je Lozovac, uz naselja Brodarica, Dubrava, Perković, Vrpolje i Zaton manje lokalno središte.

Prema popisu stanovnika iz 2011. Naselje Šibenik ima 34.302 stanovnika, a naselje Lozovac 368 stanovnika što ga svrstava u skupinu veoma rijetko naseljenih naselja s gustoćom naseljenosti ispod 40 st/km².

Naselje Lozovac prepoznatljivo je po tome što se u njemu nalazi kopneni ulaz u Nacionalni park Krka. Osim samog ulaza u NP i ugostiteljsko-turističkih sadržaja vezanih uz ulaz, u naselju se nalazi tvornica za preradu aluminijske (koja je sa radom prestala 2009. godine) te stambene građevine od kojih je dio njih izvorno građen kao radničko naselje građeno za potrebe tvornice.

Naselje je položeno uz državnu cestu D33 – Šibenik, Drniš, Knin, Strmica, odnosno na odvoju županijske ceste Ž6090.

Zona obuhvata Plana smještena je cca 1,5 km sjeverno od državne ceste D33, od koje se obuhvatu pristupa nerazvrstanom prometnicom koja tangira zapadni rub obuhvata Plana. Obuhvat Plana smješten je na istočnoj strani lozovačke zaravni te sjevernom stranom gotovo na samome rubu kanjona rijeke Krke.

1.1.2. Prostorno razvojne značajke

1.1.2.1. Povijesni razvoj

Unutar obuhvata Plana nalazi se postojeći ulaz u Nacionalni park Krka. 24. siječnja 1985. Sabor SR Hrvatske proglasio je područje od starohrvatskih utvrda Trošenj i Nečven do Šibenskog mosta, uključujući i tri i pol kilometra toka rijeke Čikole, ukupne površine 142 km² nacionalnim parkom. Tada definirane granice, 1997. revidirane su Zakonom o proglašenju Nacionalnog parka Krka kako bi se omogućila izgradnja autoceste Zagreb – Split te razvoj turizma i ostalih privrednih djelatnosti na tom području.

Neposredno uz zapadni rub obuhvata plana nalaze se stambene zgrade koje su izvorno građene kao radničko naselje vezano uz tvornicu za preradu aluminijske. 'Tvornica aluminijske Lozovac', danas 'Ivanal', sagrađena je u razdoblju između 1936. i 1940. što je čini prvom tvornicom za preradu aluminijske u Europi. 2009. prestali su raditi i posljednji strojevi, a proizvodnja je preseljena u šibensku gospodarsku zonu Podi.

PPUG na područje tvornice predviđena turističko-ugostiteljsku namjenu, konkretnije hotel, turističko naselje i kamp.

1.1.2.2. Prirodne značajke

Naselje Lozovac nalazi se 8 km sjeveroistočno od Šibenika, na cesti Šibenik-Skradin. Od Skradina ga odvaja Krka. Smješteno je na nadmorskoj visini od 182 m.

Prostor obuhvata Plana smješten je na platou uz sam rub kanjona rijeke Krke. Unutar obuhvata nalaze se građevine postojećeg ulaza u Nacionalni park Krka. Dio obuhvata je uređen kao parkiralište, a dio je neizgrađen i obrastao u autohtono zelenilo.

Tlo

U sastavu zemljišta prevladavaju karbonatne stijene mezozojske i paleogene starosti - vapnenci, debeli i tvrdi i uslojeni. Zbog toga dolazi do izražaja krševitost i ogoljenost krajolika te postotak rahlih i obradivih površina.

Širi prostor obuhvata Plana karakterizira umjerena seizmička aktivnost karakteristična za veći dio sjeverne i srednje Dalmacije. Prema seizmološkoj karti Republike Hrvatske lokacija zahvata nalazi se u VII^o zoni seizmičnosti MCK-64 ljestvice.

Klima

Najbliža meteorološka postaja je glavna meteorološka postaja Šibenik (43° 44' N, 15° 55' E, hp = 77 m) koja je se nalaz u gradu Šibeniku.

Srednja godišnja temperatura zraka u Šibeniku je oko 15° C, srednja temperatura zraka najhladnijeg mjeseca (siječanj) 7° C, a najtoplijeg (srpanj) u Šibeniku je oko 25 ° C. Apsolutno najviša temperatura zraka iznosila je 39,2° C, dok je najniža iznosila -10,2° C.

Godišnje se može očekivati nešto više od 100 vedrih i oko 90 oblačnih dana. Područje Šibenika izravno je obasjano sunčevim zrakama oko 2600 sati, te se ubraja u najsunčanije predjele Hrvatske. Godišnja količina oborina je oko 809 mm, a najobilnije su u hladnijem dijelu godine, u razdoblju od listopada do veljače. Najmanje oborina ima ljeti, posebno u srpnju, kada prosječno padne oko 30 mm oborina. Snijeg je na ovom području vrlo rijetka pojava. Srednja relativna vlažnost je 57%.

Uz dolinu rijeke Krke prevladavaju vjetrovi hladnog polugodišta: sjeveroistočnjak – bura i jugoistočnjak – jugo. Bura je izrazita na cijelom području, a jugo samo u donjem toku rijeke Krke. Ljeti, za vedra vremena, razvija se blagi danji vjetar, maestral, iz zapadnog ili jugozapadnog smjera.

Hidrološka obilježja

Vodoravna i okomita raširenost vapnenaca s podzemnom šupljikavošću, na širem području obuhvata Plana, uzrok je pomanjkanja stalnih izvora vode i površinskih tekućica. U raspucanim vapnenačkim naslagama oborinska se voda, kroz pukotine, kaverne i sl., kreće prema hipsometrijski nižoj zoni – rijeci Krki.

Cijeli obuhvat Plana nalazi se u II. zoni sanitarne zaštite izvorišta odnosno u vodozaštitnom području II. kategorije. Područje unutar Nacionalnog parka Krka nalazi se u slivu osjetljivog područja te području namijenjenom zahvaćanju vode za ljudsku potrošnju (Odluka o izmjenama i dopunama Odluke o određivanju osjetljivih područja).

Unutar obuhvata Plana nema jezera, rijeka, potoka ni povremenih tokova.

1.1.3. Infrastrukturna opremljenost

1.1.3.1. Prometna infrastruktura

Prometni pristup naselju Lozovac ostvaren je preko državne ceste D33 – Šibenik, Drniš, Knin, Strmica i sa županijske ceste Ž6090.

Pristup samom obuhvatu Plana je preko nerazvrstane prometnice spojene na državnu cestu D33. Nerazvrstanom cestom u smjeru sjevera spušta se do kanjona rijeke Krke.

1.1.3.2. Komunalna infrastruktura

Poštanski promet odvija se preko objekta u naselju Lozovac.

Elektronička komunikacijska infrastruktura

Na području obuhvata Plana postoje podzemni i nadzemni DTK vodovi koji vode do postojećih objekata.

Elektroenergetski sustav

Područje obuhvata Plana napaja se električnom energijom sa TS 30/10(20) kV Lozovac instalirane snage 2x4 MVA te dalje preko pripadajuće mreže 10(20) kV i TS 10(20)/0,4 kV.

Na području obuhvata Plana nema trafostanica, no u blizini se nalaze TS 10(20)/0,4kV Lozovac naselje 2 snage 400 kVA i TS 10(20)/0,4kV Vodosprema, snage 2x1000 kVA.

Kroz sjeverni dio obuhvata Plana, uz sam rub, prolazi vod 10(20) kV koji je dijelom nadzemni, a dijelom kabelski.

Vodopskrbni sustav

Do sjeverozapadnog dijela obuhvata Plana dolazi cjevovod profila DN125mm koji se cca 50 m dalje spaja na cjevovod DN150mm.

Naselje Lozovac opskrbljuje se vodom iz vodospreme Orlovača, sa kote 324/320 mnv.

Južnim rubom obuhvata Plana prolazi i tlačni cjevovod DN300mm koji spaja vodospremu Lozovac sa vodospremom Pokrovnik.

Sustav odvodnje

Kanalizacijski kolektor naselja Lozovac profila DN250mm gravitira ka biološkom pročistaču UPOV Lozovac. Na njega je spojena odvodnja fekalne i sanitarne otpadne vode iz postojećih objekata u obuhvatu Plana. Postojeće kanalizacijsko okno je u sjeverozapadnom dijelu obuhvata Plana.

Sustav je koncipiran kao razdjelni, odnosno postojećim sustavom odvodnje odvode se samo fekalne i sanitarne otpadne vode.

1.1.4. Zaštićene prirodne, kulturno-povijesne cjeline i ambijentalne vrijednosti i posebnosti

1.1.4.1. Prirodna baština

Nacionalni park Krka

Dio obuhvata Plana nalazi se unutar Nacionalnog parka Krka.

Nacionalni park Krka smješten je na području Šibensko-kninske županije i obuhvaća površinu od 109 km² najljepšeg toka rijeke Krke i donji tok rijeke Čikole.

Nacionalni park je prostrano, pretežito neizmijenjeno područje iznimnih i višestrukih prirodnih vrijednosti, a obuhvaća jedan ili više sačuvanih ili neznatno izmijenjenih ekosustava. Namjena mu je prije svega znanstvena, kulturna, odgojno-obrazovna i rekreativna, a zbog posjetitelja postoje i turističke djelatnosti.

S potopljenim dijelom ušća Krka je duga oko 72,5 km i po dužini je 22. rijeka u Hrvatskoj. Izvire u podnožju planine Dinare, 3,5 km sjeveroistočno od Knina. Sa sedam sedrenih slapova i ukupnim padom od 224 m, Krka je prirodni i krški fenomen. Sedreni slapovi rijeke Krke temeljni su fenomen ove rijeke.

Već je sredinom 20. stoljeća prepoznata potreba da se pravno zaštititi rijeka Krka i njezino zbog iznimnih prirodnih vrijednosti koje treba očuvati. Inicijativa za proglašenje rijeke Krke nacionalnim parkom pokrenuta je 1971., kada je izrađen prostorni plan koji je nosio naziv Nacionalni park Krka: razvojni prostorni plan. Područje od starohrvatskih utvrda Trošenj i Nečven do Šibenskog mosta, uključujući i tri i pol kilometra toka rijeke Čikole, ukupne površine 142 km², Sabor SR Hrvatske 24. siječnja 1985. proglasio je nacionalnim parkom. Zbog četiriju urbanih mjesta (Skradin, Bilice, Raslina i Zaton), izgradnje autoceste

Zagreb – Split te razvoja turizma i ostalih privrednih djelatnosti na tom području, Sabor Republike Hrvatske Zakonom o izmjenama Zakona o proglašenju Nacionalnog parka "Krka" 1997. godine revidira granice Parka. Južna granica Parka pomaknuta je uzvodno do Skradinskog mosta, a sjeverna gotovo do Knina. Granica Nacionalnog parka "Krka" proteže se 50 km uz gornji i srednji tok rijeke Krke (dva kilometra nizvodno od Knina pa do Skradina) i donji tok Čikole (obuhvaćajući ušće i 3,5 km kanjona rijeke), na prostoru gradova Knina, Dniša, Skradina i Šibenika i općina Ervenika, Kistanja i Promine.

Ekološka mreža RH

Na području obuhvata Plana nalaze se sljedeća područja ekološke mreže RH: Područje očuvanja značajno za ptice (POP) HR1000026 Krka i okolni plato i Područje očuvanja značajno za vrste i stanišne tipove (POVS) HR2000918 Šire područje NP Krka. Ekološka mreža (određenih Uredbom o Ekološkoj mreži) predstavlja sustav međusobno povezanih ili prostorno bliskih ekološki značajnih područja važnih za ugrožene vrste i staništa, koja uravnoteženom biogeografskom raspoređenošću značajno pridonose očuvanju prirodne ravnoteže i biološke raznolikosti. Ekološkom mrežom određena su POP - Područja očuvanja značajna za ptice (područja značajna za očuvanje i ostvarivanje povoljnog stanja divljih vrsta ptica od interesa za Europsku uniju, kao i njihovih staništa te područja značajna za očuvanje migratornih vrsta ptica, a osobito močvarna područja od međunarodne važnosti) i POVS - Područja očuvanja značajna za vrste i stanišne tipove (područja značajna za očuvanje i ostvarivanje povoljnog stanja drugih divljih vrsta i njihovih staništa, kao i prirodnih stanišnih tipova od interesa za Europsku uniju).

1.1.4.2. Kulturna baština

Na području obuhvata Plana nema zaštićenih i evidentiranih kulturnih dobara, no u blizini se nalaze evidentirane gomile. Sjeverno od zone obuhvata, na k.č. 1052/1, k.o. Lozovac, nalazi se kamena gomila promjera 17 m koja je moguće prapovijesni tumul. Slična gomila, promjera oko 20 m, nalazi se i oko 100 m jugoistočno, na k.č. 1024/3., k.o. Lozovac.

1.1.5. Obveze iz planova šireg područja

Prostornim planom uređenja Grada Šibenika definiran je obuhvat ugostiteljsko-turističke zone i određena je obveza izrade ovog plana te je definirana njegova granica.

Zona obuhvata definirana je kao građevinsko područje ugostiteljsko-turističke namjene – sadržaji vezani uz ulaz u ulaz u NP Krka (T).

PPUGŠ dao je preporuku za provedbu javnog arhitektonsko-urbanističkog natječaja za uređenje područja ulaza u NP Krka, kao i smjernice za uređenje tog prostora u vidu parametara za granju.

1.1.6. Ocjena mogućnosti i ograničenja razvoja u odnosu na demografske i gospodarske podatke te prostorne pokazatelje

Prema zadnjem popisu stanovnika iz 2011. Naselje Lozovac ima 398 stanovnika.

Najveći broj stanovnika, 1007, naselje je imalo 1953. Od tada broj stanovnika pada. Broj stanovnika naselja Lozovac kroz povijest je bio usko povezan sa radom tvornice za preradu aluminijske. 1971. broj stanovnika se naglo smanjio na 734 što je imalo veze sa prestankom rada dijela tvornice.

Danas tvornica više uopće ne radi, a na njenom mjestu se predviđa turističko-ugostiteljska zona sa hotelom, turističkim naseljem i kampom. Uređenje te zone, kao i uređenje novog ulaza u NP Krka, donose nove sadržaje koji bi trebali privući nove ljude što zbog novih radnih mjesta što zbog atraktivnije uređenog i opremljenog prostora te se očekuje porast broja stanovnika u naselju Lozovac.

2. CILJEVI PROSTORNOG UREĐENJA

Prostornim planom uređenja Grada Šibenika predložena je organizacija i namjena prostora, utvrđene su granice građevinskih područja naselja i područja za gospodarske djelatnosti i sportsko-rekreacijske zone, utvrđeni su režimi uređivanja prostora sa smjernicama i mjerama zaštite, sanacije i uređenje osobito vrijednih, te zaštićenih i ugroženih dijelova okoliša, planirana je mreža komunalne i prometne infrastrukture.

2.1. Ciljevi prostornog uređenja općinskog značaja

U hijerarhijskoj mreži središnjih naselja u Gradu Šibeniku naselje Lozovac planirano je kao manje lokalno središte.

Sam obuhvat Plana nalazi se u sjevernom dijelu naselja uz bivše radničko naselje nastalo uz tvornicu za preradu aluminija. Napuštena tvornica također je nedaleko obuhvata. Na mjestu napuštene tvornice PPUGŠ predviđa turističko-ugostiteljsku namjenu sa hotelom turističkim naseljem i kampom.

Spomenuta turističko-ugostiteljska zona zajedno sa novouređenim ulazom u NP Krka trebala bi predstavljati pokretač razvoja tog prostora. Uz nove sadržaje otvorila bi se nova radna mjesta, a prostor bi se komunalno opremio i uredio. A gradnjom građevine i uređenjem prostora u skladu s rezultatima Natječaja za izradu idejnog arhitektonsko-urbanističkog rješenja ulaza Lozovac prostor će dobiti i na atraktivnosti.

2.1.1. Demografski razvoj

Ciljevi prostornog razvoja Grada Šibenika, pa tako i naselja Lozovac, su zaustavljanje negativnog demografskog razvoja podizanjem kvalitete života. Cilj je da se prostorni razvoj postavi tako da se zadrži radno sposobno i fertilno stanovništvo u prostoru.

Navedene ciljeve moguće je realizirati kroz podizanje kvalitete života koja podrazumijeva:

- gospodarski razvoj koji će osigurati radna mjesta,
- podizanje kvalitete naselja sa svim potrebnim komunalnim sadržajima,
- uređenje javnih površina,
- očuvanje prirodnih i krajobraznih vrijednosti.

Demografski razvoj naselja Lozovac usko je vezan uz tvornicu za preradu aluminija. Tvornica je počela s radom 1936. i Lozovac svrstala u povijesno mjesto s obzirom na to da je prvi aluminij izliven u Europi izliven upravu u Lozovcu. Sa razvojem tvornice rastao je i broj stanovnika, a isto tako sa postupnim gašenjem proizvodnje broj stanovnika je padao. Danas je tvornica u potpunosti proizvodnju preselila na drugu lokaciju. Na mjestu napuštene tvornice PPUGŠ-a predviđa turističko-ugostiteljsku namjenu sa hotelom, turističkim naseljem i kampom. Za očekivati je da će se realizacijom dvaju ugostiteljsko-turističkih zona, zona ulaza u NP Krka i zona napuštene tvornice, utjecati na razvoj čitavog područja te porast broja stanovnika.

2.1.2. Odabir prostorne i gospodarske strukture

Osnovni cilj ovog Plana je omogućavanje provedbe idejnog rješenja dobivenog na Natječaju za izradu idejnog arhitektonsko-urbanističkog rješenja ulaza Lozovac.

Natječajnim rješenjem dobiveno je rješenje ulaza u Nacionalni park Krka. Dobiveno rješenje izrađeno je u skladu sa parametrima za gradnju propisanim PPUGŠ-a. Arhitektonsko-urbanističko rješenje uvažilo je postojeće prostorne i infrastrukturne datosti kao i krajobrazne vrijednosti i ograničenja koja proizlaze iz činjenice da se radi o zaštićenom prostoru.

2.1.3. Prometna i komunalna infrastruktura

Planirani razvoj prostora pratiti će i razvoj i unapređenje postojeće prometne i komunalne infrastrukture.

Kako bi se omogućio dalji razvoj građevinskog područja naselja kao i dalji razvoj ugostiteljsko-turističke zone planira se rekonstrukcija postojeće prometnice koja tangira zapadni rub obuhvata Plana u čijem profilu se planira položiti sva potrebna infrastruktura u skladu sa uvjetima lokalnih javnopravnih tijela.

2.1.4. Očuvanje prostornih posebnosti naselja Lozovac

Urbanistički plan uređenja ulaza u NP Krka treba očuvati i unaprijediti postojeće vrijednosti prostora, osigurati razvoj i prepoznati prostorne potencijale. U tom smislu ciljevi prostornog uređenja za naselje Lozovac su osiguravanje turističkog razvoja naselja uz očuvanje prirodnih i krajobraznih vrijednosti.

Pravo na razvoj mora se ostvariti tako da se ravnopravno zadovolje potrebe razvoja i okoliša sadašnjih i budućih generacija, djelujući na lokalnoj razini, te u cilju ostvarivanja održivog razvitka zaštita okoliša mora biti integralni dio procesa razvitka i ne može se razmatrati odvojeno. Iz toga slijedi da će se održivi razvitak turističke zone osigurati tako da se u planiranju prostornog uređenja ravnomjerno vrednuju ciljevi razvoja i ciljevi zaštite i racionalnog korištenja prostora te potiče korištenje obnovljivih izvora energije.

Dio obuhvata Plana nalazi se unutar NP Krka i unutar ekološke mreže – područja očuvanja značajna za vrste i stanišne tipove, a čitav obuhvat unutar II. zone sanitarne zaštite izvorišta i ekološke mreže – područja očuvanja značajna za ptice. S obzirom na navedeno treba poštovati propise iz područja zaštite prirode i okoliša te posebno voditi računa o zaštiti voda.

2.2. Ciljevi prostornog uređenja naselja Lozovac

2.2.1. Racionalno korištenje i zaštita prostora u odnosu na postojeći i planirani broj stanovnika, gustoću stanovanja, obilježja izgrađene strukture, vrijednost i posebnosti krajobraza, prirodnih i kulturno-povijesnih i ambijentalnih cjelina

Unutar obuhvata Plana prostor treba koristiti racionalno, a posebnu pažnju treba posvetiti zaštiti vrijednih elemenata.

Planom je osigurano racionalno korištenje i zaštita prostora, odnosno uravnoteženost između prirodnih vrijednosti i načina korištenja i namjene prostora, sljedećim mjerama:

- intenzitetom korištenja zemljišta, vezano uz izgrađenu prostornu strukturu i tipologiju gradnje koji osigurava održivi razvoj prostora;
- utvrđivanjem primjerenih uvjeta gradnje;
- zaštitom prirodnog tla, odnosno ekološke stabilnosti pravilima za uređenje građevinskih čestica;
- zaštitom voda;
- mjerama očuvanja i zaštite krajobraznih i prirodnih vrijednosti.

2.2.2. Unapređenje uređenja naselja i komunalne infrastrukture

Cilj Plana je da razvija potrebnu i neophodnu infrastrukturu prema važećim standardima.

Izgradnja i polaganje kapaciteta prometnog i komunalnog opremanja prostora jedna je od bitnih pretpostavki za realizaciju planiranih sadržaja unutar ugostiteljsko-turističke zone te za povezivanje sa širim prostorom i uopće za razvoj naselja Lozovac.

Kako bi se omogućio dalji razvoj građevinskog područja naselja kao i dalji razvoj ugostiteljsko-turističke zone planira se rekonstrukcija postojeće prometnice koja tangira

zapadni rub obuhvata Plana u čijem profilu se planira položiti sva potrebna infrastruktura u skladu sa uvjetima lokalnih javnopravnih tijela.

Prometna infrastruktura

Južni i zapadni rub obuhvata Plana tangiraju javne prometnice. Sa tih prometnica planira se više ulaza na građevinske čestice unutar ugostiteljsko-turističke namjene. S obzirom na planiranu namjenu, ulaz u NP Krka, unutar samog obuhvata u okviru razrade idejnog rješenja planirati će se interne prometnice i parkirne površine.

Pošta i elektroničke komunikacije

Unutar obuhvata Plana postoje podzemni i nadzemni DTK vodovi koji vode do postojećih objekata.

Pošta se nalazi u naselju Lozovac.

U skladu sa PPUGŠ-a u prometnici koja tangira zapadni rub obuhvata Plana planirano je postavljanje svjetlovodnog kabla (spojna veza).

Elektroenergetski sustav

Na području obuhvata postoji srednjenaponski vod koji je dijelom zračni, a dijelom kabliran. Planom je predviđeno i kabliranje nadzemnog dijela voda koji unutar obuhvata Plana kako bi se sa vidikovca pružao neometani pogled prema kanjonu Krke.

U području obuhvata Plana nema postojećih trafostanica, a ne planiraju se ni nove. Planirani objekti unutar ugostiteljsko-turističke namjene opskrbljivati će se električnom energijom putem TS 10(20)/0,4kV Lozovac naselje 2 koja se nalazi u blizini obuhvata Plana. Spomenuta trafostanica planira se nadograditi.

Planira se polaganje niskonaponskog podzemnog voda od postojeće TS 10(20)/0,4kV Lozovac naselje 2 do sjeverozapadnog dijela područja obuhvata Plana i niskonaponskog podzemnog voda kroz prometnicu koja tangira zapadni rub obuhvata Plana.

Vodoopskrbni sustav

Do sjeverozapadnog dijela obuhvata Plana dolazi cjevovod profila DN125mm koji se cca 50 m dalje spaja na cjevovod DN150mm.

Građevine unutar ugostiteljsko-turističke namjene planiraju se priključiti na postojeći cjevovod.

U okviru rekonstrukcije prometnice koja tangira zapadni rub obuhvata Plana u njenom profilu planira se položiti i vodoopskrbni cjevovod. Novopoloženi cjevovod će se priključiti na postojeći cjevovod koji se s obzirom na nove kapacitete planira rekonstruirati kako bi zadovoljio novonastale potrebe. Profili cjevovoda, tlak te QH linija odrediti će se kroz projektnu dokumentaciju za rekonstrukciju prometnice i postojećeg cjevovoda.

Sustav odvodnje

U sjeverozapadnom dijelu obuhvata Plana postoji kanalizacijsko okno do kojeg dolazi kanalizacijski kolektor DN200 mm koji se cca 50 m dalje spaja na kolektor naselja Lozovac profila DN250mm gravitira ka biološkom pročištaču UPOV Lozovac.

Građevine unutar ugostiteljsko-turističke namjene planiraju se priključiti na postojeći kolektor. Prilikom projektiranja sustava odvodnje treba se pridržavati Pravilnika o uvjetima za utvrđivanje zona sanitarne zaštite izvorišta s obzirom na to da se obuhvat Plana nalazi u II. zoni sanitarne zaštite izvorišta odnosno u vodozaštitnom području II. kategorije.

U okviru rekonstrukcije prometnice koja tangira zapadni rub obuhvata Plana u njenom profilu planira se položiti i kolektor za skupljanje fekalne i sanitarne otpadne vode. Novopoloženi kolektor će se priključiti na postojeći koji se s obzirom na nove kapacitete planira rekonstruirati kako bi zadovoljio novonastale potrebe. Profili kolektora odrediti će se kroz projektnu dokumentaciju za rekonstrukciju prometnice i postojećeg kolektora.

3. PLAN PROSTORNOG UREĐENJA

Ovaj urbanistički plan izrađen je na temelju osnovnih postavki PPUGŠ-a te važećih zakona i propisa.

Planom su utvrđeni osnovni uvjeti korištenja i namjene površina, prometna i komunalna mreža, te su utvrđene smjernice za oblikovanje, korištenje i uređenje prostora. Plan sadrži način i oblike korištenja i uređenja javnih i drugih površina zone te način uređenja prometne i komunalne mreže te mjere zaštite posebnosti prostora i zaštite okoliša.

3.1. Program gradnje i uređenja prostora

Program gradnje i uređenja površina i zemljišta u obuhvatu Plana odnosi se na:

1. program izgradnje i uređenja površina infrastrukturnih sustava te izgradnju i uređenje prometnog sustava;
2. program izgradnje i uređenja površina programiranih za ugostiteljsko-turističku namjenu;
3. program izgradnje i uređenja pješačkih površina;
4. program izgradnje i uređenja javnih zelenih i zaštitnih zelenih površina.

3.2. Osnovna namjena prostora

Uvjeti za određivanje korištenja površina javnih i drugih namjena u Urbanističkom planu uređenja su:

- temeljna obilježja prostora i ciljevi razvoja naselja,
- valorizacija postojeće prirodne sredine,
- održivo i racionalno korištenje i kvaliteta prostora i okoliša i unapređivanje kvalitete turističke ponude,
- poticanje razvoja pojedinih prostornih cjelina,
- racionalno korištenje infrastrukturnih sustava.

Osnovna namjena i način korištenja prostora unutar obuhvata Plana prikazani su i označeni pripadajućom bojom na kartografskom prikazu 1. Korištenje i namjena površina u mjerilu 1:2000 s identifikacijom katastarskih čestica preko kojih prelazi granica razgraničenja, a to je:

- Gospodarska namjena -
 - **ugostiteljsko-turistička - sadržaji vezani uz ulaz u NP Krka (crvena) T**

Zahvati na građevinskoj čestici, postojećim građevinama, novim građevinama ili uređenju javnih površina provodit će se i utvrđivati građevinskim dozvolama ili drugim aktima kojima se odobrava gradnja uz pribavljene uvjete i mjere zaštite prirode i ostale potrebne suglasnosti, u skladu s postavkama Plana te važećim propisima i standardima.

U razgraničavanju prostora granice se određuju u korist zaštite prostora te ne smiju ići na štetu javnog prostora.

3.2.1. Ugostiteljsko-turistička namjena - sadržaji vezani uz ulaz u NP Krka (T)

Na površinama **ugostiteljsko-turističke namjene - sadržaji vezani uz ulaz u NP Krka (T)** dozvoljeno je graditi građevine i uređivati prostore ugostiteljsko-turističke namjene isključivo vezane za ulaz u NP Krka što podrazumijeva slijedeće sadržaje:

- blagajne i sanitarni blokovi,
- multimedijalni, info i administrativni sadržaji,
- komercijalni i ugostiteljski sadržaji,
- komunalno – servisni sadržaji,

- natkriveni vanjski prostori za okupljanje posjetitelja,
- dječja igrališta i parkovne površine,
- prometna mreža i promet u mirovanju, i drugi sadržaji koji upotpunjuju, a ne ometaju osnovnu namjenu.

3.2. Iskaz prostornih pokazatelja za namjenu, način korištenja i uređenja površina

TABLICA: Kvantitativni pokazatelji za namjenu površina

NAMJENA POVRŠINE	POVRŠINA / ha	UDIO POVRŠINE U POVRŠINI PLANA / %
UGOSTITELJSKO-TURISTIČKA - SADRŽAJI VEZANI UZ ULAZ U NP KRKA (T)	6,30	100
UKUPNA POVRŠINA OBUHVATA PLANA	6,30	100

3.4. Prometna i ulična mreža

Trase, površine i koridori prometnog sustava prikazani su u kartografskim prikazu 2. Prometna, ulična i komunalna infrastrukturna mreža 2.1. Prometna mreža.

Izgradnja i polaganje kapaciteta prometnog i komunalnog opremanja prostora jedna je od bitnih pretpostavki za realizaciju planiranih sadržaja unutar ugostiteljsko-turističke zone te za povezivanje sa širim prostorom i uopće za razvoj naselja Lozovac.

Kako bi se omogućio dalji razvoj građevinskog područja naselja kao i dalji razvoj ugostiteljsko-turističke zone planira se rekonstrukcija postojeće prometnice koja tangira zapadni rub obuhvata Plana, a u čijem profilu se planira položiti sva potrebna infrastruktura u skladu sa uvjetima lokalnih javnopravnih tijela.

Infrastrukturnim građevinama smatraju se vodovi (instalacije) i građevine te svi prateći objekti u funkciji prometnog sustava, sustava elektroničkih komunikacija, sustava vodoopskrbe i odvodnje i sustava energetike, smješteni u infrastrukturne koridore.

Pri projektiranju i izvođenju pojedinih građevina, objekata i uređaja prometne i komunalne infrastrukture obvezno je pridržavati se važeće zakonske regulative kao i pravilnika kojima su određeni odnosi koji se moraju poštivati pri polaganju infrastrukturnih instalacija, uređaja i/ili postrojenja. U istom postupku potrebno je pribaviti suglasnosti i mišljenja drugih korisnika infrastrukturnih koridora.

Na građevinskoj čestici unutar površine ugostiteljsko-turističke namjene, s obzirom na očekivano veliko prometno opterećenje (turistički autobusi, autobusi NP Krka, osobni automobili, taxi vozila i dr.), treba planirati više pristupa sa nerazvrstanih prometnica koje za zapadne i južne strane tangiraju obuhvat Plana.

Prilaz s javne prometne površine na građevnu česticu treba odrediti tako da se ne ugrožava javni promet. Minimalna širina pristupa s javne cestovne površine je 6,0 m.

Način i uvjeti priključenja građevina na javnu prometnu površinu i uređaje pojedine vrste komunalnih instalacija biti će određeni posebnim uvjetima građenja nadležnih prometnih i komunalnih organizacija.

Sve prometne površine na građevinskoj čestici trebaju biti dimenzionirane u skladu s velikim prometnim opterećenjem koje osim velikog protoka vozila podrazumijeva i veća vozila kao što su autobusi, kamperi i vozila s kamp prikolicama te u skladu sa važećim propisima i standardima.

Prema javnim prometnicama koje tangiraju južni i zapadni rub Plana potrebno je osigurati tampon zone zelenila sa drvoredima.

Uz glavne interne prometnice na građevinskoj čestici ugostiteljsko-turističke namjene također je potrebno planirati zone zelenila.

Trgovi i druge veće pješačke površine

Na građevinskoj čestici unutar površine ugostiteljsko-turističke namjene potrebno je urediti pješačke površine u skladu sa specifičnom namjenom ulaza u Nacionalni park Krka. Ulaz u Nacionalni park podrazumijeva velik protok pješaka pa u skladu s tim treba adekvatno urediti i dimenzionirati pješačke površine. Pod pješačkim površinama se podrazumijevaju trgovi, vanjski natkriveni i nenatkriveni prostori za okupljanje, šetnice i nogostupi.

Pješačke površine potrebno je cjelovito urediti, osvijetliti javnom rasvjetom te postaviti urbanu opremu (klupe, koševi za smeće i sl.).

Uz glavne interne prometnice na građevinskoj čestici unutar površine ugostiteljsko-turističke namjene potrebno je graditi nogostupe. Najmanja širina nogostupa, kada je obostrano uz prometnicu je 1,25, a za jednostrani nogostup 1,50 m.

Promet u mirovanju

Parkiranje vozila rješavat će se na građevinskoj čestici.

Na građevinskoj čestici unutar ugostiteljsko-turističke namjene potrebno je osigurati minimalno 1000 parkirališnih mjesta za osobna vozila i 36 parkirališnih mjesta za autobuse te predvidjeti mjesto za parkiranje motocikala i bicikala, te perone za pristajanje autobusa. Dio planiranih mjesta treba biti namijenjen i osobama s invaliditetom, taxi stajalištima te specifičnim vozilima kao što su kamperi i auti s kamp prikolicom.

U okviru parkirališnih površina dozvoljeno je planiranje fotonaponskih panela za punjenje električnih vozila.

Na parkirališnim površinama potrebno je planirati zone sa visokim zelenilom i gdje je god moguće parkirne površine planirati kao travnu rešetku.

3.5. Komunalna infrastrukturna mreža

Trase komunalne infrastrukturne mreže i lokacije uređaja komunalne infrastrukture su orijentacijske, a detaljno će biti određene u postupku izrade projektne dokumentacije.

Prilikom izgradnje prometnica potrebno je položiti sve planirane vodove komunalne infrastrukture. Polaganje vodova komunalne infrastrukture treba biti u skladu s posebnim uvjetima građenja određenih od strane nadležnih javnih komunalnih poduzeća.

Na građevinskoj čestici oznake T-1 nalazi se postojeća infrastruktura vodovoda, odvodnje i DTK kabel na koje će se priključiti planirane građevine. Novoplanirana infrastruktura smještena je u koridoru prometnice koja tangira zapadni rub obuhvata Plana. Točna pozicija i profili tih trasa predmet su projektne dokumentacije za navedenu prometnicu.

Uređaje i postrojenja za funkcioniranje komunalne infrastrukture moguće je planirati i unutar obuhvata Plana ako se time ne narušavaju uvjeti izgradnje na građevinskoj čestici.

Komunalnu infrastrukturnu mrežu može se polagati i izvan koridora javnih prometnih površina pod uvjetom da se omogućí nesmetani pristup radi izgradnje ili održavanja.

Mreža elektroničkih komunikacija

Trase, površine i koridori za potrebe mreže elektroničkih komunikacija prikazani su u kartografskom prikazu broj 2. Prometna, ulična i komunalna infrastrukturna mreža 2.2. Elektroopskrba i elektroničke komunikacije.

Uvjeti gradnje, rekonstrukcije i opremanje elektroničkom komunikacijskom infrastrukturom i drugom poveznom opremom mogu se podijeliti na:

- a) uvjeti za gradnju mreže elektroničkih komunikacija na javnim površinama (glavne trase),
- b) uvjeti za priključke građevina na javnu mrežu elektroničkih komunikacija,
- c) uvjeti za smještaj elemenata mreže javnih komunikacija na javnim površinama.

Uvjeti za gradnju mreže elektroničkih komunikacija na javnim površinama (glavne trase)

Za izgradnju distributivne kabelske kanalizacije (DTK) mreže elektroničkih komunikacija koriste se cijevi PVC $\varnothing 110$, PHD $\varnothing 75$ i PHD $\varnothing 50$. Za odvajanje, ulazak mreže u građevine te skretanja, koriste se montažni zdenci prema uvjetima regulatora odnosno lokalnog koncesionara.

Dimenzije rova za polaganje cijevi DTK u pješačkoj stazi ili travnatoj površini iznose prosječno 0,4x0,8m.

Dimenzije rova za polaganje cijevi DTK preko kolnika iznose prosječno 0,4x1,2 m. Za odvajanje DTK preko kolnika treba koristiti zdence s nastavkom prema uvjetima regulatora odnosno lokalnog koncesionara.

Uvjeti za priključke građevina na javnu mrežu elektroničkih komunikacija

U postupku izdavanja akta za građenje potrebno je uvjetovati izgradnju priključne distributivne telekomunikacijske kanalizacije (DTK) od građevine do granice vlasništva zemljišta na kojem se građevina gradi a prema uvjetima regulatora odnosno pravne osobe koja je nadležna za građenje, održavanje i eksploatiranje DTK mreže. Do svake građevine treba predvidjeti polaganje najmanje dvije cijevi najmanjeg promjera $\varnothing 50$ mm.

U blizini građevina elektroničkih komunikacija, opreme i spojnog puta ne smiju se izvoditi radovi ili podizati nove građevine koje bi ih mogle oštetiti ili ometati njihov rad. Ukoliko je potrebno izvesti određene radove ili podignuti novu građevinu, sukladno posebnim propisima potrebno je pribaviti suglasnost vlasnika komunikacijskog voda, opreme i spojnog puta radi poduzimanja mjera zaštite i osiguranja njihova nesmetanog rada.

Za svaku građevinu na svojoj građevinskoj čestici potrebno je izgraditi distributivnu kabelsku kanalizaciju (DTK) za priključenje građevine na mrežu elektroničkih komunikacija.

Uvjeti za smještaj elemenata mreže javnih komunikacija na javnim površinama

Pojedini elementi mreže javnih komunikacija (primjerice javne telefonske govornice, ormari (kabineti) za smještaj UPS-a, kabelski izvodi, montažni kabelski zdenci i sl.) mogu se postavljati na javne površine.

Prilikom postavljanja opreme na javne površine ne smiju se smanjivati širine pješačkih staza ispod najmanjih dopuštenih dimenzija.

Elektroničke komunikacije u pokretnoj mreži

Na području obuhvata Plana ne planira se gradnja baznih radijskih stanica kao ni gradnja radio relejnih postaja.

Elektroničku komunikacijsku opremu moguće je postavljati na građevine u skladu s posebnim uvjetima tijela ili osoba određenih posebnim propisima u obliku fasadnih antenskih prihvata ili krovnih antenskih prihvata koji ne mogu biti viši od 15 m od najviše točke građevine.

Vodoopskrba

Postojeći i planirani vodoopskrbni cjevovodi prikazani su u kartografskom prikazu 2. Prometna, ulična i komunalna infrastrukturna mreža 2.3. Vodoopskrba i odvodnja.

Građevine unutar ugostiteljsko-turističke namjene planiraju se priključiti na postojeći cjevovod koji dolazi do sjeverozapadnog dijela obuhvata Plana.

U okviru rekonstrukcije prometnice koja tangira zapadni rub obuhvata Plana u njenom profilu planira se položiti i vodoopskrbni cjevovod. Novopoloženi cjevovod će se priključiti na postojeći cjevovod koji se s obzirom na nove kapacitete planira rekonstruirati kako bi zadovoljio novonastale potrebe. Profili cjevovoda, tlak te QH linija odrediti će se kroz projektnu dokumentaciju za rekonstrukciju prometnice i postojećeg cjevovoda.

Planira se izgradnja vodovodne mreže u cilju jednolike i kvalitetne opskrbe pitkom vodom cijelog područja. Buduće građevine i korisnike potrebno je priključiti na javnu vodovodnu mrežu.

Na građevinskoj čestici treba osigurati dovoljne količine sanitarne i protupožarne vode te imati izgrađenu vanjsku nadzemnu hidrantsku mrežu.

Pravac dobave potrebnih količina sanitarne vode predložen je odstrane distributera.

Zbog zahtjeva protupožarne zaštite nova lokalna vodovodna mreža mora imati minimalni profil od Ø 100 mm.

Nadzemne hidrante treba projektirati i postavljati izvan prometnih površina na udaljenostima određenima posebnim propisima.

Javna vodovodna mreža, ugrađuje se u pravilu na javnoj površini i to u zeleni pojas, nogostup ili trup ceste. Dubina kanala mora osigurati pokriće tjemena cijevi sa 100 cm nadsloja, vodeći računa o konačnoj visini terena.

Razmak između vodovodne mreže i ostalih podzemnih instalacija (električnog kabela, TK kabela, plinovoda i kanalizacijskih cijevi) u uzdužnom pravcu (vodoravno), mora iznositi najmanje 50 cm.

Kod poprečnog križanja, razmak između vodovodne mreže i ostalih podzemnih instalacija po visini, mora iznositi najmanje 30 cm, kod čega kabeli moraju biti u zaštitnoj cijevi i označeni trakom.

Vodovodna mreža ne smije biti postavljena ispod kanalizacijskih cijevi, niti kroz reviziona okna kanalizacije.

Vodopskrbna i hidrantska mreža oko pojedinih građevina razraditi će se u projektnoj dokumentaciji građevina i to u skladu s tehničkim pravilima i uvjetima lokalnog distributera vode.

Način i mjesto izvedbe vodovodnog priključka, veličinu vodomjernog okna, vrstu materijala za priključak, te položaj i promjer cijevi, vodomjera i ventila, određuje distributer, vodeći računa o interesima potrošača i tehničkim mogućnostima.

Ukoliko objekt ima i hidrantski vod za njega se izvodi odvojeni priključak sa vodomjerom.

Odvodnja otpadne i oborinske vode

Postojeći i planirani sustav javne odvodnje otpadne i oborinske vode prikazani su u kartografskom prikazu 2. Prometna, ulična i komunalna infrastrukturna mreža 2.3. Vodoopskrba i odvodnja.

Građevine unutar ugostiteljsko-turističke namjene planiraju se priključiti na postojeći kolektor koji dolazi do sjeverozapadnog dijela obuhvata Plana.

U okviru rekonstrukcije prometnice koja tangira zapadni rub obuhvata Plana u njenom profilu planira se položiti i kolektor za skupljanje fekalne i sanitarne otpadne vode. Novopoloženi kolektor će se priključiti na postojeći koji se s obzirom na nove kapacitete planira rekonstruirati kako bi zadovoljio novonastale potrebe. Profili kolektora odrediti će se kroz projektnu dokumentaciju za rekonstrukciju prometnice i postojećeg kolektora.

Sustav odvodnje otpadnih voda koncipiran je kao razdjelni, odnosno postojećim sustavom odvodnje odvode se samo fekalne i sanitarne otpadne vode.

Odvodnju oborinskih voda potrebno je riješiti na području obuhvata.

Pri projektiranju i izvođenju sustava odvodnje otpadnih voda obvezatno je pridržavati se važećih propisa kao i propisa o minimalnim udaljenostima od ostalih infrastrukturnih objekata, te pribaviti suglasnosti ostalih korisnika infrastrukturnih koridora.

Sve planirane cjevovode u funkciji javne odvodnje, gdje je to moguće, treba polagati u koridorima javnih prometnih površina tako da cjevovodi budu položeni u drugom podzemnom sloju.

Visinskim položajem i uzdužnim padovima cjevovoda treba u najvećoj mogućoj mjeri omogućiti gravitacijsku odvodnju te minimalizirati moguću pojavu uspora u mreži.

Planirana mreža odvodnje otpadnih voda sa područja Plana treba se prilagoditi situacijskom i visinskom položaju postojećeg sustava odvodnje.

Sanitarno – fekalne otpadne vode se izravno, bez prethodnog pročišćavanja, upuštaju sustavom interne odvodnje otpadnih voda u sustav javne odvodnje sanitarnih i

fekalnih otpadnih voda uz iznimku otpadnih voda iz restorana koje se propuštaju kroz mastolov prije konačne dispozicije u sustav sanitarno fekalne odvodnje.

Onečišćene vode (prvenstveno s internih prometnih površina) moraju se pročititi na odgovarajuću razinu putem taložnica, pjeskolova, separatora lakih tekućina i masti i sl. prije konačne dispozicije.

Uvjetno čiste oborinske vode (s krovnih površina i dr.) mogu se ispuštati po površini terena u okviru građevinske čestice ili iskorištavati za zalijevanje javnih zelenih površina te ispiranje sanitarija, na način da ne ugroze interese drugih pravnih i/ili fizičkih osoba.

Manipulativne, parkirališne i prometne površine potrebno je predvidjeti s optimalnim padom radi što brže odvodnje oborinskih voda, na način da se spriječi razlijevanje istih po okolnom terenu kao i procjeđivanje u podzemlje.

Svi kanali za odvodnju otpadnih voda grade se kao zatvoreni i vodonepropusni. Na kanalima treba predvidjeti revizijska okna na potrebnim mjestima.

U javnu kanalizaciju ne smiju se ispuštati otpadne tvari, kojima se narušava projektirani hidraulički režim toka vode u cjevovodima, stabilnost objekata, rad strojeva na kanalizacijskim crpkama, tehnički nadzor i održavanje ili povećanju troškova u pogonu.

Korisnici javnog kanalizacijskog sustava su dužni otpadne vode koje se ispuštaju u javnu kanalizaciju svesti na kvalitetu vode utvrđenih prema važećim propisima, vodoprivrednim uvjetima i aktima komunalnog poduzeća, to jest do određenog standarda sanitarno-potrošnih voda, a koje neće ugroziti pravilan rad - tehnološki postupak uređaja za pročišćavanje.

Svi gospodarski i drugi subjekti koji svojim proizvodnim procesom stvaraju tehnološke otpadne vode dužni su iste na uređajima za predtretman pročititi do razine dozvoljene za ispuštanje u sustav javne odvodnje sukladno posebnom propisu.

Elektroenergetska mreža

Elektroenergetska mreža prikazana je u kartografskom prikazu 2. Prometna, ulična i komunalna infrastrukturna mreža 2.2. Elektroopskrba i elektroničke komunikacije.

Na području obuhvata Plana ne nalaze se distribucijski elektroenergetski objekti. U blizini obuhvata nalazi se TS 10(20)/0,4kV Lozovac naselje 2 snage 400 kVA.

Za napajanje novih potrošača, odnosno građevina koje se planiraju graditi na česticama turističko-ugostiteljske namjene, planirana je nadogradnja postojeće TS 10(20)/0,4 kV Lozovac naselje 2. U TS 10(20)/0,4 kV Lozovac planira se zamjena postojećeg transformatora snage 400 kVA sa transformatorom veće snage u skladu sa točnom potrošnjom koja će biti određena u projektnoj dokumentaciji za gradnju građevina.

Planira se polaganje niskonaponskog podzemnog voda od postojeće TS 10(20)/0,4kV Lozovac naselje 2 do sjeverozapadnog dijela područja obuhvata Plana i niskonaponskog podzemnog voda kroz prometnicu koja tangira zapadni rub obuhvata Plana.

Za planirane građevine unutar obuhvata Plana poželjna je izgradnja postrojenja za proizvodnju električne energije temeljene na sunčevoj energiji kao obnovljivom izvoru energije.

Sredjenaponska mreža je postojeća. Prostorom obuhvata Plana prolazi zračni sredjenaponski vod. Uređenjem planiranog obuhvata postojeći zračni vod planira se kablirati. Za potrebe kabliranja srednje naponskog voda potrebno je osigurati obostrani koridor u širini od 10 m od osi njegovog vanjskog vodiča.

Na području obuhvata Plana predviđena je izgradnja kablskih niskonaponskih vodova koji se u pravilu vode podzemno u koridorima predviđenim za elektroenergetske kablove.

Nova niskonaponska mreža će se izvoditi isključivo podzemnim kablovima tipa: XP00-A ili NA2XY-O; presjeka do 150mm².

Za lokalni podrazvod predviđa se ugradnja novih samostojećih razvodnih i mjernih ormara.

Pri projektiranju i izvođenju elektroenergetskih objekata i uređaja treba se obavezno pridržavati svih tehničkih propisa, propisanih udaljenosti od ostalih infrastrukturnih objekata,

te pribaviti suglasnost ostalih korisnika infrastrukturnih koridora.

Ako nije od strane komunalnih poduzeća drugačije definirano, minimalne horizontalne razmake komunalnih instalacija treba osigurati u skladu sa stavcima koji slijede.

(2) U odnosu na vodovodne cijevi:

- a) paralelna udaljenost vodoopskrbnog cjevovoda i kabla mora biti veća od 1,5 m (svijetli razmak),
- b) prijelaz kabla preko cjevovoda treba izvesti u izolacijskim cijevima dužine 3 m,
- c) trase se moraju sjeći pod kutom od 90° sa visinskim razmakom od 0,4 5 m (svijetli razmak).

(3) U odnosu na kanalizacijske cijevi:

- a) paralelna udaljenost kanalizacijske cijevi i kabla mora biti veća od 2 m mjereno od osi kabla do osi poklopca revizionog okna,
- b) prilikom prijelaza kabla iznad ili ispod kanalizacijske cijevi treba ostaviti razmak od 0.3 m od ruba kanalizacijske cijevi do kabla.

(4) U odnosu na TK kablove:

- a) paralelna udaljenost TK kabla i kabla jake struje treba biti veća od 0,5 m,
- b) prijelaz kabla jake struje ispod TK kabla treba izvesti s razmakom većim od 0,5m, a trase se moraju sjeći pod kutom od 90° .

Javna rasvjeta

Rasvjetna tijela treba planirati u skladu sa tehničkim uvjetima za osvjjetljenje prometnica i parkirališta tako da se osigura puna rasvijetljenost svih prometnih površina u svim vremenskim uvjetima.

Javna rasvjeta prometnica izvesti će se zasebnim stupovima i podzemnim kablovima, a izvoditi će se na temelju izrađenih projekata kojim će se definirati tip i visina stupa, njihov razmještaj u prostoru, tip armature i svjetiljke.

Poželjno je za dio rasvjetnih tijela planirati opskrbu iz alternativnih izvora energije (solarni paneli i sl.).

3.6. Uvjeti korištenja, uređenja i zaštite površina

3.6.1. Uvjeti i način gradnje

3.6.1.1. Ugostiteljsko-turistička namjena – sadržaji vezani uz ulaz u NP Krka (T)

Način i uvjeti gradnje pokazani su na kartografskim prikazu 5. Način i uvjeti gradnje, a oblici korištenja na kartografskim prikazu 4. Oblici korištenja. Plan parcelacije prikazan je na kartografskim prikazu 6. Plan parcelacije.

Planira se formiranje nove građevinske čestice oznake T-1 koja je oblikom i veličinom jednaka granici obuhvata Plana. Na spomenutoj čestici planira se uklanjanje postojećih građevina, gradnja novih građevina i uređenje vanjskih površina za potrebe sadržaja vezanih za ulaz u NP Krka.

Dozvoljava se mješovita gradnja. S obzirom na specifičnu namjenu - ulaz u Nacionalni park Krka, dozvoljava se gradnja osnovne građevine – posjetiteljskog centra namijenjenog prodaji karata, multimedijalnim, administrativnim, komercijalnim i ugostiteljskim sadržajima i gradnja pomoćnih građevina namijenjenih servisno-komunalnim sadržajima na jednoj građevinskoj čestici.

Na građevinskoj čestici se dozvoljava i gradnja više natkrivenih vanjskih prostora s obzirom na to da je riječ o prostoru transfera (ulazak i izlazak posjetitelja iz autobusa, prodaja ulaznica te konzumiranje informativnih i ugostiteljskih sadržaja).

Na građevinskoj čestici potrebno je organizirati prometnu mrežu tako da organizacijom i kapacitetima podržava kretanje velikog broja posjetitelja. Parkirališne potrebe treba riješiti u skladu s odredbama iz podnaslova Promet u mirovanju.

Maksimalna dozvoljena građevinska bruto površina svih građevina na čestici, bez parkirališta i pristupnih putova, je 3000 m².

Maksimalna etažnost građevina je prizemlje i dva kata uz mogućnost gradnje podzemnih etaža. S obzirom na zaista velike dnevne količine posjetitelja/turista u špici turističke sezone (moguće i do 5 000 ljudi na dan) visine ulaznih prostora i prezentacijskih etaža moraju omogućiti i osigurati reprezentativnost i veći volumen zraka te se dozvoljavaju veće visine etaže od standardnih uz mogućnost projektiranja galerijskih etaža. Dozvoljava se smještaj većeg broja servisnih etaža manje visine uz uvjet da se ne prekorači maksimalna dozvoljena visina građevine.

Maksimalna visina građevina je 18 m uz mogućnost povećanja visine na dijelu građevine koja se planira kao vidikovac.

Krov građevine može biti suvremeno oblikovan, kosi ili ravan.

Minimalna udaljenost građevine od ruba građevinske čestice je 12 m, što se ne odnosi na prometne, servisne i infrastrukturne građevine (nadstrešnice perona, sanitarije i sl.).

Međusobna udaljenost građevina mora biti veća od visine višeg objekta te u skladu sa važećim propisima koji reguliraju sigurnost od potresa i požara.

Minimalno 15 % zone treba biti uređeno kao parkovno zelenilo. Unutar parkovnog zelenila moguće je uređenje dječjih igrališta i prostora za odmor i okupljanje opremljenih urbanom opremom (sprave za igranje i rekreaciju, klupe, rasvjeta, info panoji, kante za otpatke i sl.).

3.6.2. Mjere zaštite prirodnih vrijednosti i posebnosti i kulturno-povijesnih i ambijentalnih cjelina

3.6.2.1. Prirodne cjeline i ambijentalna vrijednosti

Područja zaštite, unutar čijih granica se provode odredbe iz ovog članka, ucrtana su na kartografskom prikazu 3. Uvjeti korištenja, uređenja i zaštite površina - 3.1. Prirodna baština i 3. Uvjeti korištenja, uređenja i zaštite površina - 3.2. Područja primjene posebnih mjera uređenja i zaštite.

Dio obuhvata Plana nalazi se u području Nacionalnog parka Krka zaštićenog temeljem Zakona o zaštiti prirode.

Na području obuhvata Plana nalaze se sljedeća područja ekološke mreže RH: Područje očuvanja značajno za ptice (POP) HR1000026 Krka i okolni plato i Područje očuvanja značajno za vrste i stanišne tipove (POVS) HR2000918 Šire područje NP Krka. Ekološka mreža (određenih Uredbom o Ekološkoj mreži) predstavlja sustav međusobno povezanih ili prostorno bliskih ekološki značajnih područja važnih za ugrožene vrste i staništa, koja uravnoteženom biogeografskom raspoređenošću značajno pridonose očuvanju prirodne ravnoteže i biološke raznolikosti. Ekološkom mrežom određena su POP - Područja očuvanja značajna za ptice (područja značajna za očuvanje i ostvarivanje povoljnog stanja divljih vrsta ptica od interesa za Europsku uniju, kao i njihovih staništa te područja značajna za očuvanje migratornih vrsta ptica, a osobito močvarna područja od međunarodne važnosti) i POVS - Područja očuvanja značajna za vrste i stanišne tipove (područja značajna za očuvanje i ostvarivanje povoljnog stanja drugih divljih vrsta i njihovih staništa, kao i prirodnih stanišnih tipova od interesa za Europsku uniju).

Cijeli obuhvat Plana nalazi se u II. zoni sanitarne zaštite izvorišta odnosno u vodozaštitnom području II. kategorije. Područje unutar Nacionalnog parka Krka nalazi se u slivu osjetljivog područja te području namijenjenom zahvaćanju vode za ljudsku potrošnju (Odluka o izmjenama i dopunama Odluke o određivanju osjetljivih područja).

Svi podaci o zaštićenim područjima, ekološkoj mreži i staništima dostupni su na web portalu Informacijskog sustava zaštite prirode, <http://www.bioportal.hr> gdje je javnosti omogućen pristup ažurnim i verificiranim prostornim podacima, odnosno interaktivna web

karta na kojoj se mogu pregledavati, analizirati i pretraživati sve prostorne podloge ISZP-a (staništa, vrste, zaštićena područja, ekološka mreža i dr.).

Planom se utvrđuju sljedeći uvjeti i mjere zaštite prirode:

- sve zahvate planirati na način da se spriječi mogućnost bilo kakvog negativnog utjecaja na zaštićeno područje Nacionalnog parka Krka, a radnje kojima se mogu narušiti svojstva zbog kojih je to područje proglašeno zaštićenim nisu dozvoljene,
- prilikom ozelenjivanja područja koristiti autohtone biljne vrste, a eventualne postojeće elemente autohtone flore sačuvati u najvećoj mogućoj mjeri te integrirati u krajobrazno uređenje,
- pri odabiru trasa infrastrukturnih koridora voditi računa o prisutnosti ugroženih i rijetkih staništa i zaštićenih i/ili ugroženih vrsta flore i faune,
- očuvati u najvećoj mogućoj mjeri postojeće krajobrazne vrijednosti,
- osigurati pročišćavanje otpadnih voda,
- za otpadne vode različite od standarda komunalnih otpadnih voda obavezan je predtretman otpadnih voda do standarda komunalnih otpadnih voda,
- pri planiranju sustava odvodnje treba se pridržavati Pravilnika o uvjetima za utvrđivanje zona sanitarne zaštite izvorišta.

Temeljem Zakona o zaštiti okoliša i Uredbe o strateškoj procjeni utjecaja plana i programa na okoliš proveden je postupak ocjene o potrebi strateške procjene utjecaja UPU 'Ulaz u NP Krka', oznake UT11 na okoliš te je Gradonačelnik Grada Šibenika donio odluku kojom se utvrđuje da nije potrebno provesti stratešku procjenu utjecaja na okoliš za predmetni plan.

Temeljem Zakona o zaštiti prirode i Pravilnika o ocjeni prihvatljivosti za ekološku mrežu za UPU 'Ulaz u NP Krka', oznake UT11 provedena je prethodna ocjena prihvatljivosti za ekološku mrežu koja je zaključena mišljenjem Ministarstva zaštite okoliša i prirode da je Plan prihvatljiv za ekološku mrežu.

Sve zahvate u obuhvatu Plana treba planirati u skladu s važećim propisima iz područja zaštite okoliša i prirode.

3.6.2.2. Kulturno-povijesne cjeline i građevine i ambijentalne vrijednosti

Na području obuhvata Plana nema zaštićenih i evidentiranih kulturnih dobara, no u blizini se nalaze evidentirane gomile. Sjeverno od zone obuhvata Plana, na k.č. 1052/1, k.o. Lozovac, nalazi se kamena gomila promjera 17 m koja je moguće prapovijesni tumul. Slična gomila, promjera oko 20 m, nalazi se i oko 100 m jugoistočno, na k.č. 1024/3., k.o. Lozovac.

3.7. Sprječavanje nepovoljna utjecaja na okoliš

Na području obuhvata Plana ne predviđa se razvoj djelatnosti koje ugrožavaju zdravlje ljudi i štetno djeluju na okoliš.

Mjere sanacije, očuvanja i unapređenja okoliša i njegovih ugroženih dijelova provodit će se u skladu s važećim zakonima, odlukama i propisima koji su relevantni za ovu problematiku.

Unutar područja obuhvata Plana, ne mogu se graditi građevine koje bi svojim postojanjem ili upotrebom, neposredno ili potencijalno, ugrožavale život i rad ljudi, odnosno vrijednosti iznad dozvoljenih granica utvrđenih posebnim propisima zaštite čovjekova okoliša u naselju. Također, ne može se uređivati ili koristiti zemljište na način koji bi mogao izazvati posljedice u tom smislu.

Opće mjere sprječavanja nepovoljna utjecaja na okoliš

Zaštita zraka provodi se sukladno odredbama posebnih propisa, uz obvezno provođenje mjera za sprečavanje i smanjivanje onečišćenja zraka. Nije dozvoljeno

prekoračenje preporučene vrijednosti kakvoće zraka propisane odredbama posebnih propisa, niti ispuštanje u zrak onečišćujuće tvari u količini i koncentraciji višoj od propisane odredbama posebnih propisa.

S ciljem čuvanja i poboljšanja kvalitete vode, te zaštite mora cjelokupni sustav odvodnje gradit će se tako da zadovoljava uvjete vodonepropusnosti prema važećoj normi.

Zaštita mora i podzemnih voda osigurava se provođenjem detaljnih uvjeta gradnje komunalne infrastrukturne mreže danih u naslovu Uvjeti gradnje komunalne infrastrukturne mreže.

S ciljem zaštite od buke građevine će se projektirati u skladu s odredbama posebnih propisa.

S ciljem zaštite tla za građevinske čestice propisan je najmanji udio procjedne površine koju je potrebno krajobrazno urediti.

Mjere zaštite od elementarnih nepogoda i ratnih opasnosti

Osnovne mjere zaštite od elementarnih nepogoda i drugih nesreća, te ratnih opasnosti sadržane su u rješenjima ovog plana (načinom i uvjetima gradnje građevina) dok su posebne mjere (sklanjanje ljudi, zaštita od rušenja, požara i potresa) pobliže određuju pri projektiranju građevina, a u skladu s posebnim propisima te ostalim uvjetima i smjernicama ovog plana.

Na području obuhvata Plana predviđena je provedba mjera zaštite stanovništva od elementarnih nepogoda i ratnih opasnosti u skladu s odredbama posebnih zakona, propisa i normi što se posebice odnosi na: Zakon o zaštiti i spašavanju, Zakon o sustavu civilne zaštite, Pravilnik o mjerama zaštite od elementarnih nepogoda i ratnih opasnosti u prostornom planiranju i uređivanju prostora, Pravilnik o metodologiji za izradu procjena ugroženosti i planova zaštite i spašavanja te Procjenu ugroženosti stanovništva, materijalnih i kulturna dobra te okoliša od katastrofa i velikih nesreća za Grad Šibenik.

Prema postojećoj seizmičkoj rajonizaciji područje obuhvata Plana ulazi u zonu VII^o seizmičnosti MCK-64 ljestvice.

Protupotresno projektiranje i građenje treba provoditi u skladu s postojećom seizmičkom mikrorajonizacijom, a sukladno postojećoj regulativi i tehničkim normativima.

Propisi koji reguliraju izgradnju građevina:

- Pravilnik o privremenim tehničkim propisima za građenje u seizmičkim područjima, (Službeni list 39/64)
- Pravilnik o tehničkim normativima za izgradnju objekata visokogradnje u seizmičkim područjima (Službeni list 31/81, 49/82, 29/83, 21/88 i 52/90)
- Tehnički propis za betonske konstrukcije (NN 139/09, NN 14/10, NN 125/10 i NN 136/12)
- Tehnički propis za spregnute konstrukcije od čelika i betona (NN 119/09, NN 125/10 i NN 136/12)
- Tehnički propis za zidane konstrukcije (NN 1/07)
- Tehnički propis za drvene konstrukcije (NN 121/07, NN 58/09, NN 125/10, 136/12)
- Tehnički propis za čelične konstrukcije (NN 112/08, NN 125/10, NN 73/12 i NN 136/12).

Sukladno odredbama posebnih propisa za gradnju novih građevina određuje se da:

- minimalni predviđeni međusobni razmak zgrada ne smije biti manji od visine sljemena krovništa veće zgrade, ali ne manji od $H1/2 + H2/2 + 5m$; ovo pravilo vrijedi za udaljenost objekata na duljim stranama zgrada,

- međusobni razmak zgrada izračunat prema navedenoj formuli može biti i manji pod uvjetom da je tehničkom dokumentacijom (glavnim projektom) dokazano da je konstrukcija zgrade otporna na rušenje od elementarnih nepogoda i da u slučaju ratnih razaranja rušenje objekta neće u većem opsegu ugroziti živote ljudi i izazvati oštećenja na drugim zgradama.

Interne kolne površine na građevinskim česticama odredit će se prilikom ishoda akata za građenje sukladno važećim normama, a na način da eventualna urušavanja građevina ne blokira neometanu evakuaciju i pristup interventnih vozila.

Mjere zaštite od požara

Zaštita od požara provodi se sukladno zakonima, propisima i normama iz područja zaštite od požara što se posebice odnosi na: Zakon o zaštiti od požara, Zakon o zapaljivim tekućinama i plinovima, Zakon o eksplozivnim tvarima, Pravilnik o zapaljivim tekućinama, Pravilnik o uvjetima za vatrogasne pristupe, Pravilnik o hidrantskoj mreži za gašenje požara, Pravilnik o temeljnim zahtjevima za zaštitu od požara elektroenergetskih postrojenja i uređaja, Pravilnik o zaštiti od požara ugostiteljskih objekata, Pravilnik o otpornosti na požar i drugim zahtjevima koje građevine moraju zadovoljiti u slučaju požara te Pravilnik o zaštiti šuma od požara.

Uz pridržavanje važeće zakonske regulative, treba se pridržavati i prijedloga tehničkih i organizacijskih mjera iz Procjene ugroženosti od požara Grada Šibenika.

Kod projektiranja građevina za koje ne postoje hrvatski propisi prema kojima projektant može odrediti potrebnu klasu otpornosti na požar nosive konstrukcije i druge zahtjeve u vezi građevinske zaštite od požara, treba primijeniti odgovarajuće inozemne propise kao priznata pravila tehničke prakse.

Tijekom gradnje građevina treba primjenjivati zakone, pravilnike i ostale propise koji osiguravaju:

- racionalnu vatrootpornost građevine,
- brzo napuštanje ugrožene građevine, dijela građevine ili otvorenog prostora,
- sigurnost susjednih građevina u odnosu na zapaljenu, srušenu ili na drugi način ugroženu građevinu,
- pristupačnost građevini ili području za potrebe vatrogasne intervencije ili pomoći.

Radi omogućavanja spašavanja osoba iz građevina i gašenja požara na građevini i otvorenom prostoru, građevina mora imati vatrogasni prilaz određen prema posebnom propisu, a prilikom gradnje ili rekonstrukcije vodoopskrbnih mreža mora se, ukoliko ne postoji, predvidjeti vanjska hidrantska mreža.

U svrhu sprječavanja širenja požara na susjedne građevine, građevina mora biti izgrađena u skladu s Pravilnikom o otpornosti na požar i drugim zahtjevima koje građevine moraju zadovoljiti u slučaju požara.

Mjere zaštite zraka

Zaštita zraka provodi se sukladno odredbama posebnih propisa, uz obvezno provođenje mjera za sprečavanje i smanjivanje onečišćenja zraka. Nije dozvoljeno prekoračenje preporučene vrijednosti kakvoće zraka propisane odredbama posebnih propisa, niti ispuštanje u zrak onečišćujuće tvari u količini i koncentraciji višoj od propisane odredbama posebnih propisa.

Štednjom i racionalizacijom energije, energetski učinkovitom gradnjom i uporabom obnovljivih izvora energije, te prostornim razmještajem osigurava se očuvanje i unapređenje kakvoće zraka.

Uređivanjem zelenih površina treba ostvariti povoljne uvjete za prirodno provjetranje, cirkulaciju i regeneraciju zraka.

Mjere zaštite tla

Racionalnim korištenjem prostora namijenjenog gradnji, uz ograničavanje izgrađenosti parcela i osiguravanjem zaštitnih zelenih površina, sačuvat će se tlo neizgrađenim, a time i ukupna kvaliteta prostora.

Tlo se onečišćuje neadekvatnom odvodnjom i neprimjerenim odlaganjem otpada, te naročitu pažnju treba posvetiti modernizaciji i proširivanju mreže odvodnje otpadnih voda, te kontrolirati cjeloviti sustav zbrinjavanja otpada. Fizičke i pravne osobe dužne su s otpadom postupati u suglasju s pozitivnim propisima.

Zoniranjem područja gradnje te mjerama očuvanja krajobraznih vrijednosti racionalizirati će se korištenje zemljišta i sačuvati prirodne karakteristike tla negrađivih područja.

Mjere zaštite voda

Na području obuhvata Plana ne postoje otvoreni vodotoci ni registrirani zagađivači vode.

Mjerama provedbe treba osigurati cjelovitu izgradnju sustava otpadnih voda i sustava lokalne zaštite tla i podzemnih voda od strane potencijalnih zagađivača. Potrebno je provoditi mjere zbrinjavanja otpada i proširivati i modernizirati mrežu odvodnje otpadnih voda i gradnjom oborinske odvodnje na prometnicama.

Očuvanje i unapređenje kvalitete vode osigurava se:

- planiranjem i gradnjom građevina za odvodnju otpadnih voda,
- zabranom, odnosno ograničavanjem ispuštanja opasnih tvari propisanih uredbom o opasnim tvarima u vodama,
- kontroliranim odlaganjem otpada,
- zaštitom podzemnih voda odgovarajućim režimima zaštite, razvojem komunalne infrastrukture (vodovod, kanalizacija i gospodarenje otpadom), te praćenjem primjene propisanih mjera zaštite u proizvodnim djelatnostima, prometu i korištenju otrova 1. skupine (kloriranih ugljikohidrata i spojeva koji sadrže nitrate)
- primjenom Pravilnika o uvjetima za utvrđivanje zona sanitarne zaštite izvorišta.

Mjere zaštite od buke

Na području obuhvata Plana mjere zaštite od buke potrebno je provoditi sukladno odredbama posebnih propisa.

Postupanje s otpadom

Na području obuhvata Plana s otpadom se postupa u skladu sa cjelovitim sustavom gospodarenja otpadom.

Komunalni otpad potrebno je prikupljati u tipizirane posude za otpad ili veće metalne spremnike s poklopcem. Posude/spremnike za skupljanje komunalnog otpada treba smjestiti na građevinsku česticu građevine za svaku građevinu pojedinačno ili skupno ovisno o projektu i posebnim uvjetima nadležnog komunalnog poduzeća. Posude/spremnici trebaju biti postavljeni tako da ne ometaju kolni i pješački promet.

Unutar područja obuhvata Plana pretpostavlja se nastanak samo komunalnog otpada koji treba uključiti u sustav izdvojenog skupljanja korisnog otpada. Korisni dio komunalnog otpada treba sakupljati u posebne spremnike (stari papir, staklo, istrošene baterije, PET, MET i sl.). Za postavljanje spremnika potrebno je osigurati odgovarajući prostor kojim se neće ometati kolni i pješački promet te koji će biti ograđen tamponom zelenila, ogradom ili sl.

Cjeloviti sustav gospodarenja otpadom predviđen je kao sustav podložan promjenama i unapređivanjima na temelju istraživanja i prijedloga trgovačkog društva, odnosno općinskog tijela nadležnog za gospodarenje otpadom.

POPIS PROPISA KOJI SU POŠTIVANI U IZRADI PLANA

POPIS PROPISA KOJI SU POŠTIVANI U IZRADI PLANA:

- Zakon o prostornom uređenju (NN 153/13)
- Pravilnik o sadržaju, mjerilima kartografskih prikaza, obveznim prostornim pokazateljima i standardu elaborata prostornih planova (NN 106/98, 39/04, 45/04 - ispravak i 163/04)
- Pravilnik o jednostavnim i drugim građevinama i radovima (NN 79/14, 75/15)
- Zakon o zaštiti i očuvanju kulturnih dobara (NN 69/99, 151/03, 157/03, 87/09, 88/10, 61/11, 25/12, 136/12, 157/13, 152/14, 98/15)
- Zakon o unutarnjim poslovima (NN 55/89, 18/90, 47/90, 19/91, 29/91 – pročišćeni tekst, 73/91, 19/92, 076/94, 161/98, 129/99 i 53/00)
- Zakon o zaštiti od požara (NN 92/10)
- Zakon o zapaljivim tekućinama i plinovima (NN 108/95 i 56/10)
- Zakon o eksplozivnim tvarima (NN 178/04, 109/07 i 67/08)
- Pravilnik o zapaljivim tekućinama (NN 54/99),
- Pravilnik o otpornosti na požar i drugim zahtjevima koje građevine moraju zadovoljiti u slučaju požara (NN 29/13)
- Pravilnik o uvjetima za vatrogasne pristupe (NN 35/94, 55/94 i 142/03)
- Pravilnik o hidrantskoj mreži za gašenje požara (NN 08/06)
- Pravilnik o temeljnim zahtjevima za zaštitu od požara elektroenergetskih postrojenja i uređaja (NN 146/05)
- Pravilnik o zaštiti od požara u skladištima (NN 93/08)
- Pravilnik o mjerama zaštite od elementarnih nepogoda i ratnih opasnosti (NN 29/83, 36/85 i 42/86)
- Zakon o zaštiti i spašavanju (NN 174/04, 79/07, 38/09 i 127/10)
- Pravilnik o metodologiji za izradu procjene ugroženosti i planova zaštite i spašavanja (NN 30/14)
- Zakon o proglašenju Nacionalnog parka Krka (NN 5/85, 9/88, 13/97)
- Zakon o zaštiti okoliša (NN 80/13)
- Zakon o zaštiti prirode (NN 80/13)
- Uredba o ekološkoj mreži (NN 124/13, 105/15)
- Zakon o vodama (NN 153/09, 130/11, 56/13, 14/14)
- Uredba o određivanju zahvata u prostoru i građevina za koje ministarstvo zaštite okoliša, prostornog uređenja i graditeljstva izdaje lokacijsku i/ili građevinsku dozvolu (NN 116/07, 56/11)
- Pravilnik o zaštiti od elektromagnetskih polja (NN 98/11)
- Zakon o elektroničkim komunikacijama (NN 73/08, 90/11, 133/12, 80/13 i 71/14)

- Uredba o mjerilima razvoja elektroničke komunikacijske infrastrukture i druge povezne opreme (NN 131/12)
- Pravilnik o tehničkim uvjetima za elektroničku komunikacijsku mrežu poslovnih i stambenih zgrada (NN 155/09)
- Pravilnik o tehničkim uvjetima za kabelsku signalizaciju (NN 114/10 i 29/13)
- Pravilnik o načinu i uvjetima određivanja zone elektroničke komunikacijske infrastrukture i povezne opreme, zaštitne zone i radijskog koridora te obveze investitora radova ili građevine (NN 42/09 i 39/11)
- Pravilnik o tehničkim i uporabnim uvjetima za svjetlovodne distribucijske mreže (NN 108/10)
- Zakon o zaštiti i spašavanju (NN 174/04, 79/07, 38/09 i 127/10)
- Pravilnik o mjerama zaštite od elementarnih nepogoda i ratnih opasnosti u prostornom planiranju i uređenju prostora (NN 29/83, 35/86 i 42/86)
- Pravilnik o metodologiji za izradu procjena ugroženosti i planova zaštite i spašavanja ("Narodne novine " br. 30/14 i 67/14)
- Pravilnik o postupku uzbunjivanja stanovništva (NN 47/06)
- Zakon o zaštiti na radu (NN 71/14 i 118/14)
- Zakon o zaštiti od buke (NN 30/09, 55/13, 153/13, 41/16)
- Pravilnik o najvišim dopuštenim razinama buke u sredini u kojoj ljudi rade i borave (NN 145/04)
- Pravilnik o mjerama zaštite od buke izvora na otvorenom prostoru (NN 156/08)
- Zakon o održivom gospodarenju otpadom (NN 94/13)
- Zakon o cestama (NN 84/11, 22/13, 54/13, 80/13, 148/13 i 92/14)
- Zakon o javnim cestama (NN 180/04, 138/06, 146/08, 38/09, 124/09, 153/09 i 73/10)
- Odluka o razvrstavanju javnih cesta (NN 94/14)
- Zakon o komunalnom gospodarstvu (NN 26/03, 82/04, 178/04, 38/09, 79/09, 49/11, 144/12)

DOKUMENTACIJA POSTUPKA IZRADE

1. ODLUKA O IZRADI PLANA

IZVORI FINANCIRANJA

Članak 13.

Sukladno članku 63. Zakona sredstva za izradu Plana osigurati će se iz sredstava Proračuna Grada Šibenika. S vlasnikom zemljišta Grad Šibenik će, prije konačnog usvajanja Plana, ugovoriti i realizirati povrat troškova izrade Plana.

ZAVRŠNE ODREDBE

Članak 14.

Nositelja izrade Plana iz članka 3. ove Odluke obvezuje se da u roku od 8 dana od dana objave Odluke:

- sukladno članku 86. Zakona dostavi Odluku Hrvatskom zavodu za prostorni razvoj,
- sukladno članku 88. Zakona obavijesti javnost o izradi Plana,
- javnopravnim tijelima iz članka 10. ove Odluke dostavi Odluku o izradi s pozivom da u roku od 30 dana dostave zahtjeve i podatke za izradu Plana.

Članak 15.

Ova Odluka stupa na snagu osmoga dana od dana objave u „Službenom glasniku Grada Šibenika“.

KLASA: 350-01/16-01/36
URBROJ: 2182/01-04-16-5
Šibenik, 8. lipnja 2016.

GRADSKO VIJEĆE
GRADA ŠIBENIKA

PREDSJEDNIK
dr. sc. Ivica Poljičak, v.r.

39

Na temelju članka 86. Zakona o prostornom uređenju („Narodne novine“, broj 153/13) i članka 32. Statuta Grada Šibenika („Službeni glasnik Grada Šibenika“, broj 8/10, 5/12 i 2/13), Gradsko vijeće Grada Šibenika, na 23. sjednici, od 8. lipnja 2016. godine, donijelo je

ODLUKU

**o izradi Urbanističkog plana uređenja
“Ulaz u NP Krka”, oznake UT11**

OPĆE ODREDBE

Članak 5.

Donosi se Odluka o izradi Urbanističkog plana uređenja ‘Ulaz u NP Krka’ oznake UT11, (u daljnjem tekstu: Odluka).

Članak 6.

Odlukom o izradi utvrđuje se:

- pravna osnova za izradu i donošenje Urbanističkog plana uređenja ‘Ulaz u NP Krka’ (u daljnjem tekstu: Plan),
- razlozi donošenja Plana,
- obuhvat Plana,
- ocjena stanja u obuhvatu Plana,
- ciljevi i programska polazišta za izradu Plana,
- popis sektorskih strategija, planova, studija i drugih dokumenata propisanih posebnim zakonima kojima, odnosno u skladu s kojima se utvrđuju zahtjevi za izradu Plana,
- način pribavljanja stručnih rješenja Plana,
- popis javnopravnih tijela određenih posebnim propisima koja daju zahtjeve za izradu Plana te drugih sudionika korisnika prostora koji trebaju sudjelovati u izradi Plana,
- planirani rok za izradu Plana, odnosno njegovih pojedinih faza,
- izvori financiranja Plana.

PRAVNA OSNOVA ZA IZRADU I DONOŠENJE
PROSTORNOG PLANA

Članak 3.

Pravna osnova za izradu i donošenje Plana utvrđena je člancima 79. i 85. Zakona o prostornom uređenju („Narodne novine“ broj 153/13) - u daljnjem tekstu: Zakon, i člankom 150. Prostornog plana uređenja Grada Šibenika („Službeni vjesnik Šibensko – kninske županije“, broj 3/03 i 11/07, „Službeni glasnik Grada Šibenika“, broj 5/12, 9/13 i 8/15) - (u daljnjem tekstu: PPUG).

Nositelj izrade Plana u ime Grada Šibenika je Upravni odjel za prostorno planiranje i zaštitu okoliša, a odgovorna osoba je pročelnik Upravnog odjela.

RAZLOZI DONOŠENJA
PROSTORNOG PLANA

Članak 4.

Razlozi za izradu Plana su:

- omogućavanje realizacije projekta prema rezultatima provedenog natječaja za izradu idejnog urbanističko– arhitektonskog i krajobraznog uređenja ulaza Lozovac.
- obveza temeljem čl. 150. PPUG-a
- podizanje opće razine kvalitete i standarda predmetnog područja.

OBUH VAT PLANA

Članak 5.

Obuhvat Plana određen je Prostornim planom uređenja Grada Šibenika, i prikazan je u grafičkom dijelu elaborata, na kartografskom prikazu 4.21.

GRAĐEVINSKA PODRUČJA, oznaka UT11, (u mjerilu 1:5000),

Sukladno odredbi iz čl. 86 st.6 Prostornog plana uređenja Grada Šibenika ovom Odlukom, smanjena je zona obuhvata Plana definirana Prostornim planom uređenja Grada Šibenika, prikazana je na grafičkom prikazu koji su sastavni dio ove odluke, te obuhvaća površinu od 6,30 ha

OCJENA STANJA U OBUHVATU PLANA

Članak 6.

Obuhvat Plana određen je u Prostornom planu uređenja Grada Šibenika i prikazan je u grafičkom dijelu elaborata na prikazu 4.21. GRAĐEVINSKA PODRUČJA, oznaka UT11, (prema članku 86. stavci 2. PPUG-a).

Prema članku 86. PPUG-a, građevinsko područje izdvojene namjene - Glavni ulaz u NP Krka Lozovac utvrđen je kao ugostiteljsko-turistička zona županijskog značaja.

Područje je djelomično izgrađeno. Postojeći ulaz Lozovac smješten je na istočnoj strani lozovačke zaravni, sjevernom stranom gotovo na samome rubu kanjona rijeke. Prometno je u širem smislu položen uz državnu cestu DC 33 – G.P. Strmica (gr. BiH) – Knin – Drniš – čvorište Vidici (D8).

Površina zemljišta koje danas pripada ulazu Lozovac iznosi oko 18.000 m² i nedovoljna je za stvarne potrebe Parka. Najveći dio toga prostora namijenjen je parkiranju i prometu dok postojećim građevinama pripada 740 m².

CILJEVI I PROGRAMSKA POLAZIŠTA PLANA

Članak 7.

JU Nacionalni park Krka je 2012. godine raspisala javni, državni, otvoreni, projektni, u jednom stupnju, anonimni natječaj za izradu idejnog urbanističko-arhitektonskog i krajobraznog uređenja ulaza Lozovac.

Osnovni ciljevi i programska polazišta za izradu Plana na području obuhvata temelje se na rezultatima provedenog natječaja te na odredbama Prostornog plana uređenja Grada Šibenika koji u čl. 86. stavku 5 navodi:

„Za potrebe NP „Krka” planiran je smještaj glavnog ulaza na platou Lozovac na kojem se planira recepcijsko-informacijski punkt (recepcija i prihvat posjetitelja izložbeni prostor i multimedijalna dvorana i sl. te prateći i pomoćni prostori), parkiralište i ugostiteljski sadržaji i sl.

Smještaj sadržaja treba zadovoljavati slijedeće uvjete:

- minimalna površina zone 63.000 m²,

- maksimalna bruto površina građevina 3000 m² (bez parkirališta i pristupnih putova)
- najmanje širine pristupa na javnu prometnu površinu 6,0 metara, a moguće je planirati i više od jednog pristupa na javnu prometnu površinu,
- dozvoljava se izgradnja više odvojenih građevina,
- međusobna udaljenost građevina mora biti veća od visine višeg objekta,
- minimalno 15 % zone treba biti uređeno kao parkovno zelenilo,
- maksimalna etažnost: prizemlje i dva kata (P+2) uz mogućnost gradnje podzemnih etaža
- maksimalna visina 18m uz mogućnost povećanja visine na dijelu građevine koja se planira kao vidikovac,
- minimalni broj parkirališnih mjesta: 36 autobusa i 1000 osobnih vozila,
- osigurati tampon zone zelenila prema prometnicama,
- obzirom na prirodno okruženje preporučuje se provedba javnog arhitektonskog natječaja za uređenje zone recepcijsko-informacijskog punkta.“

POPIS SEKTORSKIH STRATEGIJA, PLANOVA, STUDIJA I DRUGIH DOKUMENATA PROPISANIH POSEBNIM ZAKONIMA KOJIMA, ODNOSNO U SKLADU S KOJIMA SE UTVRĐUJU ZAHTJEVI ZA IZRADU

Članak 8.

Prilikom izrade Plana koristit će se dostupni relevantni dokumenti.

Tijekom izrade Plana nositelj izrade sa stručnim izrađivačem može utvrditi potrebu izrade i drugih stručnih podloga od značaja za pripremu kvalitetnih planskih rješenja.

NAČIN PRIBAVLJANJA STRUČNIH RJEŠENJA

Članak 9.

Odgovarajuća stručna rješenja izradit će stručni izrađivač Plana u dogovoru sa službama Grada Šibenika i nadležnim institucijama.

POPIS JAVNOPRAVNIH TIJELA ODREĐENIH POSEBNIM PROPISIMA KOJA DAJU ZAHTJEVE ZA IZRADU PROSTORNOG PLANA TE DRUGIH SUDIONIKA KORISNIKA PROSTORA KOJI TREBAJU SUDJELOVATI U IZRADI PROSTORNOG PLANA

Članak 10.

Temeljem članka 90. Zakona o prostornom uređenju („Narodne novine“, broj 153/13) javnopravna tijela određena posebnim propisima koja

daju zahtjeve za izradu Plana te drugi sudionici korisnici prostora koji trebaju sudjelovati u izradi Plana, sudjelovat će u izradi plana na način da će biti zatraženi njihovi uvjeti koje treba poštovati u izradi nacрта prijedloga Plana ili podaci potrebni za izradu Plana. Ista će javnopravna tijela biti pozvana na javnu raspravu u postupku izrade Plana.

Javnopravna tijela iz stavka 1. ovog članka su:

1. Ministarstvo zaštite okoliša i prirode, Uprava za zaštitu prirode, Ulica Republike Austrije 14, 10000 Zagreb
2. Ministarstvo zaštite okoliša i prirode, Uprava za procjenu utjecaja na okoliš i gospodarenje otpadom, Radnička cesta 80, 10000 Zagreb
3. Ministarstvo kulture, Uprava za zaštitu kulturne baštine, Konzervatorski odjel u Šibeniku, Stube Jurija Čulinovića 1/3, 22000 Šibenik
4. Ministarstvo unutarnjih poslova, Policijska uprava Šibensko-kninska, Služba upravnih i inspekcijskih poslova, Velimira Škorpika 5, 22000 Šibenik
5. Ministarstvo poljoprivrede, Ulica grada Vukovara 78, 10000 Zagreb,
6. Ured državne uprave u Šibensko-kninskoj županiji, (Odjel za gospodarstvo) Vladimira Nazora 1, Šibenik
7. Ministarstvo poljoprivrede, Uprava vodnoga gospodarstva, Ulica grada Vukovara 220, 10000 Zagreb
8. Ministarstvo turizma, Prisavlje 14, 10000 Zagreb
9. Državna uprava za zaštitu i spašavanje, Područni ured za zaštitu i spašavanje Šibenik, Odjel za zaštitu i spašavanje, Velimira Škorpika 5, 22000 Šibenik
10. Hrvatska agencija za poštu i elektroničke komunikacije, Roberta Frangeša Mihanovića 9, 10000 Zagreb
11. Hrvatske vode, Vodnogospodarski odjel za vodno područje dalmatinskih slivova, Vukovarska 35, 21000 Split
12. Hrvatske šume, Uprava šuma podružnica Split, Kralja Zvonimira 35, 21000 Split
13. Hrvatske šume, Šumarija Šibenik, J. Bana Jelačića 1, 22000 Šibenik
14. HEP – ODS d.o.o., Elektra - Šibenik, Ante Šupuka 1, 22000 Šibenik
15. JKP „Vodovod i odvodnja“, Kralja Zvonimira 50, 22000 Šibenik
16. EVN Croatia Plin d.o.o., Ulica Hrvatskog sabora 42, 23000 Zadar
17. Javna ustanova Zavod za prostorno uređenje Šibensko-kninske županije, Vladimira Nazora 1, 22000 Šibenik
18. Javna ustanova „Priroda“ Šibensko - kninske županije, Prilaz tvornici 39, 22000 Šibenik
19. Šibensko-kninska županija, Upravni odjel za zaštitu okoliša i komunalne poslove, Šibenik, Trg Pavla Šubića I br. 2, 22000 Šibenik
20. Ceste Šibenik d.o.o., Velimira Škorpika 27, 22000 Šibenik

Javnopravna tijela iz stavka 2. ovog članka dužna su svoje zahtjeve (podatke, planske smjernice i propisane dokumente) iz stavka 1. ovog članka dostaviti u roku 30 dana dostaviti Nositelju izrade, od dostave zahtjeva iz ove Odluke.

Ukoliko zahtjevi ne budu dostavljeni u roku smatrat će se da zahtjeva nema.

Ukoliko se, temeljem Zakona o prostornom uređenju ili drugog zakona ili podzakonskog akta, u tijeku izrade i donošenja Plana pojavi potreba drugih zahtjeva ili posebnih uvjeta smatrat će se sukladni ovom članku Odluke uz posebno obrazloženje.

ROKOVI ZA IZRADU PLANA, ODNOSNO NJEGOVIH POJEDINIH FAZA I ROK ZA PRIPREMU ZAHTJEVA ZA IZRADU PLANA

Članak 11.

Rok izrade Prijedloga Plana iznosi 30 dana.

Ovom Odlukom u donjoj tabeli određeni su rokovi pojedinih aktivnosti na izradi i donošenju Plana s naznakom nadležnih subjekata za njihovo izvršenje.

Br. akt.	Faza izrade	Nadležnost	Potrebno vrijeme (dani)
1.	Utvrđivanje Prijedloga odluke o izradi Plana	Gradonačelnik	
2.	Donošenje Odluke o izradi Plana (članak 86. Zakona)	Gradsko vijeće	
3.	Objava Odluke o izradi Plana u službenom glasilu i dostava Zavodu (članak 86. Zakona)	Nositelj izrade	8
4.	Obavijest o izradi Plana (članak 88. Zakona)	Nositelj izrade	8
5.	Dostava Odluke javnopravnim tijelima iz članka 10. sa zahtjevom da dostave svoje zahtjeve (članak 90. Zakona)	Nositelj izrade	8
6.	Provođenje postupka ocjene prihvatljivosti Plana na ekološku mrežu i strateške procjene utjecaja Plana na okoliš sukladno Zakonu o zaštiti prirode i Zakonu o zaštiti okoliša („Narodne novine“, broj 80/13)	Nositelj izrade/Stručni izrađivač studije	Ovisno o utvrđenom sadržaju i obimu studije
7.	Dostava zahtjeva od javnopravnih tijela iz članka 10. Odluke (članak 90. Zakona)	Javnopravna tijela	30
8.	Izrada prijedloga Plana za javnu raspravu (članak 95. stavak 1. Zakona)	Stručni izrađivač Plana	45
9.	Utvrđivanje Prijedloga Plana i upućivanje u postupak javne rasprave (članak 95. stavak 2. Zakona)	Gradonačelnik	8
10.	Objava javne rasprave o Prijedlogu Plana u tisku i službenom glasilu, te dostava posebne pisane obavijesti (članak 96. i 97. Zakona)	Nositelj izrade	8
11.	Trajanje javnog uvida (članak 98. stavak 2. Zakona)	Nositelj izrade	30
12.	Izrada izvješća o javnoj raspravi (članak 102. Zakona)	Nositelj izrade i stručni izrađivač	15
13.	Izrada Nacrta konačnog prijedloga Plana (članak 105. stavak 1. i 2. Zakona)	Nositelj izrade i stručni izrađivač	20
14.	Utvrđivanje Konačnog prijedloga Plana	Gradonačelnik	8
15.	Donošenje Plana (članak 109. Zakona)	Gradsko vijeće	15

Ukoliko se iz opravdanih razloga u pojedinim fazama pripreme, izrade i donošenja Plana ne budu mogli poštovati utvrđeni rokovi, nositelj izrade i stručni izrađivač su dužni o tome obavijestiti Gradonačelnika, što se posebno odnosi na potrebu postupka strateške procjene utjecaja na okoliš sukladno Zakonu o zaštiti okoliša i postupka ocjene prihvatljivosti Plana za ekološku mrežu sukladno Zakonu o zaštiti prirode, a za koje postupke se ne može točno predvidjeti potrebno trajanje.

ZABRANA I VRIJEME TRAJANJA ZABRANE IZDAVANJA AKATA KOJIMA SE ODOBRAVAJU ZAHVATI

Članak 12.

Na području obuhvata Plana do njegova donošenja, od stupanja na snagu ove Odluke nije dopušteno izdavanje akata kojima se odobrava građenje.

IZVORI FINANCIRANJA IZRADE PROS-TORNOG PLANA

Članak 13.

Sukladno članku 63. Zakona sredstva za izradu Plana osigurati će se iz sredstava Proračuna Grada Šibenika. S vlasnikom zemljišta Grad Šibenik će, prije konačnog usvajanja Plana, ugovoriti i realizirati povrat troškova izrade Plana.

ZAVRŠNE ODREDBE

Članak 14.

Nadležno upravno tijelo nositelja izrade Plana obvezuje se da u roku od najmanje 8 dana od dana objave Odluke:

- sukladno članku 86. Zakona dostavi Odluku Hrvatskom zavodu za prostorni razvoj,
- sukladno članku 88. Zakona obavijesti javnost o izradi Plana,
- javnopravnim tijelima iz članka 10. ove Odluke dostavi Odluku o izradi s pozivom da u roku od 30 dana dostave zahtjeve za izradu Plana.

Članak 15.

Ova Odluka stupa na snagu osmoga dana od dana objave u „Službenom glasniku Grada Šibenika“.

KLASA: 350-01/16-01/35
URBROJ: 2182/01-04-16-5
Šibenik, 8. lipnja 2016.

GRADSKO VIJEĆE
GRADA ŠIBENIKA

PREDSJEDNIK
dr. sc. Ivica Poljičak, v.r.

40

Na temelju članka 14. stavka 1. Zakona o predškolskom odgoju i obrazovanju („Narodne novine“, br. 10/97, 107/07 i 94/13) i članka 32. Statuta Grada Šibenika („Službeni glasnik Grada Šibenika“ br. 8/10 i 5/12, 2/13), Gradsko vijeće Grada Šibenika na 23. sjednici, održanoj 8. lipnja 2016. godine, donijelo je

ODLUKU
o izmjeni Plana mreže predškolskih
ustanova na području grada Šibenika

Članak 1.

U cijelom Planu mreže predškolskih ustanova („Službeni glasnik Grada Šibenika“ broj 11/15) naziv dječjeg vrtića: „Dječji vrtić Maslina“, zamjen-

juje se nazivom: „Dječji vrtić Šibenska maslina“ u odgovarajućem padežu i broju.

Članak 2.

Ovaj Plan mreže stupa na snagu osmog dana od dana objave u „Službenom glasniku Grada Šibenika.“

KLASA:601-01/15-01/27
URBROJ:2182/01/1-16-2
Šibenik, 8. lipnja 2016.

GRADSKO VIJEĆE
GRADA ŠIBENIKA

PREDSJEDNIK
dr. sc. Ivica Poljičak, v.r.

41

Na temelju točke V. Odluke o kriterijima i mjerilima za utvrđivanje bilančnih prava za financiranje minimalnog financijskog standarda javnih potreba osnovnog školstva u 2016. godini („Narodne novine“, broj 33/16), Proračuna Grada Šibenika za 2016. godinu („Službeni glasnik Grada Šibenika“, broj 11/15) i članka 32. Statuta Grada Šibenika („Službeni glasnik Grada Šibenika“, broj 8/10, 5/12 i 2/13), Gradsko vijeće Grada Šibenika na 23. sjednici od 8. lipnja 2016. godine donosi

ODLUKU
o kriterijima, mjerilima i načinu
financiranja decentraliziranih funkcija
osnovnog školstva Grada Šibenika za 2016.
godinu

I.

Ovom Odlukom utvrđuju se sredstva za financiranje minimalnog financijskog standarda javnih potreba osnovnog školstva Grada Šibenika za 2016. godinu.

II.

Na temelju Odluke o kriterijima i mjerilima za utvrđivanje bilančnih prava za financiranje minimalnog financijskog standarda javnih potreba osnovnog školstva u 2016. godini („Narodne novine“, broj 33/16) i Proračuna Grada Šibenika za 2016. godinu („Službeni glasnik Grada Šibenika“, broj 11/15), Grad Šibenik ostvario je bilančna prava za financiranje minimalnog financijskog standarda osnovnih škola u ukupnom iznosu od 7.589.472 kuna, a koja sredstva se raspoređuju kako slijedi:



..... GRANICA OBUHVATA IZRADE UPU-A 'ULAZ U NP KRKA'



šibenik.hr



unesite pojam za pretrag



[Naslovna](#)
[Ustrojstvo](#)
[Upravni odjeli](#)
[Gradsko vijeće](#)
[Dokumenti](#)
[Poduzeća i ustanove](#)
[Službeni glasnik](#)
[Kontakt](#)
[Arhiva](#)

Početna > Obavijesti > Obavijesti o izradi urbanističkih planova

Obavijesti o izradi urbanističkih planova

04.07.2016



Obavijesti

[Obavijest o izradi Urbanističkog plana uređenja Smričnjak.pdf \(222.48 kB\)](#)
[Obavijest o izradi Urbanističkog plana uređenja stambene zone Bioci - Sv.Mara.pdf \(226.99 kB\)](#)
[Obavijest o izradi Urbanističkog plana uređenja 'Ulaz u NP Krka' oznake UT11.pdf \(238.33 kB\)](#)

0

Like Be the first of your friends to like this.

Obavijesti



Javni poziv za program javnih potreba u predškolskom odgoju i obrazovanju Grada Šibenika u 2016 godini



Javni poziv za rekonstrukciju vodovodne mreže dijela naselja Brodarica i otoka Krapnja




Javni poziv za izgradnju sustava odvodnje i rekonstrukciju vodovodne mreže naselja Zablatac



Natječaj za prijam u službu



Javni poziv nositeljima prava



Pilot projekt **besplatnog** prijevoza u povijesnoj gradskoj jezgri električnim vozilima



Europe Direct Šibenik

XII. SAJAM U SREDNJOVJEKOVNOM ŠIBENIKU

PRAVO NA PRISTUP INFORMACIJAMA

SAVJETOVANJE SA ZAINTERESIRANOM JAVNOŠĆU

AUDIO ZAPISI SJEDNICA GRADSKOG VIJEĆA

Obavijest o izradi Urbanističkog plana uređenja "Ulaz u Krku"

Like **Share** Be the first of your friends to like this.

[Ispiši sadržaj](#)

Opis:

Kategorija:

[Informacije o javnim raspravama](#)

Datum objave:

utorak, 05.07.2016

Vrijedi do:

Nije definirano

Status:

Važeći

Kontakt:

Dokumenti:

[Obavijest o izradi Urbanističkog plana uređenja "Ulaz u Krku", oznake UT11 \(238kb\)](#)

[Preuzmite sve dokumente](#)

Pogledajte još informacija iz kategorije:

[Elaborat gospodarenja otpadom - BIO ULJA d.o.o., za sakupljanje i skladištenja te pripreme za uporabu ili zbrinjavanje neopasnog otpada](#)

[Datum objave: ponedjeljak, 11.07.2016](#) [Vrijedi do: ponedjeljak, 25.07.2016](#) [Važeći](#)

[Obavijest o izradi izmjena i dopuna Prostornog plana uređenja Grada Skradina](#)

[Datum objave: ponedjeljak, 11.07.2016](#) [Vrijedi do: Nije definirano](#) [Važeći](#)

[Obavijest o izradi Urbanističkog plana uređenja naselja Skradin](#)

[Datum objave: ponedjeljak, 11.07.2016](#) [Vrijedi do: Nije definirano](#) [Važeći](#)

Šibensko-kninska županija

- ▶ 30.06.2016. - Izrada Urbanističkog plana uređenja stambene zone Bioci - Sv. Mara, Grad Šibenik
- ▶ 30.06.2016. - Izrada Urbanističkog plana uređenja „Ulaz u NP Krka“, oznake UT11, Grad Šibenik
- ▶ 30.06.2016. - Izrada Urbanističkog plana uređenja Smričnjak, Grad Šibenik
- ▶ 30.05.2016. - Izrada Urbanističkog plana uređenja ugostiteljsko-turističke zone Solaris, Grad Šibenik
- ▶ 30.05.2016. - Izrada Urbanističkog plana uređenja dijela naselja Jadrija - istok, Grad Šibenik
- ▶ 30.05.2016. - Izrada Urbanističkog plana uređenja zone ugostiteljsko-turističke namjene (T3) Jadrija, Grad Šibenik
- ▶ 12.04.2016. - Izmjene i dopune Odluke o izradi Urbanističkog plana uređenja naselja Prvić Šepurine i Prvić Luka, Grad Vodice
- ▶ 21.03.2016. - Izrada Urbanističkog plana uređenja obalno područje od mosta do Zapadne gomilice, Općina Tisno
- ▶ 21.03.2016. - Izrada Izmjena i dopuna Urbanističkog plana uređenja obalno područje naselja Betina-Pačipolje, Općina Tisno
- ▶ 21.03.2016. - Izrada II. Izmjena i dopuna Urbanističkog plana uređenja sjeverni dio naselja Jezera, Općina Tisno
- ▶ 21.03.2016. - Izrada Urbanističkog plana uređenja južni dio naselja Jezera, Općina Tisno
- ▶ 03.03.2016. - Izrada VI. Izmjena i dopuna Urbanističkog plana uređenja Grada Drniša
- ▶ 16.11.2015. - Izrada III. Izmjena i dopuna Prostornog plana uređenja općine Tisno
- ▶ 05.11.2015. - Odluka o izmjeni i dopuni Odluke o izradi Izmjena i dopuna (III.) Urbanističkog plana uređenja gospodarske zone Podi
- ▶ 05.11.2015. - Izrada III. Izmjena i dopuna Urbanističkog plana uređenja gospodarske zone Podi
- ▶ 09.09.2015. - Izrada Urbanističkog plana uređenja dijela ugostiteljsko-turističke zone: recepcijski i informacijski punkt Roški slap, Grad Drniš
- ▶ 11.08.2015. - Izrada Urbanističkog plana uređenja područja Drage, Tisno
- ▶ 08.06.2015. - Izrada Urbanističkog plana uređenja Ugostiteljsko turističke zone Miran
- ▶ 23.04.2015. - Izrada VI. Izmjena i dopuna Prostornog plana uređenja Općine Primošten
- ▶ 23.04.2015. - Dopuna Odluke o Izradi VI. Izmjena i dopuna Prostornog plana uređenja Općine Primošten
- ▶ 23.04.2015. - Izrada Izmjena i dopuna Urbanističkog plana uređenja ugostiteljsko-turističke zone Aurora-zona T2-turističko naselje, Primošten
- ▶ 03.02.2015. - Izrada Izmjena i dopuna Prostornog plana (VI) Šibensko-kninske županije
- ▶ 16.10.2014. - Izrada Izmjena i dopuna Prostornog plana uređenja općine Rogoznica - IV
- ▶ 16.10.2014. - Izrada Urbanističkog plana uređenja ugostiteljsko-turističke zone Medine, općina Rogoznica
- ▶ 05.09.2014. - Izrada Urbanističkog plana uređenja stambeno turističke zone Mala Solina, Grad Šibenik
- ▶ 12.05.2014. - Izrada Izmjena i dopuna Urbanističkog plana uređenja šireg područja naselja 'Primošten'
- ▶ 30.04.2014. - Izrada Urbanističkog plana uređenja uvale Vrnaža, izrada Urbanističkog plana uređenja područja Draga, stavljanje izvan snage Odluke o izradi izmjena i dopuna Detaljnog plana uređenja luke nautičkog turizma i športske luke Vrnaža u Šibeniku te pokretanje postupka stavljanja izvan snage Detaljnog plana uređenja luke nautičkog turizma i športske luke Vrnaža u Šibeniku
- ▶ 03.03.2014. - Izrada Izmjena i dopuna Generalnog urbanističkog plana Grada Šibenika, Urbanističkog plana uređenja zone ugostiteljsko-turističke namjene (T3) Jadrija i pokretanje postupka stavljanja izvan snage dijela provedbenog Urbanističkog plana stambenog naselja Meterize - Šibenik



REPUBLIKA HRVATSKA
ŠIBENSKO-KNINSKA ŽUPANIJA



GRAD ŠIBENIK
Upravni odjel za prostorno
planiranje i zaštitu okoliša

KLASA: 350-01/16-01/35
URBROJ: 2182/01-04-16-12
Šibenik, 28. lipnja 2016.

**HRVATSKI ZAVOD ZA PROSTORNI
RAZVOJ**
Ulica Republike Austrije 20
10 000 Zagreb

**Predmet: Dostava Odluke o izradi Urbanističkog plana uređenja 'Ulaz u NP Krka',
oznake UT11**

Sukladno članku 86., stavku 5. Zakona o prostornom uređenju („Narodne novine“, br. 153/13) dostavljamo Vam Odluku o izradi Urbanističkog plana uređenja 'Ulaz u NP Krka', oznake UT11, koju je usvojilo Gradsko vijeće Grada Šibenika, na 23. sjednici, od 8. lipnja 2016. godine i koja je objavljena u „Službenom glasniku Grada Šibenika“, broj 4/16.

S poštovanjem,

la PROČELNICA
Madlena Roša Dulibić, dipl.ing.arh.



B. N. Belamonić

Prilozi:

- Odluka o izradi Urbanističkog plana uređenja 'Ulaz u NP Krka', oznake UT11.



REPUBLIKA HRVATSKA
ŠIBENSKO-KNINSKA ŽUPANIJA



GRAD ŠIBENIK

Upravni odjel za prostorno planiranje
i zaštitu okoliša

KLASA: 350-01/16-01/35
URBROJ: 2182/01-04-16-2
Šibenik, 25. svibnja 2016. godine

ŠIBENSKO-KNINSKA ŽUPANIJA
Upravni odjel za zaštitu okoliša
i komunalne poslove

Predmet: Odluka o izradi Urbanističkog plana uređenja „Ulaz u NP Krka“, oznake UT11
- mišljenje o potrebi provedbe postupka ocjene o potrebi strateške procjene utjecaja na okoliš, traži se

Sukladno članku 66. stavak 1. Zakona o zaštiti okoliša (Narodne novine, brojevi 80/13, 153/13 i 78/15) tražimo Vaše očitovanje o potrebi provedbe postupka ocjene o potrebi strateške procjene utjecaja na okoliš za izradu Urbanističkog plana uređenja „Ulaz u NP Krka“, oznake UT11.

U prilogu Vam dostavljamo Nacrt Odluke o izradi Urbanističkog plana uređenja „Ulaz u NP Krka“, oznake UT11 (350-01/16-01/35, URBROJ: 2182/01-04-16-1).

S poštovanjem,

Za PROČELNICA
Madlena Roša Dulibić, dipl. ing. arh.



BN. Belavonec

Privitak:
- kao u tekstu



**REPUBLIKA HRVATSKA
ŠIBENSKO-KNINSKA ŽUPANIJA**

Upravni odjel za zaštitu okoliša
i komunalne poslove

Klasa: 351-03/16-01/35

Urbroj: 2182/1-15-16-2

Šibenik, 30. svibnja 2016.

REPUBLIKA HRVATSKA
ŠIBENSKO-KNINSKA ŽUPANIJA
2182/01 GRAD ŠIBENIK

Primljeno	30.05.2016		
Klasifikacijska oznaka	350-01/16-01/35	Organizacija	04
Uredbeni broj	2182/01-16-3	Pod	
		Vrij	

GRAD ŠIBENIK

Upravni odjel za prostorno planiranje
i zaštitu okoliša

Trg palih branitelja Domovinskog rata I
22000 Šibenik

Predmet: **Odluka o izradi Urbanističkog plana uređenja „Ulaz u NP Krka“,
oznake UT11, grad Šibenik**

- *mišljenje o potrebi provedbe postupka ocjene o potrebi
strateške procjene utjecaja na okoliš, dostavlja se -*

Veza - Klasa: 350-01/16-01/35, Urbroj: 2182/01-04-16-2

Grad Šibenik, Upravni odjel za prostorno planiranje i zaštitu okoliša, Trg palih branitelja Domovinskog rata I, Šibenik podnio je 27. svibnja 2016. godine Upravnom odjelu za zaštitu okoliša i komunalne poslove Šibensko-kninske županije zahtjev (Klasa: 350-01/16-01/35, Urbroj: 2182/01-04-16-2) kojim je na temelju članka 66. stavak 1. *Zakona o zaštiti okoliša* („Narodne novine“, broj 80/13, 153/13 i 78/15) zatraženo mišljenje o potrebi provedbe postupka ocjene o potrebi strateške procjene utjecaja na okoliš za izradu Urbanističkog plana uređenja „Ulaz u NP Krka“, oznake UT11, grad Šibenik.

Člankom 64. *Zakona o zaštiti okoliša*, koji je stupio na snagu 06. srpnja 2013. godine, propisano je da se za strategije, planove i programe kojima se određuje uporaba malih površina na lokalnoj razini te za manje izmjene i dopune strategija, planova i programa iz članka 63. *Zakona o zaštiti okoliša* obvezno provodi postupak u kojem se odlučuje o potrebi provedbe strateške procjene.

Sukladno *Uputi o postupanju u postupcima ocjene o potrebi strateške procjene i strateške procjene utjecaja strategija, planova i programa na okoliš na lokalnoj razini* Ministarstva zaštite okoliša i prirode (Klasa: 351-03/15-04/950, Urbroj: 517-06-2-1-2-15-1) sva pitanja vezana za postupanje jedinica lokalne samouprave u postupcima strateške procjene pobliže će urediti nova uredba o strateškoj procjeni utjecaja strategije, plana i programa na okoliš, a do donošenja iste pri provedbi postupka strateške procjene treba primjenjivati odredbe važećih propisa.

Slijedom prethodno navedenog za Urbanistički plan uređenja „Ulaz u NP Krka“, oznake UT11, grad Šibenik **potrebno je provesti postupak ocjene o potrebi strateške procjene utjecaja na okoliš.**

Nadležno tijelo za provedbu postupka ocjene o potrebi strateške procjene na lokalnoj razini je tijelo nadležno za donošenje strategije, plana ili programa, odnosno njihovih izmjena i dopuna.

Koraci u postupku ocjene o potrebi strateške procjene utjecaja na okoliš

1. Gradonačelnik donosi odluku o započinjanju postupka ocjene. Ova odluka osobito sadrži:
 - naziv nadležnog tijela,
 - naziv dokumenta za koji se provodi postupak ocjene,
 - razloge za donošenje, ciljeve, programska polazišta te obuhvat dokumenta za koji se provodi postupak ocjene određenih u odluci o izradi dokumenta prema posebnom propisu,
 - naznaku redoslijeda radnji koje se imaju provesti u postupku ocjene.

2. U roku od 8 dana od donošenja odluke iz točke 1., nadležno tijelo ovisno o obuhvatu i drugim značajkama dokumenta za koji se provodi postupak ocjene, zahtjev za pribavljanja mišljenja upućuju tijelima i/ili osobama određenim posebnim propisima za zaštitu okoliša i zdravlje **na lokalnoj** te ukoliko ocijeni potrebnim na **područnoj (regionalnoj) razini**. Zahtjev je obvezno potrebno dostaviti i **Upravi za zaštitu prirode Ministarstva zaštite okoliša i prirode** koja u okviru postupka ocjene provodi prethodnu ocjenu prihvatljivosti za ekološku mrežu sukladno *Zakonu o zaštiti prirode* („Narodne novine“, broj 80/13). Zahtjev sadrži:
 - odluku o izradi dokumenta prema posebnom propisu,
 - programska polazišta i ciljeve dokumenta za koji se provodi postupak ocjene, te uputu na službeno glasilo u kojem je osnovna strategija, plan ili program objavljen,
 - odluku o započinjanju postupka ocjene.

Uz prethodno navedeno, a u skladu s odredbama članka 49. stavka 2. *Zakona o zaštiti prirode* i članka 9. *Pravilnika o ocjeni prihvatljivosti za ekološku mrežu* („Narodne novine, broj 146/14) zahtjev mora sadržavati i:

- obuhvat dokumenta za koji se provodi postupak ocjene,
- zahvate i aktivnosti koji se dokumentom za koji se provodi postupak ocjene planiraju, s njihovim opisom, kartografskim prikazom u odgovarajućem mjerilu i položajem u prostoru u vektorskom formatu te,
- nacrt dokumenta za koji se provodi postupak ocjene ukoliko je izrađen do trenutka podnošenja zahtjeva.

Zahtjev je potrebno dostaviti u digitalnom i tiskanom obliku.

Preporuka: U cilju dobivanja što kvalitetnijih informacija o dokumentu za koji se provodi postupak ocjene predlažemo da se tijelima i/ili osobama određenim posebnim propisima dostave podaci koji moraju biti dostatni kako bi se na temelju njih mogla procijeniti mogućnost značajnih negativnih utjecaja dokumenta za koji se provodi ocjena na ciljeve očuvanja i cjelovitost područja ekološke mreže.

Rok tijelima i/ili osobama određenim posebnim propisima za dostavu mišljenja je 30 dana od primitka zahtjeva.

Ukoliko ocijeni potrebnim, nadležno tijelo osigurava dodatna pojašnjenja od tijela i/ili osobe određenim posebnim propisima o dostavljenom mišljenju.

3. Prije donošenja odluke o postupku ocjene kojim nadležno tijelo potvrđuje da za dokument koji je u izradi „jest potrebno“ provesti postupak strateške procjene, nadležno tijelo dužno je o provedenom postupku ocjene pribaviti mišljenje županijskog upravnog tijela nadležnog za zaštitu okoliša pri čemu je dužno dostaviti prijedlog odluke i cjelovitu dokumentaciju iz postupka ocjene.
4. Nakon pribavljenog mišljenja županijskog upravnog tijela nadležnog za zaštitu okoliša, ako se u postupku ocjene utvrdi da dokument za koji se provodi postupak ocjene ima vjerojatno značajan utjecaj na okoliš, donosi se odluka o obvezi provedbe strateške procjene. Ukoliko se donese takva odluka primjenjuju se odredbe *Zakona o zaštiti okoliša* i podzakonskih propisa kojom se uređuje postupak strateške procjene. Ako se u postupku ocjene utvrdi da dokument za koji se provodi postupak ocjene nema vjerojatno značajan utjecaj na okoliš donosi se odluka da nije potrebno provesti stratešku procjenu.

Napominjemo, da ukoliko Uprava za zaštitu prirode Ministarstva zaštite okoliša i prirode, u postupku ocjene izda mišljenje da se za dokument za koji se provodi postupak ocjene ne može isključiti značajan negativan utjecaj na ekološku mrežu, odnosno da je potrebno provesti Glavnu ocjenu prihvatljivosti za ekološku mrežu to mišljenje je obvezujuće za nadležno tijelo. U tom slučaju nadležno tijelo dužno je donijeti odluku o obvezi provedbe strateške procjene.

O odluci iz ove točke nadležno tijelo informira javnost sukladno Zakonu i *Uredbi o informiranju i sudjelovanju javnosti i zainteresirane javnosti u pitanjima zaštite okoliša* ("Narodne novine", broj 64/08).

Trajanje postupka ocjene isključivo ovisi o kvaliteti dokumentacije odnosno podacima navedenim u istoj. Ujedno naglašavamo da provedba postupka ocjene ne zahtjeva financijska sredstva.

S poštovanjem,

PROČELNICA
dr. sc. Sanja Slavica Matešić





REPUBLIKA HRVATSKA
ŠIBENSKO-KNINSKA ŽUPANIJA



GRAD ŠIBENIK
GRADONAČELNIK

Na temelju članka 66. stavak 3. Zakona o zaštiti okoliša ("Narodne novine" broj 80/13, 153/13 i 78/15) i članka 21. stavak 2. Uredbe o strateškoj procjeni utjecaja plana i programa na okoliš ("Narodne novine" broj 64/8), Gradonačelnik Grada Šibenika, dana 8. lipnja 2016. godine donosi

ODLUKU

o započinjanju postupka ocjene o potrebi strateške procjene utjecaja na okoliš Urbanističkog plana uređenja 'Ulaz u NP Krka', oznake UT11

I.

Donošenjem ove Odluke započinje postupak ocjene o potrebi strateške procjene utjecaja na okoliš Urbanističkog plana uređenja 'Ulaz u NP Krka', oznake UT11. Izrada Urbanističkog plana uređenja 'Ulaz u NP Krka', oznake UT11 (u daljnjem tekstu: Plan), započela je donošenjem Odluke o izradi Urbanističkog plana uređenja 'Ulaz u NP Krka', oznake UT11 (u daljnjem tekstu: Odluka o izradi Plana), KLASA:350-01/16-01/35 URBROJ:2182/1-4-16-5, koju je donijelo Gradsko vijeće Grada Šibenika na 23. sjednici održanoj 8. lipnja 2016. godine, a biti će objavljena u „Službenom glasniku Grada Šibenika“.

Nadležno tijelo za provedbu postupka ocjene o potrebi strateške procjene je Upravni odjel za prostorno planiranje i zaštitu okoliša Grada Šibenika, u suradnji s Upravnim odjelom za zaštitu okoliša i komunalne poslove Šibensko-kninske županije.

II.

Razlozi za donošenje Plana iz točke I. ove odluke, utvrđeni su u Odluci o izradi Plana, i to u članku 4. na sljedeći način:

- omogućavanje realizacije projekta prema rezultatima provedenog natječaja za izradu idejnog urbanističko – arhitektonskog i krajobraznog uređenja ulaza Lozovac
- obveza temeljem čl. 150. PPUG-a
- podizanje opće razine kvalitete i standarda predmetnog područja.

Svrha i opći ciljevi te programska polazišta Plana utvrđeni su u članku 7. Odluke o izradi Plana na sljedeći način:

JU Nacionalni park Krka je 2012. godine raspisala javni, državni, otvoreni, projektni, u jednom stupnju, anonimni natječaj za izradu idejnog urbanističko – arhitektonskog i krajobraznog uređenja ulaza Lozovac.

Osnovni ciljevi i programska polazišta za izradu Plana na području obuhvata temelje se na rezultatima provedenog natječaja te na odredbama Prostornog plana uređenja Grada Šibenika koji u čl. 86, stavku 5 navodi:

„Za potrebe NP "Krka" planiran je smještaj glavnog ulaza na platou Lozovac na kojem se planira recepcijsko-informacijski punkt (recepcija i prihvat posjetitelja izložbeni prostor i multimedijalna dvorana i sl. te prateći i pomoćni prostori), parkiralište i ugostiteljski sadržaji i sl.

Smještaj sadržaja treba zadovoljavati sljedeće uvjete:

- minimalna površina zone 63.000 m²,
- maksimalna bruto površina građevina 3.000 m² (bez parkirališta i pristupnih putova)
- najmanje širine pristupa na javnu prometnu površinu 6,0 metara, a moguće je planirati i više od jednog pristupa na javnu prometnu površinu,
- dozvoljava se izgradnja više odvojenih građevina,
- međusobna udaljenost građevina mora biti veća od visine višeg objekta,
- minimalno 15 % zone treba biti uređeno kao parkovno zelenilo,
- maksimalna etažnost: prizemlje i dva kata (P+2) uz mogućnost gradnje podzemnih etaža
- maksimalna visina 18 m uz mogućnost povećanja visine na dijelu građevine koja se planira kao vidikovac,
- minimalni broj parkirališnih mjesta: 36 autobusa i 1.000 osobnih vozila,
- osigurati tampon zone zelenila prema prometnicama,
- obzirom na prirodno okruženje preporučuje se provedba javnog arhitektonskog natječaja za uređenje zone recepcijsko-informacijskog punkta.“

Obuhvat Plana određen je u članku 5. i 6. Odluke o izradi Plana na sljedeći način:

Obuhvat Plana određen je Prostornim planom uređenja Grada Šibenika, i prikazan je u grafičkom dijelu elaborata, na kartografskom prikazu 4.21. GRAĐEVINSKA PODRUČJA, oznaka UT11, (u mjerilu 1:5000).

Sukladno odredbi iz čl. 86 st.6 Prostornog plana uređenja Grada Šibenika ovom Odlukom, smanjena je zona obuhvata Plana definirana Prostornim planom uređenja Grada Šibenika, prikazana je na grafičkom prikazu koji su sastavni dio ove odluke, te obuhvaća površinu od 6,30 ha.

Obuhvat Plana određen je u Prostornom planu uređenja Grada Šibenika i prikazan je u grafičkom dijelu elaborata na prikazu 4.21. GRAĐEVINSKA PODRUČJA, oznaka UT11, (prema članku 86. stavci 2. PPUG-a).

Prema članku 86. PPUG-a, građevinsko područje izdvojene namjene - Glavni ulaz u NP Krka Lozovac utvrđen je kao ugostiteljsko-turistička zona županijskog značaja.

Područje je djelomično izgrađeno. Postojeći ulaz Lozovac smješten je na istočnoj strani lozovačke zaravni, sjevernom stranom gotovo na samome rubu kanjona rijeke. Prometno je u širem smislu položen uz državnu cestu DC 33 – G.P. Strmica (gr. BiH) – Knin – Drniš – čvorište Vidici (D8).

Površina zemljišta koje danas pripada ulazu Lozovac iznosi oko 18.000 m² i nedovoljna je za stvarne potrebe Parka. Najveći dio toga prostora namijenjen je parkiranju i prometu dok postojećim građevinama pripada 740 m².

III.

Radnje koje će se provesti u postupku ocjene o potrebi strateške procjene utjecaja Plana na okoliš, provode se sukladno odredbama Zakona o zaštiti okoliša (N.N br. 80/13, 153/13 i 78/15), Uredbe o strateškoj procjeni utjecaja plana i programa na okoliš (N.N br. 64/8), u skladu s Mišljenjem o potrebi provedbe postupka ocjene o potrebi strateške procjene na okoliš dostavljenim od Upravnog odjela za zaštitu okoliša i komunalne poslove Šibensko-kninske županije, KLASA: 351-03/16-01/35, URBROJ: 2182/1-15-16-2 i odredbama posebnih propisa iz područja iz kojeg se Plan donosi i to redosljedom kako je utvrđeno u Prilogu I. ove Odluke.

IV.

U postupku ocjene o potrebi strateške procjene prema ovoj Odluci sudjelovat će tijela i osobe koje su navedene u Prilogu II. ove Odluke.

V.

Upravni odjel za prostorno planiranje i zaštitu okoliša Grada Šibenika o ovoj Odluci dužan je informirati javnost sukladno Zakonu o zaštiti okoliša i Uredbi o informiranju i sudjelovanju javnosti i zainteresirane javnosti o pitanjima zaštite okoliša („Narodne novine“, broj 64/8) kojima se uređuje informiranje javnosti u pitanjima zaštite okoliša.

VI.

Ova Odluka stupa na snagu danom donošenja, a objavit će se u „Službenom glasniku Grada Šibenika“.



GRADONAČELNIK
Željko Burić, dr.med.

Z.B.

KLASA: 351-01/16-01/13
URBROJ: 2182/1-04-16-1
Šibenik, 8. lipnja 2016.

PRILOG I.

Redosljed radnji koje će se provesti u postupku ocjene o potrebi strateške procjene utjecaja Plana na okoliš

Upravni odjel za prostorno planiranje i zaštitu okoliša Grada Šibenika, sukladno odredbi članka 21. Uredbe o strateškoj procjeni utjecaja plana i programa na okoliš („Narodne novine“, broj 64/08, u daljnjem tekstu: Uredba) započinje postupak ocjene o potrebi strateške procjene utjecaja Plana na okoliš u roku od osam dana od dana donošenja ove Odluke.

Radnje koje se provode u postupku ocjene o potrebi strateške procjene utjecaja Plana na okoliš su:

1. Grad Šibenik je dužan pribaviti mišljenja tijela i/ili osoba određenih posebnim propisima za zaštitu okoliša, uključujući i zdravlje ljudi na lokalnoj i regionalnoj razini. U svrhu pribavljanja mišljenja Grad Šibenik dostavlja Zahtjev za davanje mišljenja o potrebi strateške procjene u roku 8 dana od dana donošenja ove Odluke.
2. Na temelju kriterija za utvrđivanje vjerojatno značajnog utjecaja Plana na okoliš, tijela i/ili osobe iz Priloga II ove odluke daju mišljenje o potrebi procjene te ga u roku od 30 dana od dana primitka zahtjeva dostavljaju Gradu Šibeniku.
3. Ako se u postupku ocjene utvrdi da Plan za koji se provodi postupak ocjene ima vjerojatan značajan utjecaj na okoliš, donosi se odluka o obvezi provedbe strateške procjene, koja sadrži razloge zbog kojih je utvrđena potreba strateške procjene. Nakon donošenja odluke primjenjuju se odredbe Uredbe kojima je propisan način provedbe strateške procjene.
4. Ako se u postupku ocjene utvrdi da dokument za koji se provodi postupak ocjene nema vjerojatno značajan utjecaj na okoliš donosi se odluka da nije potrebno provesti stratešku procjenu. Odluka mora sadržavati osnovne podatke o planu te obrazloženje razloga zbog kojih je utvrđeno da nije potrebno provesti stratešku procjenu.
5. O odluci iz točke 3. ili 4. Upravni odjel za prostorno planiranje i zaštitu okoliša informira javnost sukladno Zakonu o zaštiti okoliša („Narodne novine“, broj 80/13,153/13 i 78/15) i Uredbi o informiranju i sudjelovanju javnosti i zainteresirane javnosti u pitanjima zaštite okoliša („Narodne novine“, broj 64/08).
6. Prije donošenja odluke o postupku ocjene o potrebi strateške procjene, nadležno tijelo pribavilo je od županijskog upravnog tijela nadležnog za zaštitu okoliša (Upravni odjel za zaštitu okoliša i komunalne poslove Šibensko-kninske županije) Mišljenje o potrebi provedbe postupka ocjene o potrebi strateške procjene utjecaja na okoliš, KLASA: 351-03/16-01/35, URBROJ: 2182/1-15-16-2 od 30. svibnja 2016. godine u kojem se navodi sljedeće: za Urbanistički plan uređenja 'Ulaz u NP Krka', oznake UT11 potrebno je provesti postupak ocjene o potrebi strateške procjene utjecaja plana na okoliš.
7. Prije donošenja odluke o postupku ocjene kojim nadležno tijelo potvrđuje da za dokument koji je u izradi „jest potrebno“ provesti postupak strateške procjene, nadležno tijelo dužno je o provedenom postupku ocjene pribaviti mišljenje županijskog upravnog tijela nadležnog za zaštitu okoliša pri čemu je dužno dostaviti prijedlog odluke i cjelovitu dokumentaciju iz postupka ocjene.

PRILOG II.

Popis tijela koja su prema posebnim propisima dužna sudjelovati u postupku ocjene o potrebi strateške procjene utjecaja Plana na okoliš:

1. Ministarstvo zaštite okoliša i prirode, Uprava za zaštitu prirode, Radnička cesta 80, 10000 Zagreb
2. Ministarstvo zaštite okoliša i prirode, Uprava za klimatske aktivnosti, održivi razvoj i zaštitu zraka, tla i mora, Sektor za klimatske aktivnosti i održivi razvoj, Radnička cesta 80, 10000 Zagreb
3. Ministarstvo kulture, Uprava za zaštitu kulturne baštine, Konzervatorski odjel u Šibeniku, Stube Jurja Čulinovića 1/3, 22000 Šibenik
4. Državna uprava za zaštitu i spašavanje, Područni ured za zaštitu i spašavanje Šibenik, Odjel za zaštitu i spašavanje, Velimira Škorpika 5, 22000 Šibenik
5. Hrvatske šume, Šumarija Šibenik, J. Bana Jelačića 1, 22000 Šibenik
6. Hrvatske vode, Vodnogospodarski odjel za vodno područje dalmatinskih slivova, Vukovarska 35, 21000 Split
7. Zavod za javno zdravstvo Šibensko-kninske županije, Matije Gupca 74, 22000 Šibenik
8. Vodovod i odvodnja d.o.o. Šibenik, Kralja Zvonimira 50, 22000 Šibenik
9. Javna ustanova za upravljanje zaštićenim područjima i drugim zaštićenim dijelovima prirode Šibensko-kninske županije - Priroda, Prilaz tvornici 39, 22000 Šibenik
10. Lučka kapetanija Šibenik, Obala dr. Franje Tuđmana 8, 22000 Šibenik
11. Šibensko-kninska županija, Upravni odjel za zaštitu okoliša i komunalne poslove, Šibenik, Trg Pavla Šubića I br. 2, 22000 Šibenik



REPUBLIKA HRVATSKA
DRŽAVNA UPRAVA ZA ZAŠTITU I SPAŠAVANJE
PODRUČNI URED ZA ZAŠTITU I SPAŠAVANJE
ŠIBENIK

KLASA: 351-02/16-01/03
URBROJ: 543-16-16-11
Šibenik, 01. srpnja 2016. god.

GRAD ŠIBENIK
Upravni odjel za prostorno planiranje i zaštitu
okoliša
Trg palih branitelja Domovinskog rata
Šibenik

PREDMET: Zahtjevi za davanjem mišljenja o potrebi strateške procjene utjecaja na okoliš za Urbanistički plan uređenja „Ulaz u NP Krka“, oznake UT11

VEZA: Vaš dopis, KLASA:351-01/16-01/13, URBROJ: 2182/01-04-16-2,
od dana 23. lipnja 2016. godine

U sklopu provedbe postupka Ocjene o potrebi strateške procjene utjecaja na okoliš za Urbanistički plan uređenja „Ulaz u NP Krka“ mišljenja smo da ne postoji potreba izrade Strateške procjene utjecaja Plana na okoliš.



PROČELNIK

Milovan Keyić

Dostaviti:

1. Grad Šibenik, Upravni odjel za prostorno planiranje i zaštitu okoliša
2. Pismohrana, ovdje
3. Dosje, ovdje

REPUBLIKA HRVATSKA ŠIBENSKO-KNINSKA ŽUPANIJA 2182/01 GRAD ŠIBENIK			
Primljeno:	04.07.2016		
Klasifikacija vrste	351/01/16-01/13	Org.jed.	09
Uredbeni broj	543-16-4	Pri.	Vrij.



"VODOVOD I ODVODNJA" d.o.o. ŠIBENIK



Kralja Zvonimira 50, 22000 ŠIBENIK, Reg. sud: Trgovački sud u Splitu, Broj upisa: Tt-96/7032-2, MBS: 060035446
Temeljni kapital: 125.590.100,00 kn uplaćen u cijelosti, Uprava: Miho Mioč, dipl. inž. stroj., Matični broj: 03026833, OIB: 26251326399

Datum: 04.07.2016.

Broj: 5-5986

Naš znak: Ž.Š. Vaš znak:

GRAD ŠIBENIK

Upravni odjel za prostorno planiranje i
zaštitu okoliša

Trg palih branitelja Domovinskog rata 1
22000 ŠIBENIK

199

Predmet: Mišljenje o potrebi strateške
procjene za za Urbanistički plan
uređenja
„Ulaz u NP Krka“, oznake UT11

REPUBLICA HRVATSKA
n/r. Madlena Roša Dulibić, d.i.a.
ŠIBENSKO-KNINSKA ŽUPANIJA
21 001 GRAD ŠIBENIK

Priloga: 07-07-2016	
351-01/16-01/13	04
374-16-5	

Na Vaše traženje (Dopis KLASA: 351-01/16-01/13, URBROJ: 2182/01-04-16-2, od 15. lipnja 2016. godine.), dajemo slijedeće *mišljenje*:

Mišljenja smo da nije potrebno provoditi postupak ocjene o potrebi strateške procjene utjecaja na okoliš.

S štovanjem,

Direktor:

Miho Mioč, dipl. inž. stroj.





društvo s ograničenom odgovornošću

Uprava: mr. sc. Ivan Pavelić – predsjednik; mr. sc. Marija Vekić – član; Ivan Ištok, dipl. ing. šum. – član • Trgovački sud u Zagrebu (MBS 080251008) • MB 3631133 • OIB 69693144506 • IBAN: HR46 2340 0091 1001 0036 0 • SWIFT: PBZGHR2X • Temeljni kapital 1.171.670.000,00 kn, uplaćen u cijelosti • Telefon: 01/4804 111 • Telefaks: 01/4804 101 • pp 148, 10002 Zagreb • web: <http://www.hrsume.hr> • e-mail: direkcija@hrsume.hr

Uprava šuma podružnica Split, Kralja Zvonimira 35, Split tel 021 408 222, fax 021 408 200, e-mail: usspl@hrsume.hr

Ur.broj: ST-06-16-SD-1814/05

Split, 11.07.2016.

REPUBLIKA HRVATSKA
ŠIBENSKO-KNINSKA ŽUPANIJA
2182/01 GRAD ŠIBENIK

Primljeno 13 -07- 2016	
Šifra oznaka	Org.jed
350-01/16-01/13	04
350-16-6	Pril
	Vrij

10000 Zagreb, Ulica kneza Branimira 1

REPUBLIKA HRVATSKA
ŠIBENSKO-KNINSKA ŽUPANIJA
Grad Šibenik

Upravni odjel za prostorno planiranje
i zaštitu okoliša

Trg poginulih branitelja Domovinskog rata 1, Šibenik

**Predmet: Strateška studija procjene utjecaja na okoliš za Urbanistički plan uređenja
Ulaz u NP Krka, oznake UT 11
- očitovanje**

Temeljem Vašeg zahtjeva (Klasa:350-01/16-01/13; Ur.broj:2182/01-04-16-2 od 15.06.2016.) za dostavom mišljenja o potrebi izrade Strateške studije procjene utjecaja na okoliš za Urbanističkog plana uređenja Ulaz u NP Krka, oznake UT 11, Hrvatske šume d.o.o. Zagreb, UŠP Split očituje se kako slijedi:

Uvidom u dostavljenu dokumentaciju utvrdili smo da Urbanistički plan uređenja Ulaz u NP Krka, oznake UT 11 obuhvaća i k.č. 1052/1 k.o. Lozovac koja je obuhvaćena g.j. Trtar, odjelom 28b-uređajni razred alepski bor starosti 17 godina. Površina je u posjedu Hrvatskih šuma d.o.o. Zagreb te u vlasništvu Republike Hrvatske, istom gospodare Hrvatske šume d.o.o. Zagreb, UŠP Split, Šumarija Šibenik.

Za predmetnu površinu vodi se sudski spor između NP Krka i Hrvatskih šuma d.o.o. Zagreb.

Mišljenja smo da bi se postupak izrade i donošenja Strateške studija procjene utjecaja na okoliš za Urbanistički plan uređenja Ulaz u NP Krka, oznake UT 11 trebao obustaviti dok se ne riješi predmetni sudski spor.

S poštovanjem,

Rukovoditeljica Odjela za ekologiju

Irena Šipušić, dipl.ing.šum.



Voditelj UŠP Split

mr.sc. Zoran Đurđević, dipl.ing.šum.

Na znanje: Šumarija Šibenik



REPUBLIKA HRVATSKA
MINISTARSTVO KULTURE
Uprava za zaštitu kulturne baštine
Konzervatorski odjel u Šibeniku

Klasa: 612-08/16-10/0284
Ur. broj: 532-04-02-14/1-16-2

Šibenik, 15. srpnja 2016.

REPUBLIKA HRVATSKA
ŠIBENSKO-KNINSKA ŽUPANIJA
2152/01 GRAD ŠIBENIK

Primljeno	15-07-2016		
Klasifikacija	351-01/16-01/13	Org.jed	04
Uredžber	532-16-8	Pril.	Vrij.

GRAD ŠIBENIK
Upravni odjel za prostorno planiranje i zaštitu
okoliša

Veza: KLASA: 351-01/16-01/13 URBROJ: 2182/01-04-16-2, Šibenik, od 15. lipnja 2016. godine

Predmet: Traži se Mišljenje o potrebi strateške procjene
utjecaja na okoliš za Urbanistički plan uređenja
"Ulaz u NP Krka" oznake UT11

Povodom zahtjeva Grada Šibenika, Upravnog odjela za prostorno planiranje i zaštitu okoliša donosimo mišljenje o potrebi provedbe strateške procjene utjecaja na okoliš za Urbanistički plan uređenja "Ulaz u NP Krka" oznake UT11.

Svi podaci - planske smjernice i mjere zaštite utvrđene su Prostornim planom uređenja Grada Šibenika, te donesenim izmjenama i dopunama (od I-IV) za koje je ovaj Konzervatorski odjel izdao Suglasnost, te isti podaci i dalje vrijede.

Za sve navedene ciljeve i programska polazišta za izradu Urbanističkog plana uređenja "Ulaz u NP Krka" oznake UT11 (iz članka 7. dostavljene Odluke) na području obuhvata, donosimo

MIŠLJENJE

Na prostoru obuhvata nema registriranih kulturnih dobara, osim evidentirane kamene gomile.

Sjeverno do zone obuhvata, na k.č. 1052/1, k.o. Lozovac, nalazi se kamena gomila promjera oko 17 m koja je moguće prapovijesni tumul. Slična gomila, promjera oko 20 m, nalazi se i oko 100 m jugoistočno, na k.č. 1024/3., k.o. Lozovac.

Mjere zaštite trebaju biti - zaštitno arheološko istraživanje.

Mišljenja smo **da nije potrebna izrada strateške procjene utjecaja na okoliš.**



Po ovlasti ministra:

PROČELNIK:
Tomislav Petrinec, dipl. ing. arh.

Dostaviti:

1. Pismohrana



REPUBLIKA HRVATSKA
ŠIBENSKO-KNINSKA ŽUPANIJA



GRAD ŠIBENIK

Upravni odjel za prostorno planiranje
i zaštitu okoliša

KLASA: 351-01/16-01/13
URBROJ: 2182/01-04-16-3
Šibenik, 24. lipnja 2016. godine

Ministarstvo zaštite okoliša i prirode
UPRAVA ZA ZAŠTITU PRIRODE
Radnička cesta 80
10 000 ZAGREB

Predmet: Zahtjev za prethodnom ocjenom prihvatljivosti Urbanističkog plana uređenja 'Ulaz u NP Krka', oznake UT11 za ekološku mrežu

Grad Šibenik temeljem članka 26. stavak 1. Zakona o zaštiti prirode („Narodne novine“, broj 80/13) i članka 9. Pravilnika o ocjeni prihvatljivosti za ekološku mrežu („Narodne novine“, broj 146/14) u okviru postupka ocjene o potrebi strateške procjene utjecaja na okoliš Urbanističkog plana uređenja 'Ulaz u NP Krka', oznake UT11 upućuje **Zahtjev za pokretanje postupka prethodne ocjene prihvatljivosti Urbanističkog plana uređenja 'Ulaz u NP Krka', oznake UT11 na ekološku mrežu.**

Nositelj izrade plana:

GRAD ŠIBENIK
Trg palih branitelja Domovinskog rata 1
22 000 Šibenik

Matični broj: MB: 2580420
OIB: 55644094063
Odgovorna osoba: Madlena Roša Dulibić, dipl. ing. arh.

Naziv plana: Urbanistički plan uređenja 'Ulaz u NP Krka', oznake UT11 (u daljnjem tekstu: Plan).

Razlog donošenja:

Razlozi za donošenje Plana, utvrđeni su u članku 4. Odluke o izradi Plana na sljedeći način:

- omogućavanje realizacije projekta prema rezultatima provedenog natječaja za izradu idejnog urbanističko – arhitektonskog i krajobraznog uređenja ulaza Lozovac
- obveza temeljem čl. 150. PPUG-a
- podizanje opće razine kvalitete i standarda predmetnog područja.

Ciljevi i programska polazišta:

Svrha i opći ciljevi te programska polazišta Plana utvrđeni su u članku 7. Odluke o izradi Plana na sljedeći način:

JU Nacionalni park Krka je 2012. godine raspisala javni, državni, otvoreni, projektni, u jednom stupnju, anonimni natječaj za izradu idejnog urbanističko – arhitektonskog i krajobraznog uređenja ulaza Lozovac. Osnovni ciljevi i programska polazišta za izradu Plana na području obuhvata temelje se na rezultatima provedenog natječaja te na odredbama Prostornog plana uređenja Grada Šibenika koji u čl. 86, stavku 5 navodi:

„Za potrebe NP “Krka” planiran je smještaj glavnog ulaza na platou Lozovac na kojem se planira recepcijsko-informacijski punkt (recepcija i prihvata posjetitelja izložbeni prostor i multimedijalna dvorana i sl. te prateći i pomoćni prostori), parkiralište i ugostiteljski sadržaji i sl.

Smještaj sadržaja treba zadovoljavati sljedeće uvjete:

- minimalna površina zone 63.000 m²,
- maksimalna bruto površina građevina 3.000 m² (bez parkirališta i pristupnih putova)
- najmanje širine pristupa na javnu prometnu površinu 6,0 metara, a moguće je planirati i više od jednog pristupa na javnu prometnu površinu,
- dozvoljava se izgradnja više odvojenih građevina,
- međusobna udaljenost građevina mora biti veća od visine višeg objekta,
- minimalno 15 % zone treba biti uređeno kao parkovno zelenilo,
- maksimalna etažnost: prizemlje i dva kata (P+2) uz mogućnost gradnje podzemnih etaža
- maksimalna visina 18 m uz mogućnost povećanja visine na dijelu građevine koja se planira kao vidikovac,
- minimalni broj parkirališnih mjesta: 36 autobusa i 1.000 osobnih vozila,
- osigurati tampon zone zelenila prema prometnicama,
- obzirom na prirodno okruženje preporučuje se provedba javnog arhitektonskog natječaja za uređenje zone recepcijsko-informacijskog punkta.“

Obuhvat Plana:

Obuhvat Plana određen je u članku 5. i 6. Odluke o izradi Plana na sljedeći način:

Obuhvat Plana određen je Prostornim planom uređenja Grada Šibenika, i prikazan je u grafičkom dijelu elaborata, na kartografskom prikazu 4.21. GRAĐEVINSKA PODRUČJA, oznaka UT11, (u mjerilu 1:5000),.

Sukladno odredbi iz čl. 86 st.6 Prostornog plana uređenja Grada Šibenika ovom Odlukom, smanjena je zona obuhvata Plana definirana Prostornim planom uređenja Grada Šibenika, prikazana je na grafičkom prikazu koji su sastavni dio ove odluke, te obuhvaća površinu od 6,30 ha.

Obuhvat Plana određen je u Prostornom planu uređenja Grada Šibenika i prikazan je u grafičkom dijelu elaborata na prikazu 4.21. GRAĐEVINSKA PODRUČJA, oznaka UT11, (prema članku 86. stavci 2. PPUG-a).

Prema članku 86. PPUG-a, građevinsko područje izdvojene namjene - Glavni ulaz u NP Krka Lozovac utvrđen je kao ugostiteljsko-turistička zona županijskog značaja.

Područje je djelomično izgrađeno. Postojeći ulaz Lozovac smješten je na istočnoj strani lozovačke zaravni, sjevernom stranom gotovo na samome rubu kanjona rijeke. Prometno je u širem smislu položen uz državnu cestu DC 33 – G.P. Strmica (gr. BiH) – Knin – Drniš – čvorište Vidici (D8).

Površina zemljišta koje danas pripada ulazu Lozovac iznosi oko 18.000 m² i nedovoljna je za stvarne potrebe Parka. Najveći dio toga prostora namijenjen je parkiranju i prometu dok postojećim građevinama pripada 740 m².

Zahvati i aktivnosti koje su planirane Planom, s njihovim opisom i kartografskim prikazom, definirat će se tijekom izrade predmetnog Plana, a na temelju provedenog natječaja za izradu idejnog urbanističko-arhitektonskog i krajobraznog uređenja ulaza Lozovac.

Sve što je potrebno u svezi daljnjeg postupka prethodne ocjene, kontakt osoba je: Branka Novoselić Belamarić, dipl.ing. biol.-ekol. mora, e-mail: branka.belamarić@sibenik.hr, tel. 091/254 1214.

S poštovanjem,

20 PROČELNICA
Madlena Roša Dulibić, dipl. ing. arh.



B.N. Belamarić

Popis priloga:

Prilog 1.: Odluka o izradi Urbanističkog plana uređenja 'Ulaz u NP Krka', oznake UT11 („Službeni glasnik Grada Šibenika“, broj 4/16), u tiskanom i digitalnom obliku,

Prilog 2.: Odluka o započinjanju postupka ocjene o potrebi strateške procjene utjecaja na okoliš Urbanističkog plana uređenja 'Ulaz u NP Krka', oznake UT11 („Službeni glasnik Grada Šibenika“, broj 4/16), u tiskanom i digitalnom obliku,

Prilog 3.: Izvod iz PPUG Šibenik („Službeni vjesnik Šibensko-kninske županije“, broj 03/03, 11/07 i „Službeni glasnik Grada Šibenika“, broj 5/12, 9/13 i 8/15) - 4.21. GRAĐEVINSKA PODRUČJA, oznaka UT11 – grafički dio, u tiskanom i digitalnom obliku.

Prilog 4.: Izvod iz PPUG Šibenik („Službeni vjesnik Šibensko-kninske županije“, broj 03/03, 11/07 i „Službeni glasnik Grada Šibenika“, broj 5/12, 9/13 i 8/15) – 3.0. UVJETI KORIŠTENJA, UREĐENJA I ZAŠTITE PROSTORA – grafički dio, u tiskanom i digitalnom obliku.

Prilog 5.: Idejno urbanističko-arhitektonskog i krajobraznog uređenja ulaza Lozovac (A3 knjižica Natječaja ulaza Lozovac iz 2012, u digitalnom obliku).



REPUBLIKA HRVATSKA
MINISTARSTVO ZAŠTITE OKOLIŠA
I PRIRODE

10000 Zagreb, Radnička cesta 80
Tel: 01 / 3717 111 fax: 01 / 4866 100

Uprava za zaštitu prirode
KLASA: 612-07/16-58/212
URBROJ: 517-07-2-2-16-2
Zagreb, 1. srpnja 2016.

REPUBLIKA HRVATSKA	
2182/ŠIBENSKO-KNINSKA ŽUPANIJA	
Primljeno	12.07.2016. UB
KLASA	
URBR	
Org. jed.	Vrijed.

REPUBLIKA HRVATSKA	
ŠIBENSKO-KNINSKA ŽUPANIJA	
2182/01 GRAD ŠIBENIK	
Primljeno	11-07-2016
351-a/16-01/13	Org. jed. 04
517-16-2	Vrij.

ŠIBENSKO-KNINSKA ŽUPANIJA
GRAD ŠIBENIK

Upravni odjel za prostorno planiranje
i zaštitu okoliša
Trg palih branitelja Domovinskog rata 1
22000 Šibenik

PREDMET: Zahtjev za Ocjenu o potrebi strateške procjene utjecaja na okoliš i
Prethodnu ocjenu prihvatljivosti za ekološku mrežu
UPU 'Ulaz u NP Krka', oznake UT11, Grad Šibenik
- mišljenje, daje se

Veza vaša KLASA: 351-01/16-01/13, URBROJ: 2182/01-04-16-2 od 15.6.2016.

Slijedom vašeg zahtjeva pod gornjom oznakom, a nakon uvida u Odluku o započinjanju postupka ocjene o potrebi strateške procjene utjecaja na okoliš Urbanističkog plana uređenja 'Ulaz u NP Krka', oznake UT11 (KLASA: 351-01/16-01/13, URBROJ: 2182/1-04-16-1 od 8. lipnja 2016.), Odluku o izradi Urbanističkog plana uređenja 'Ulaz u NP Krka', oznake UT11 (KLASA: 350-01/16-01/35, URBROJ: 2182/01-04-16-5 od 8. lipnja 2016.), izvod iz PPUG Šibenik („Službeni vjesnik Šibensko-kninske županija“, broj 03/03, 11/07 i „Službeni glasnik Grada Šibenika“, broj 5/12, 9/13 i 8/15) - 4.21. Građevinska područja, oznaka UT11 i obrazac o ocjeni o potrebi strateške procjene plana na okoliš sukladno odredbi članka 21. stavka 7. Uredbe o strateškoj procjeni utjecaja plana i programa na okoliš (Narodne novine, broj 64/2008) i članka 47. stavak 1. Zakona o zaštiti prirode (Narodne novine, broj 80/2013), a u vezi članka 74. Zakona o zaštiti okoliša (Narodne novine, broj 80/2013 i 78/2015), Uprava za zaštitu prirode daje

mišljenje

- I. da za planirani Urbanistički plan uređenja 'Ulaz u NP Krka', oznake UT11 ne treba provesti postupak strateške procjene utjecaja na okoliš i
- II. da je planirani Urbanistički plan uređenja 'Ulaz u NP Krka', oznake UT11 prihvatljiv za ekološku mrežu.

Iz gore navedene dokumentacije vidljivo je da je predmet ocjene o potrebi strateške procjene utjecaja na okoliš i prethodne ocjene prihvatljivosti za ekološku mrežu Urbanistički plan uređenja 'Ulaz u NP Krka', oznake UT11 na području Grada Šibenika u Šibensko-kninskoj županiji.

Razlozi za izradu Plana su omogućavanje realizacije projekta prema rezultatima provedenog natječaja za izradu idejnog urbanističko-arhitektonskog i krajobraznog uređenja ulaza Lozovac, obveza temeljem članka 150 PPUG-a i podizanje opće razine kvalitete i standarda predmetnog područja.

Osnovni ciljevi i programska polazišta za izradu Plana na području obuhvata temelje se na rezultatima provedenog natječaja kojeg je raspisala JU Nacionalni park Krka 2012. godine te na odredbama PPUG-a Šibenika koji u članku 86, stavku 5 navodi: „Za potrebe NP Krka planiran je smještaj glavnog ulaza na platou Lozovac na kojem se planira recepcijsko-informacijski punkt (recepcija i prihvat posjetitelja, izložbeni prostor, multimedijalna dvorana i sl. te prateći i pomoćni prostori), parkiralište i ugostiteljski sadržaji i sl. Smještaj sadržaja treba zadovoljiti slijedeće uvjete:

- minimalna površina zone 63000 m²,
- maksimalna bruto površina građevina 3000 m² (bez parkirališta i pristupnih putova),
- najmanje širine pristupa na javnu prometnu površinu 6,0 m, a moguće je planirati i više od jednog pristupa na javnu prometnu površinu,
- dozvoljava se izgradnja više odvojenih građevina,
- međusobna udaljenost građevina mora biti veća od visine višeg objekta,
- minimalno 15% zone treba biti uređeno kao parkovno zelenilo,
- maksimalna etažnost: prizemlje i dva kata (P+2) uz mogućnost gradnje podzemnih etaža,
- maksimalna visina 18m uz mogućnost povećanja visine na dijelu građevine koja se planira kao vidikovac,
- minimalni broj parkirališnih mjesta: 36 autobusa i 1000 osobnih vozila,
- osigurati tampon zone zelenila prema prometnicama,
- obzirom na prirodno okruženje preporučuje se provedba javnog arhitektonskog natječaja za uređenje zone recepcijsko-informacijskog punkta.“

Prema članku 86. PPUG-a Šibenika, građevinsko područje izdvojene namjene - Glavni ulaz u NP Krka Lozovac utvrđen je kao ugostiteljsko-turistička zona županijskog značaja. Područje je djelomično izgrađeno i obuhvaća površinu od 6,30 ha. Postojeći ulaz Lozovac smješten je na istočnoj strani lozovačke zaravni, sjevernom stranom gotovo na samom rubu kanjona rijeke. Prometno je u širem smislu položen uz državnu cestu DC 33. Površina zemljišta koja danas pripada ulazu Lozovac iznosi oko 18000 m² i nedovoljna je za stvarne potrebe Parka. Najveći dio toga prostora namijenjen je parkiranju i prometu dok postojećim građevinama pripada 740 m².

Sagledan je mogući utjecaj planiranog Plana na sastavnice okoliša te Ministarstvo smatra da su s obzirom na ciljeve izrade predmetnog UPU-a, potencijalni štetni utjecaji isti ili vrlo slični kao i utjecaji postojećeg stanja u prostoru s obzirom da je prostor već djelomično izgrađen i formiran kao parkiralište te vjerojatno neće imati nepovoljan utjecaj na okoliš i prirodu.

Cijeli obuhvat Urbanističkog plana uređenja 'Ulaz u NP Krka', oznake UT11 nalazi se unutar područja ekološke mreže značajnog za ptice HR1000026 - Krka i okolni plato, djelomično unutar područja ekološke mreže značajnog za vrste i stanišne tipove HR2000918 - Šire područje NP Krka te u blizini područja ekološke mreže značajnog za vrste i stanišne tipove HR2001491 - Šibensko zaleđe - Lozovac sukladno Uredbi o ekološkoj mreži (Narodne novine, broj 124/2013 i 105/2015). Predmetni UPU djelomično ulazi i unutar zaštićenog područja Nacionalni park Krka temeljem Zakona o zaštiti prirode.

Ministarstvo je izvršilo uvid u dostavljenu dokumentaciju i podatke o područjima ekološke mreže te je sagledan mogući utjecaj Urbanističkog plana uređenja 'Ulaz u NP Krka', oznake UT11 na ciljeve očuvanja i cjelovitost područja ekološke mreže. Utvrđeno je da se za planirani UPU ne očekuju značajni negativni utjecaji na ciljeve očuvanja i cjelovitost područja ekološke mreže s obzirom da se radi o području koje je već djelomično izgrađeno, a najveći dio prostora namijenjen je parkiranju i prometu. Također, Ministarstvo zaštite okoliša i prirode

izdalo je Rješenje (KLASA: UP/I 612-07/13-60/13, URBROJ: 517-07-1-1-2-13-4 od 23. listopada 2013.) da se za planirani zahvat izgradnje Informacijskog centra Lozovac koji se odnosi na rekonstrukciju ulaznog sklopa Lozovac, redefiniciju prometnog, prostornog i oblikovnog koncepta današnjeg glavnog kopnenog ulaza Lozovac, oblikovanje novog, potrebama prikladnijeg arhitektonsko urbanističkog rješenja te izgradnju centra i okolnih parkirališta, isključuje mogućnost značajnih negativnih utjecaja na ciljeve očuvanja i cjelovitost područja ekološke mreže.

Ministarstvo zaštite okoliša i prirode, Uprava za zaštitu prirode, u postupku Prethodne ocjene prihvatljivosti za ekološku mrežu Urbanističkog plana uređenja 'Ulaz u NP Krka', oznake UT11 utvrdilo je sve činjenice i okolnosti bitne za rješavanje predmetnog zahtjeva te je vezano uz članak 10. Zakona o općem i upravnom postupku (Narodne novine, broj 47/2009) donijelo odluku da u postupku Prethodne ocjene prihvatljivosti za ekološku mrežu, sukladno članku 48. stavak 3. Zakona o zaštiti prirode, neće zatražiti mišljenje Hrvatske agencije za okoliš i prirodu o mogućnosti značajnih negativnih utjecaja Urbanističkog plana uređenja 'Ulaz u NP Krka', oznake UT 11 na ciljeve očuvanja i cjelovitost područja ekološke mreže.

S obzirom na sve gore navedeno dano je mišljenje da je Urbanistički plan uređenja 'Ulaz u NP Krka', oznake UT11 prihvatljiv za ekološku mrežu.



Dostavlja se:

1. Naslovu
2. U spis predmeta – ovdje

2. ZAHTJEVI IZ ČLANKA 90. ZAKONA O PROSTORNOM UREĐENJU



**REPUBLIKA HRVATSKA
ŠIBENSKO-KNINSKA ŽUPANIJA**



GRAD ŠIBENIK
Upravni odjel za prostorno
planiranje i zaštitu okoliša

KLASA: 350-01/16-01/35
URBROJ: 2182/01-04-16-14
Šibenik, 29. lipnja 2016.

POZIV

Predmet: Zahtjevi za izradu Urbanističkog plana uređenja 'Ulaz u NP Krka', oznake UT11

Molimo da nam sukladno članku 90. Zakona o prostornom uređenju („Narodne novine“, br. 153/13) dostavite zahtjeve, podatke, planske smjernice i propisane dokumente za izradu Urbanističkog plana uređenja 'Ulaz u NP Krka', oznake UT11.

Prema Odluci o izradi Urbanističkog plana uređenja 'Ulaz u NP Krka', oznake UT11 određen je rok od 30 dana za dostavu zahtjeva od dana zaprimanje Odluke. Ukoliko zahtjevi ne budu dostavljeni u roku smatrati će se da zahtjeva nema.

U prilogu Vam dostavljamo tekst Odluke i grafički prilog s granicom obuhvata.

S poštovanjem,

la PROČELNICA
Madlena Roša Dulibić, dipl.ing.arh.



MINISTARSTVO ZAŠTITE OKOLIŠA I PRIRODE
UPRAVA ZA ZAŠTITU PRIRODE
RADNIČKA CESTA 80
10000 ZAGREB

MINISTARSTVO ZAŠTITE OKOLIŠA I PRIRODE
UPRAVA ZA PROCJENU UTJECAJA NA OKOLIŠ I GOSPODARENJE
OTPADOM
RADNIČKA CESTA 80
10000 ZAGREB

MINISTARSTVO KULTURE
UPRAVA ZA ZAŠTITU KULTURNE BAŠTINE
KONZERVATORSKI ODJEL U ŠIBENIKU
STUBE JURIIA ČULINOVIĆA 1/3
22000 ŠIBENIK

MINISTARSTVO UNUTARNJIH POSLOVA
POLICIJSKA UPRAVA ŠIBENSKO-KNINSKA
SLUŽBA UPRAVNIH I INSPEKCIJSKIH POSLOVA
VELIMIRA ŠKORPIKA 5
22000 ŠIBENIK

MINISTARSTVO POLJOPRIVREDE
ULICA GRADA VUKOVARA 78
10000 ZAGREB

URED DRŽAVNE UPRAVE U ŠIBENSKO-KNINSKOJ ŽUPANIJI
ODJEL ZA GOSPODARSTVO
VLADIMIRA NAZORA 1
22 000 ŠIBENIK

MINISTARSTVO POLJOPRIVREDE
UPRAVA VODNOGA GOSPODARSTVA
ULICA GRADA VUKOVARA 220
10000 ZAGREB

MINISTARSTVO TURIZMA
PRISLAVLJE 14
10000 ZAGREB

DRŽAVNA UPRAVA ZA ZAŠTITU I SPAŠAVANJE
PODRUČNI URED ZA ZAŠTITU I SPAŠAVANJE ŠIBENIK
ODJEL ZA ZAŠTITU I SPAŠAVANJE
VELIMIRA ŠKORPIKA 5
22000 ŠIBENIK

HRVATSKA AGENCIJA ZA POŠTU I ELEKTRONIČKE KOMUNIKACIJE
ROBERTA FRANGEŠA MIHANOVIĆA 9
10000 ZAGREB

HRVATSKE VODE
VODNOGOSPODARSKI ODJEL ZA VODNO PODRUČJE DALMATINSKIH
SLIVOVA
VUKOVARSKA 35
21000 SPLIT

HRVATSKE ŠUME
UPRAVA ŠUMA PODRUŽNICA SPLIT
KRALJA ZVONIMIRA 35
21000 SPLIT

HRVATSKE ŠUME
ŠUMARIJA ŠIBENIK
J. BANA JELAČIĆA 1
22000 ŠIBENIK

HEP-ODS d.o.o.
ELEKTRA-ŠIBENIK
ANTE ŠUPUKA 1
22000 ŠIBENIK

JKP „VODOVOD I ODVODNJA“
KRALJA ZVONIMIRA 50
22000 ŠIBENIK

EVN CROATIA PLIN D.O.O.
ULICA HRVATSKOG SABORA 42
23000 ZADAR

**JAVNA USTANOVA ZAVOD ZA PROSTORNO UREĐENJE ŠIBENSKO –
KNINSKE ŽUPANIJE**
VLADIMIRA NAZORA 1
22000 ŠIBENIK

JAVNA USTANOVA „PRIRODA“ ŠIBENSKO-KNINSKE ŽUPANIJE
PRILAZ TVORNICI 39
22000 ŠIBENIK

ŠIBENSKO - KNINSKA ŽUPANIJA
UPRAVNI ODJEL ZA ZAŠTITU OKOLIŠA I KOMUNALNE POSLOVE
TRG PAVLA ŠUBIĆA I BR. 2
22000 ŠIBENIK

CESTE ŠIBENIK d.o.o.
VELIMIRA ŠKORPIKA 27
22 000 ŠIBENIK



JAVNA USTANOVA
**ZAVOD ZA PROSTORNO UREĐENJE
ŠIBENSKO-KNINSKE ŽUPANIJE**

V. Nazora 1/IV, 22000 Šibenik
tel: 022/217-255, fax: 022/217-256
e-mail: zavod-za-prostorno-uredjenje@si.t-com.hr

Klasa: 350-02/16-01/26
Urbroj: 2182/1-04-16-2
Šibenik, 13. srpnja 2016.

REPUBLICA HRVATSKA
ŠIBENSKO-KNINSKA ŽUPANIJA
21201 GRAD ŠIBENIK

20-07-2016

350-01/16-01/35	Grad	04
2182/1-16-26	Pol	Vrij

Grad Šibenik
Upravni odjel za prostorno
planiranje i zaštitu okoliša

Predmet: Urbanistički plan uređenja „Ulaz u NP Krka“, oznake UT11
zahtjevi za izradu plana
- daju se

Veza: Klasa: 350-01/16-01/35; Urbroj: 2182/01-04-16-14 od 29. lipnja 2016.

Javnoj ustanovi Zavod za prostorno uređenje Šibensko-kninske županije dostavljen je dana 7. srpnja 2016. zahtjev kojim se traži dostava zahtjeva, podataka, planskih smjernica i propisanih dokumenata za izradu prostornog plana.

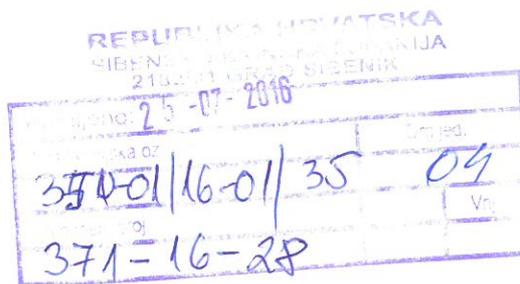
Sukladno članku 90. Zakona o prostornom uređenju („Narodne novine“ br. 153/13) daju se sljedeći zahtjevi:

Urbanistički plan uređenja „Ulaz u NP Krka“, oznake UT11 potrebno je izraditi na način da se u potpunosti poštuje Prostorni plan Šibensko-kninske županije (Službeni vjesnik Šibensko-kninske županije 11/02, 10/05, 3/06, 5/08 i 9/12 – pročišćeni tekst, 4/13, 8/13 i 2/14), te Prostorni plan uređenja Grada Šibenika (Službeni vjesnik Šibensko-kninske županije 3/03 i 11/07 i „Službeni glasnik Grada Šibenika 5/12, 9/13 i 8/15).

Dostaviti:

1. Naslovu
2. Pismohrana

RAVNATELJ
Damir Lučev, dipl. ing. arh.



ELEKTRA ŠIBENIK

22000 Šibenik, Ulica Ante Šupuka 1
p.p. 131

TELEFON • (022) 341-600 (Šibenik) • 341-500 (Bilice)
TELEFAKS • (022) 338-142 •
POŠTA • 22000 Šibenik • SERVIS
IBAN • HR3024840081400016814

GRAD ŠIBENIK

Upravni odjel za prostorno
planiranje i zaštitu okoliša

Trg palih branitelja Domovinskog rata 1
22000 Šibenik

NAŠ BROJ I ZNAK **401500101/9192/16BV**

VAŠ BROJ I ZNAK

PREDMET **UPU "Ulaz u NP Krka", oznake
UT11(dostava podataka)**

DATUM **22.07.2016.**

Poštovani

Prema dostavljenoj granici obuhvata Urbanističkog plana uređenja "Ulaz u NP Krka", oznake UT11 ustanovljeno je da je TS 30/10(20) kV "LOZOVAC" (instalirana snaga 2x4 MVA) glavna pojna točka koja preko pripadajuće mreže 10(20) kV i TS 10(20)/0,4 kV napaja električnom energijom promatrano područje.

U prilogu na podlozi 1:3000 dostavljamo Vam postojeće stanje naših instalacija i elektroenergetskih objekata naponskog nivoa 10(20) kV u obuhvatu plana te u neposrednoj blizini istog sa sljedećim podacima :

Naziv trafostanice	Instalirana snaga (kVA)	Tip
TS 10(20)/0,4 kV "LOZOVAC NASELJE 2"	400	montažno betonska
TS 10(20)/0,4 kV "VODOSPREMA LOZOVAC"	2x1000	u objektu

Naziv dionice 10(20) kV	Tip kabela i vodiča
TS 30/10(20) kV "LOZOVAC" – TS "LOZOVAC NASELJE 2"	XHE 49-A 3x(1x150)
TS "LOZOVAC NASELJE 2" - TS "VODOSPREMA LOZOVAC"	XHE 49-A 3x(1x150)
TS 30/10(20) kV "LOZOVAC" – TS "KONJEVRATE"	XHE 48-A 3x(1x150) ; AiČe 3x50

Napominjemo da je ispod nadzemnog voda 10(20) kV koji se nalaze u obuhvatu ovog plana potrebno osigurati zaštitni koridor od 10 m obostrano.

U sklopu izrade ovog UPU-a neophodno je izvršiti procjenu vršne snage promatranog područja kako bi se što kvalitetnije sagledala potreba za izgradnjom novih TS 10(20)/0,4 kV sa pripadajućim kabelskim raspлетom 10(20) kV.

Molimo da u daljnjem postupku izrade UPU radi lakše izmjene podataka dostavite grafičke priloge u digitalnom obliku (dwg format).

S poštovanjem,

Co : STP-RIP
Pismohrana

Direktor :

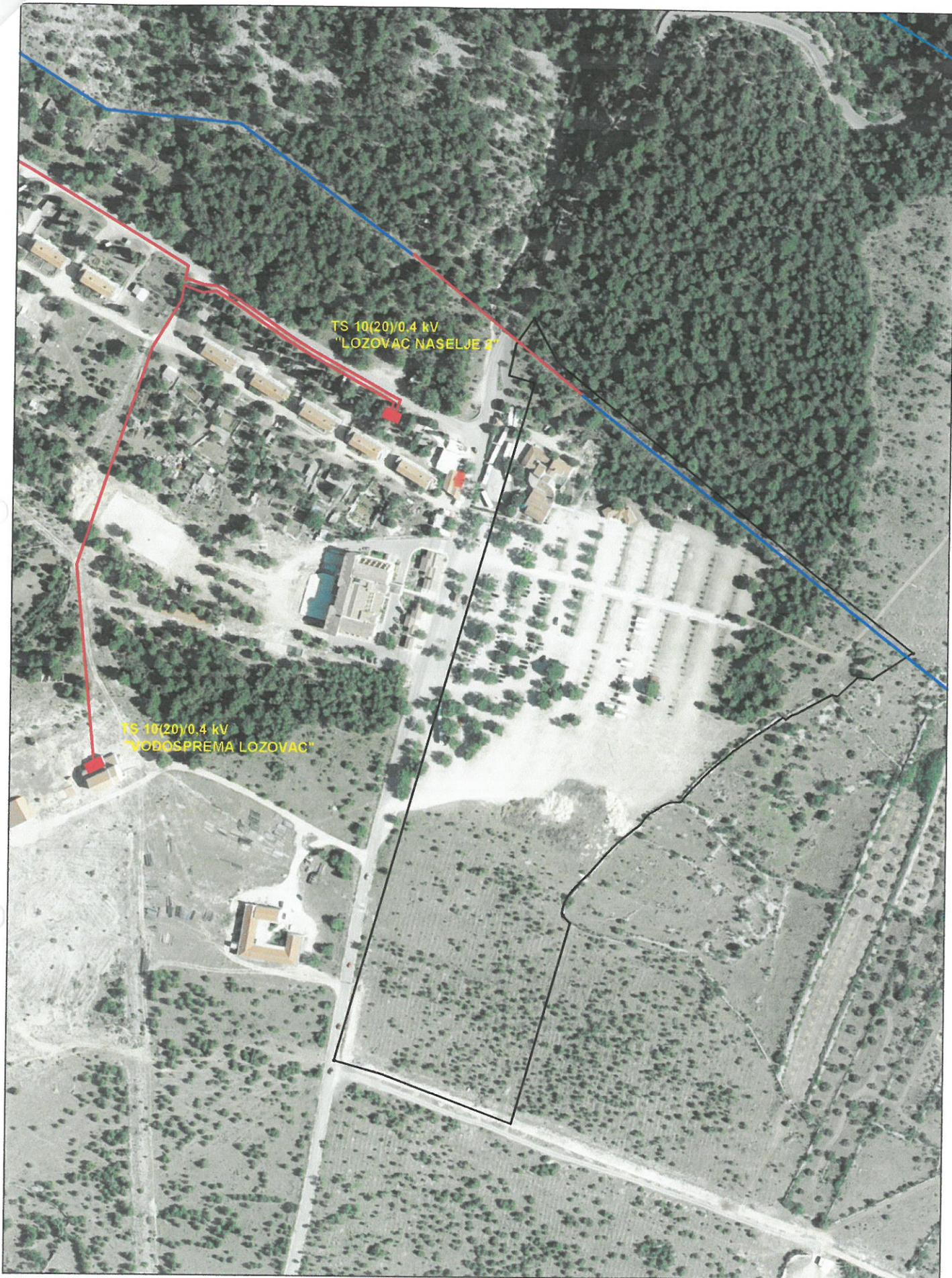
Ozren Nadoveza dipl.oec.

HEP - Operator distribucijskog sustava d.o.o. ZAGREB
DISTRIBUCIJSKO PODRUČJE 5
ELEKTRA ŠIBENIK

ČLAN HEP GRUPE

• UPRAVA DRUŠTVA • DIREKTOR • ŽELJKO ŠIMEK •

• TRGOVAČKI SUD U ZAGREBU MBS 080434230 • MB 1643991 •
• OIB 46830600751 • UPLAČEN TEMELJNI KAPITAL 699.456.000,00 HRK •
• www.hep.hr •



UPU "Ulaz u NP Krka"
oznake UT11

- postojeća TS 10(20)/0,4 kV
- postojeći kabelski vodovi 10(20) kV
- postojeći nadzemni vodovi 10(20) kV
- obuhvat plana

1 : 3000

05. 07. 2016	
350-01/16-01/35	04
080-16-17	

REPUBLIKA HRVATSKA
ŠIBENSKO-KNINSKA ŽUPANIJA
Grad Šibenik

Upravni odjel za prostorno planiranje
i zaštitu okoliša

Trg poginulih branitelja Domovinskog rata 1, Šibenik ✓

**Predmet: Urbanistički plan uređenja Ulaz u NP Krka, oznake UT 11
- očitovanje**

Temeljem Vašeg zahtjeva (Klasa:350-01/16-01/35; Ur.broj:2182/01-04-16-14 od 29-06-2016.) za dostavom zahtjeva, podataka, planskih smjernica i propisanih dokumenata za izradu Urbanističkog plana uređenja Ulaz u NP Krka, oznake UT 11, Hrvatske šume d.o.o. Zagreb, UŠP Split očituje se kako slijedi:

Uvidom u dostavljenu dokumentaciju utvrdili smo da Urbanistički plan uređenja Ulaz u NP Krka, oznake UT 11 obuhvaća i k.č. 1052/1 k.o. Lozovac koja je obuhvaćena g.j. Trtar, odjelom 28b-uredajni razred alepski bor starosti 17 godina. Površina je u posjedu Hrvatskih šuma d.o.o. Zagreb te u vlasništvu Republike Hrvatske, istom gospodare Hrvatske šume d.o.o. Zagreb, UŠP Split, Šumarija Šibenik.

Za predmetnu površinu vodi se sudski spor između NP Krka i Hrvatskih šuma d.o.o. Zagreb.

Mišljenja smo da bi se postupak izrade i donošenja Urbanističkog plana uređenja Ulaz u NP Krka, oznake UT 11 trebao obustaviti dok se ne riješi predmetni sudski spor.

S poštovanjem,


Rukovoditeljica Odjela za ekologiju

Irena Šipušić, dipl.ing.šum.



Voditelj UŠP Split

mr.sc. Zoran Đurđević, dipl.ing.šum.



HRVATSKE VODE

VODNOGOSPODARSKI ODJEL
ZA SLIVOVE JUŽNOGA JADRANA
21000 Split, Vukovarska 35

Telefon: 021/30 94 00

Telefax: 021/30 94 91

KLASA: 350-02/16-01/0000375

URBROJ: 374-24-1-16-3

Split, 14. srpnja 2016.god.

REPUBLIKA HRVATSKA
ŠIBENSKO-KNINSKA ŽUPANIJA
2182/01 GRAD ŠIBENIK

Primljeno 18-07-2016		
Klasifikacijska oznaka	Org.jed	
350-01/16-01/35	04	
Urbanistički broj	Pril	Vrij
374-16-23		

ŠIBENSKO – KNINSKA ŽUPANIJA GRAD ŠIBENIK

Upravni odjel za prostorno planiranje i zaštitu okoliša

Trg palih branitelja Domovinskog rata 123281
22000 Šibenik

**PREDMET: Izrada Urbanističkog plana uređenja "Ulaz u NP Krka", oznake UT11
- podaci,...**

Na vaš zahtjev za izradu Urbanističkog plana uređenja "Ulaz u NP Krka", oznake UT11 (Klasa: 350-01/16-01/35, Urbroj: 2182/01-04-16-14) i temeljem priložene dokumentacije, prilažemo vam sljedeće planske smjernice i postojeću dokumentaciju:

GOSPODARENJE I KORIŠTENJE VODA

Temeljem dostavljenog zahtjeva i priložene dokumentacije, možemo konstatirati da na predmetnom području nema registriranog korištenja voda (osim onih za potrebe javnog vodoopskrbnog sustava). Izrađivaču se skreće pozornost da se područje obuhvata nalazi unutar II. zone sanitarne zaštite, pa stoga namjena prostora, kao i režim unutar istog, mora biti usklađena sa odredbama iz čl. 23. Pravilnika o uvjetima za utvrđivanje zona sanitarne zaštite izvorišta (NN 66/11 i 47/13) i jasno treba biti naglašeno na odgovarajućem mjestu u testu Odredbi za provođenje.

ZAŠTITA VODA

Pri izradi UPU „Ulaz u NP Krka“ (oznake UT 11) potrebno je predvidjeti sve zakonom propisane mjere zaštite voda i mora od onečišćenja koje može izazvati planirano korištenja prostora.

Naglašavamo da se prema Odluci o izmjenama i dopunama Odluke o određivanju osjetljivih područja (NN 81/10, 141/15), NP Krka nalazi u slivu osjetljivog područja te području namijenjeno zahvaćanju vode za ljudsku potrošnju.

Sva rješenja vezana za zaštitu voda od onečišćenja, te odvodnju otpadnih voda treba uskladiti s odredbama PP Šibensko – kninske županije kao i važeće prostorno-planske dokumentacije Grada, na koje su Hrvatske vode prethodno dale pozitivno mišljenje, kao i sa stručnim službama Grada, te nadležne komunalne tvrtke.

U cilju boljeg sagledavanja predloženih rješenja potrebno je u tekstualnom i grafičkom dijelu UPU-a dati prikaz koncepcije sustava odvodnje i pročišćavanja otpadnih voda cijelog područja, te jasno obilježiti postojeći (izgrađeni) dio od ostalog planiranog dijela sustava.

Svi potrošači koji ispuštaju otpadne vode kvalitete različite od standarda komunalnih otpadnih voda, dužni su izraditi predtretman otpadnih voda do standarda komunalnih otpadnih voda.

S poštovanjem,

Direktor:

Tihomir Galić, dipl.ing.građ.



Dostava:

1. 24 - 1
2. Pismohrana



HAKOM

REPUBLIKA HRVATSKA
ŠIBENSKO-KNINSKA ŽUPANIJA
2182/01 GRAD ŠIBENIK

204

11-07-2016	Org.jed	
350-01/16-01/35	Pril	Vrij
376-16-18		

KLASA: 350-05/16-01/246
URBROJ: 376-10/KČ-16-2 (HP)
Zagreb, 6. srpnja 2016.

Republika Hrvatska
Šibensko - Kninska županija
Grad Šibenik
Upravni odjel za prostorno planiranje i zaštitu okoliša
Trg palih branitelja Domovinskog rata br. 1
22000 Šibenik

Predmet: Grad Šibenik
UPU „ULAZ U NP KRKA“ OZNAKE UT11
zahtjevi – smjernice za izradu

Veza: Vaš dopis KLASA: 350-01/16-01/35, URBROJ: 2182/01-04-16-14 od 29. lipnja 2016.

Poštovani,

temeljem vašega zahtjeva obavještavamo vas da je prema odredbi čl. 3. Zakona o elektroničkim komunikacijama (NN br. 73/08, 90/11, 133/12, 80/13 i 71/14; dalje: ZEK), elektronička komunikacijska infrastruktura, obavljanje djelatnosti elektroničkih komunikacijskih mreža i usluga, prostorno planiranje, gradnja, održavanje, razvoj i korištenje elektroničkih komunikacijskih mreža, elektroničke komunikacijske infrastrukture i druge povezane opreme te upravljanje i uporaba radiofrekvencijskog spektra, adresnog i brojevnog prostora, kao prirodno ograničenih općih dobara, **od interesa su za Republiku Hrvatsku** i da se prema odredbi iz čl. 25. st. 2. ZEK-a **elektronička komunikacijska infrastruktura mora planirati u dokumentima prostornog uređenja**. Temeljem odredbi čl. 25. st. 3. ZEK-a, Hrvatska regulatorna agencija za mrežne djelatnosti (dalje: HAKOM) u postupku donošenja dokumenata prostornog uređenja donosi prethodno mišljenje kojim se potvrđuje da se dokumentom prostornog uređenja uređuje gradnja elektroničke komunikacijske infrastrukture i druge povezane opreme u skladu s pravilnicima ZEK-a i u skladu s mjerilima razvoja elektroničke komunikacijske infrastrukture i druge povezane opreme koja je propisana Uredbom Vlade Republike Hrvatske (Uredba o mjerilima razvoja elektroničke komunikacijske infrastrukture i druge povezane opreme, NN br. 131/12 i 92/15). Također, temeljem odredbi iz čl. 25. st. 9. ZEK-a, HAKOM **utvrđuje i izdaje zahtjeve i mišljenja** u postupku izrade i donošenja dokumenata prostornog uređenja. Sukladno odredbama iz čl. 79. i čl. 80. Zakona o prostornom uređenju, urbanistički plan uređenja detaljnije određuje osnovu prometne, komunalne i druge infrastrukture, dakle i **elektroničke komunikacijske infrastrukture i povezane opreme**.

U skladu s prethodno navedenim zakonskim odredbama u predmetnom UPU potrebno je:

- Planirati, utvrditi i ucrtati trase kabelaške kanalizacije za **postavljanje nepokretne zemaljske mreže**, sukladno odredbama iz Pravilnika o tehničkim uvjetima za kabelašku kanalizaciju (NN br. 114/10 i 29/13), Pravilniku o načinu i uvjetima određivanja zone elektroničke komunikacijske infrastrukture i povezane opreme, zaštitne zone i radijskog koridora te obveze investitora radova ili građevine (NN br. 42/09 i 39/11) i Pravilnika o tehničkim i uporabnim uvjetima za svjetlovodne distribucijske mreže (NN br. 108/10);

- odrediti mjesta konekcije na postojeću **elektroničku komunikacijsku mrežu** kao i eventualno potrebno proširenje/rekonstrukciju postojeće **elektroničke komunikacijske infrastrukture** vodeći računa da se ne naruši integritet postojeće elektroničke komunikacijske mreže;
- uz postojeću i planiranu trasu planom omogućiti postavu eventualno potrebnih građevina (vanjski kabinet-ormarić) za smještaj elektroničke komunikacijske opreme zbog potreba uvođenja novih tehnologija ili pristupa novih operatora odnosno rekonfiguracije mreže.

Novu elektroničku komunikacijsku infrastrukturu za pružanje javne komunikacijske usluge **putem elektromagnetskih valova, bez korištenja vodova**, odrediti planiranjem postave baznih stanica i njihovih antenskih sustava na antenskim prihvata na izgrađenim građevinama i rešetkastim i/ili jednocijevnim stupovima **bez detaljnog definiranja (točkastog označavanja) lokacija, vodeći računa o mogućnosti pokrivanja tih područja radijskim signalom** koji će se emitirati antenskim sustavima smještenim na te antenske prihvate (zgrade i/ili stupove) uz **načelo zajedničkog korištenja** od strane svih operatora gdje god je to moguće.

Urbanistički planovi uređenja **ne smiju sadržavati nazive tvrtki (operatora), uređaja i nazivlja** kojima bi se moglo narušiti pravo na ravnopravno tržišno natjecanje. Podatke o postojećoj elektroničkoj komunikacijskoj infrastrukturi u zoni obuhvata plana kao i podatke o pokrivenosti područja radijskim signalom operatora pokretnih komunikacija, projektant-planer prikuplja od nadležnog ureda za katastar, operatora za pružanje elektroničkih komunikacijskih usluga uz uporabu radiofrekvencijskog spektra i operatora za pružanje elektroničkih komunikacijskih usluga putem elektroničkih komunikacijskih vodova. Popis u privitku.

Prije prihvaćanja Konačnog prijedloga UPU-a, nositelj izrade dužan je pribaviti mišljenje HAKOM-a.

S poštovanjem,

RAVNATELJ

HRVATSKA REGULATORNA AGENCIJA
ZA MREŽNE DJELATNOSTI

Roberta Frangeša Mihanovića 9
3 Z A G R E B

mr. sc. Mario Weber

Privitak (1)

1. Popis operatora

Dostaviti:

1. Naslovu preporučeno

**POPIS OPERATORA ZA PRUŽANJE ELEKTRONIČKIH KOMUNIKACIJSKIH USLUGA PUTEM ELEKTRONIČKIH
KOMUNIKACIJSKIH VODOVA**

1	HRVATSKI TELEKOM d.d. Regija 1	Kupska 2	10000 Zagreb	01/4918658	Marijana Tuđman HT.polozaj.EKI@t.ht.hr
	HRVATSKI TELEKOM d.d. Regija 2	Vinkovačka 19	21000 Split	021/351803	Mirela Domazet HT.polozaj.EKI@t.ht.hr
	HRVATSKI TELEKOM d.d. Regija 3	Narodnog doma 2b	52000 Pazin	052/621477	Kosta Lukčić HT.polozaj.EKI@t.ht.hr
	HRVATSKI TELEKOM d.d. Regija 4	K.A. Stepinca 8b	31000 Osijek	031/233124	Mladen Kuhar HT.polozaj.EKI@t.ht.hr
2	OT-OPTIMA TELEKOM d.d. Regija sjever	Bani 75a, Zagreb	10010 Zagreb	01/5554 559	Odsjek za upravljanje mrežnom infrastrukturom Web sučelje: https://eki-izjave.optinet.hr
3	VIPnet d.o.o.	Vrtini put 1, Zagreb	10000 Zagreb	01/4691 884	Odjel fiksne pristupne mreže infrastruktura@vipnet.hr

POPIS KONCESIONARA ZA PRUŽANJE ELEKTRONIČKIH KOMUNIKACIJSKIH
USLUGA UZ UPORABU RF SPEKTRA

1.	TELE2 d.o.o.	Ul. grada Vukovara 269d	10000 Zagreb	01/ 6328 346 095/ 6328 346	Marijana Grubešić marijana.grubestic@tele2.com
2.	HRVATSKI TELEKOM d.d.	Roberta Frangeša Mihanovića 9	10000 Zagreb	01/ 4983 040 098 206 209	Ivo Milat ivo.milat@t.ht.hr
3.	VIPnet d.o.o.	Vrtni put 1	10000 Zagreb	021/ 4691 810 091/ 469 1810	Damir Dijanić d.dijanic@vipnet.hr



REPUBLIKA HRVATSKA
MINISTARSTVO UNUTRAŠNJE AFFAIRS
2182 01 GRAD ŠIBENIK

Primljeno	04.07.2016
Klasifikacija	350-01/16-01/35
Org. jed.	04
Šifra	543-16-16

194

REPUBLIKA HRVATSKA
DRŽAVNA UPRAVA ZA ZAŠTITU I SPAŠAVANJE
PODRUČNI URED ZA ZAŠTITU I SPAŠAVANJE ŠIBENIK
Šibenik, Velimira Škorpika 5

KLASA: 350-02/16-02/03
URBROJ: 543-16-16-14
Šibenik, 01. srpnja 2016. god.

GRAD ŠIBENIK
Upravni odjel za prostorno uređenje i zaštitu okoliša

**PREDMET: Zahtjevi za izradu Urbanističkog plana uređenja „Ulaz u NP Krka“,
oznake UT11
- daju se;**

VEZA: Vaš dopis, KLASA:350-01/16-01/35, URBROJ: 2182/01-04-16-14,
od dana 29. lipnja 2016. godine

Slijedom članka 90. Zakona o prostornom uređenju („Narodne novine“, br.153/13) dostavljamo Vam planske smjernice (zahtjeve) za izradu **Urbanističkog plana uređenja „Ulaz u NP Krka“, oznake UT11.**

Isti treba sadržavati studiju „**Plan urbanističkih mjera zaštite od elementarnih nepogoda i ratnih opasnosti**“, sukladno odredbama članka 44., 45. i 46. Pravilnika o mjerama zaštite od elementarnih nepogoda i ratnih opasnosti u prostornom planiranju i uređivanju prostora („Narodne novine“ br. 29/83, 36/85 i 42/86), koji se primjenjuje temeljem članka 197. Zakona o prostornom uređenju („Narodne novine“, br.153/13).

Izrađivač plana pri njegovoj izradi obvezan je pridržavati se odredbi važećih zakona i pravilnika, a posebice:

1. *Zakon o sustavu civilne zaštite* ("Narodne novine" br. 82/15) članak 12. i članak 48.
2. *Pravilnik o mjerama zaštite od elementarnih nepogoda i ratnih opasnosti u prostornom planiranju i uređenju prostora* („Narodne novine“ br.29/83, 36/85 i 42/86)
3. *Procjena ugroženosti stanovništva, materijalnih i kulturnih dobara te okoliša od katastrofa i velikih nesreća za Grad Šibenik* (KLASA: 810-09/16-05/04; URBROJ:543-01-04-01-16-2, suglasnost Državne uprave za zaštitu i spašavanje od dana 20. travnja 2016.) sa posebnim izvatkom „zahtjevi zaštite i spašavanja u dokumentima prostornog uređenja).

Nakon izrade Urbanističkog plana uređenja „Ulaz u NP Krka“, a prema članku 12. Zakona o sustavu civilne zaštite („Narodne novine“, br.82/15), isti je potrebno dostaviti na suglasnost Područnom uredu za zaštitu i spašavanje Šibenik.



PROČELNIK

Milovan Kević

DOSTAVITI:

1. Grad Šibenik, Upravni odjel za prostorno uređenje i zaštitu okoliša
2. Pismohrana, ovdje
3. Dosje, ovdje



REPUBLIKA HRVATSKA
MINISTARSTVO TURIZMA

KLASA: 334-06/16-02/15
URBROJ: 529-04-16-2
Zagreb, 5. srpnja 2016.



REPUBLIKA HRVATSKA
ŠIBENSKO-KNINSKA ŽUPANIJA
2182/01 GRAD ŠIBENIK

Primljeno 13 -07- 2016

Klasifikacijski znak	Org.jed
350-01/16-01/35	04
Uredžbeni broj	Pril. Vrij.
529-16-20	

ŠIBENSKO-KNINSKA ŽUPANIJA
GRAD ŠIBENIK

Upravni odjel za prostorno
planiranje i zaštitu okoliša

PREDMET: Izrada urbanističkog plana uređenja „Ulaz u NP Krka“, oznake UT11
- podaci, daju se

VEZA: Vaš dopis Klasa: 350-01/16-01/35, Urbroj: 2182/01-04-16-14 od 29. lipnja 2016.

Poštovani,

Nastavno na zahtjev za dostavom podataka, planskih smjernica i dokumenata za izradu Urbanističkog plana uređenja „Ulaz u NP Krka“, oznake UT11 (dalje: UPU), Ministarstvo turizma se očituje kako slijedi.

UPU je dokument koji se realizira između ostalog i prema rezultatima odnosno prvog nagradi provedenog Natječaja za izradu idejnog urbanističko-arhitektonskog i krajobraznog uređenja ulaza u NP Krka – Lozovac.

Ministarstvo turizma smatra da je svakako potrebno razmotriti uključivanje dodatnog smještajnog kapaciteta iz skupine Hotel (barem 50 soba) u navedeni zahvat u prostoru. Budući da se radi o ugostiteljsko-turističkoj zoni županijskog značaja, sa minimalnim smještajnim kapacitetom (Hotel Vrata Krke) na tako važnoj lokaciji ulaska u Nacionalni park, smatramo da je radi formiranja održive turističke destinacije potrebno osigurati dodatne smještajne kapacitete više kategorije od onih prisutnih u okolici (apartmani i smještaj unutar OPG-a).

Bez obzira na okvirne parametre navedene u PPUG Šibenik, a koji se odnose na navedeni zahvat, UPU je dokument koji na toj razini može u prostoru, a obzirom na označenu zonu odrediti i dodatne sadržaje koji su neophodni i ključni za funkcioniranje ove zone.

Dakle, radi se o ugostiteljsko-turističkoj zoni županijskog značaja koja po mišljenju Ministarstva turizma nije do kraja definirana sadržajima potrebnim za buduće funkcioniranje ulaza u Nacionalni park Krka koji se svake godine suočava sa sve većim brojem posjetitelja. Ministarstvo stoga predlaže u tom smislu suradnju Ministarstva graditeljstva i prostornog uređenja i Ministarstva turizma u tijeku izrade UPU-a sa izrađivačem dokumenta.

S poštovanjem,

POMOĆNIK MINISTRA

Robert Pende

Na znanje: Ministarstvo graditeljstva i prostornog uređenja
Uprava za prostorno uređenje, pravne poslove i Programe Europske unije





REPUBLIKA HRVATSKA
MINISTARSTVO UNUTARNJIH POSLOVA
POLICIJSKA UPRAVA ŠIBENSKO-KNINSKA
Služba upravnih i inspekcijskih poslova
Inspektorat unutarnjih poslova

REPUBLIKA HRVATSKA
ŠIBENSKO-KNINSKA ŽUPANIJA
218201 GRAD ŠIBENIK

Primljeno	21-07-2016		
Klasifikacija	350-0116-0135	Org. jed.	
Ured.	511-16-27	Pol.	Vnj.

Broj: 511-13-06-6371/2-2016. D.B.
Šibenik, 14.07.2016.

GRAD ŠIBENIK
Upravni odjel za prostorno
planiranje i zaštitu okoliša

Predmet: Zahtjevi za izradu Urbanističkog plana uređenja "Ulaz u NP Krka", oznake UT11,
- zahtjevi za izradu plana, dostavljaju se

Poštovani,

u svezi vašeg dopisa KLASA: 350-01/16-01/35, URBROJ: 2182/01-04-16-14 od 29. lipnja 2016., zaprimljenog dana 30.06.2016. godine, kojim temeljem članka 90. Zakona o prostornom uređenju ("Narodne novine" broj 153/13.) tražite dostavu zahtjeva za izradu predmetnog plana, dostavljamo slijedeće:

1. Građevine u kojima se obavlja proizvodnja ili skladištenje ili promet zapaljivim tekućinama i plinovima, eksplozivima, pirotehničkim sredstvima i streljivom, moraju biti udaljene od susjednih građevina prema posebnom propisu;
2. Radi omogućavanja spašavanja osoba iz građevine i gašenja požara na građevini i otvorenom prostoru, građevina mora imati vatrogasni prilaz određen prema posebnom propisu, a prilikom gradnje ili rekonstrukcije vodoopskrbnih mreža mora se, ukoliko ne postoji, predvidjeti vanjska hidrantska mreža;
3. Dosljedno se pridržavati važeće zakonske regulative i prijedloga tehničkih i organizacijskih mjera iz Procjene ugroženosti od požara GRADA ŠIBENIKA;
4. Kod projektiranja građevina za koje ne postoje hrvatski propisi prema kojima projektant može odrediti potrebnu klasu otpornosti na požar nosive konstrukcije (a također ni druge zahtjeve u vezi građevinske zaštite od požara), primijeniti odgovarajuće inozemne propise kao priznata pravila tehničke prakse.

U tom smislu, naročito je potrebno primijeniti:

1. Zakon o zaštiti od požara ("Narodne novine" broj 92/10),
2. Zakon o zapaljivim tekućinama i plinovima ("Narodne novine" broj 108/95),
3. Zakon o eksplozivnim tvarima ("Narodne novine" broj 178/04, 109/07. i 67/08),
4. Pravilnik o zapaljivim tekućinama ("Narodne novine" broj 54/99),
5. Pravilnik o ukapljenom naftnom plinu ("Narodne novine" broj 117/07),

6. Pravilnik o postajama za opskrbu prijevoznih sredstava gorivom ("Narodne novine" broj 93/98, 116/07. i 14/08),
7. Pravilnik o uvjetima za vatrogasne pristupe ("Narodne novine" broj 35/94, 55/94. i 142/03),
8. Pravilnik o hidrantskoj mreži za gašenje požara ("Narodne novine" broj 8/06),
9. Pravilnik o temeljnim zahtjevima za zaštitu od požara elektroenergetskih postrojenja i uređaja ("Narodne novine" broj 146/05),
10. Pravilnik o zaštiti od požara ugostiteljskih objekata ("Narodne novine" broj 100/99),
11. Pravilnik o zaštiti od požara u skladištima ("Narodne novine" broj 93/08),
12. Pravilnik o otpornosti na požar i drugim zahtjevima koje građevine moraju zadovoljiti u slučaju požara ("Narodne novine" broj 29/13 i 87/15),
13. Pravilnik o uvjetima i načinu provedbe sigurnosnih mjera kod skladištenja eksplozivnih tvari ("Narodne novine" broj 26/09, 41/09 i 66/10),
14. Pravilnik o zaštiti šuma od požara ("Narodne novine" broj 33/14).

S poštovanjem,

Voditeljica službe
Katica Mihaljević





REPUBLIKA HRVATSKA
MINISTARSTVO KULTURE

**Uprava za zaštitu kulturne baštine
Konzervatorski odjel u Šibeniku**

Klasa: 612-08/16-10/0287
Ur. broj: 532-04-02-14/1-16-2
Šibenik, 15. srpnja 2016.

REPUBLIKA HRVATSKA
ŠIBENSKO-KRŠKI ŽUPANIJA
2182/01 GRAD ŠIBENIK

Primljeno	19-07-2016	Upr. jed.	
Klasifikacijska oznaka	350-01/16-01/35	09	
Uredbeni broj	532-16-24	Pri	Vrij

GRAD ŠIBENIK
Upravni odjel za prostorno
planiranje i zaštitu okoliša

KLASA: 350-01/16-01/35 URBROJ: 2182/01-04-16-14 od 29. lipnja 2016.

Predmet: Dostava podataka (planske smjernice, mjere zaštite)
za izradu Urbanističkog plana uređenja "Ulaz u NP Krka"
oznake UT11

Na temelju članka 56. stavka 1. Zakona o zaštiti i očuvanju kulturnih dobara ("Narodne novine", br. 69/99, 151/03, 157/03, 87/09, 88/10, 61/11, 25/12, 136/12, 157/13, 152/14 i 98/15), te u skladu s člankom 90. Zakona o prostornom uređenju ("Narodne novine", br.153/13), a povodom zahtjeva Grada Šibenika, Upravnog odjela za prostorno planiranje i zaštitu okoliša donosimo podatke sa sustavom mjera zaštite za nepokretna kulturna dobra koja se nalaze na području obuhvata plana, a za izradu Urbanističkog plana uređenja "Ulaz u NP Krka" oznake UT11:

1. Svi podaci - planske smjernice i mjere zaštite utvrđene su Prostornim planom uređenja Grada Šibenika, te donesenim izmjenama i dopunama (od I-IV) za koje je ovaj Konzervatorski odjel izdao Suglasnost, te isti podaci i dalje vrijede.
2. Na prostoru unutar obuhvata Urbanističkog plana uređenja "Ulaz u NP Krka" oznake UT11 nema registriranih kulturnih dobara, osim evidentirane kamene gomile.

Sjeverno do zone obuhvata, na k.č. 1052/1, k.o. Lozovac, nalazi se kamena gomila promjera oko 17 m koja je moguće prapovijesni tumul. Slična gomila, promjera oko 20 m, nalazi se i oko 100 m jugoistočno, na k.č. 1024/3., k.o. Lozovac.

Mjere zaštite trebaju biti - zaštitno arheološko istraživanje.



Po ovlasti ministra:
PROCJELNIK
Tomislav Petrinec dipl. ing. arh.

Dostaviti:
1. Pismohrana



REPUBLIKA HRVATSKA
MINISTARSTVO ZAŠTITE OKOLIŠA
I PRIRODE

10000 Zagreb, Radnička cesta 80
Tel: 01 / 3717 111 fax: 01 / 3717 149

KLASA: 351-03/16-04/854
URBROJ: 517-06-2-1-2-16-2
Zagreb, 5. srpnja 2016.

REPUBLIKA HRVATSKA
ŠIBENSKO-KNINSKA ŽUPANIJA
2102/01 GRAD ŠIBENIK

Primljeno	15-07-2016	Org jed
Klasifikacija	350-01/16-01/35	04
Uneseno	5-7-16-22	

GRAD ŠIBENIK

Trg palih branitelja Domovinskog
rata I
22 000 Šibenik

PREDMET: Urbanistički plan uređenja „Ulaz u NP Krka“, oznake UT11
- očitovanje, dostavlja se

Poštovani,

slijedom zaprimljenog zahtjeva, KLASA: 350-01/16-01/35, URBROJ: 2182/01-04-16-14, za dostavom zahtjeva za izradu Urbanističkog plana uređenja „Ulaz u NP Krka“, oznake UT11, upućujemo vas na članak 66. stavak 1. Zakona o zaštiti okoliša („Narodne novine“, brojevi 80/13, 153/13 i 78/15) odnosno obvezu ishoda mišljenja županijskog upravnog tijela nadležnog za zaštitu okoliša o potrebi provedbe postupka ocjene, odnosno strateške procjene utjecaja na okoliš.

S poštovanjem,



POMOĆNICA MINISTRA

dr. sc. Lidija Runko Luttenberger



REPUBLIKA HRVATSKA
MINISTARSTVO ZAŠTITE OKOLIŠA
I PRIRODE

10000 Zagreb, Radnička cesta 80
Tel: 01 / 3717 111 fax: 01 / 4866 100

Uprava za zaštitu prirode
KLASA: 612-07/16-57/186
URBROJ: 517-07-2-2-16-2
Zagreb, 7. srpnja 2015.

216

REPUBLIKA HRVATSKA
ŠIBENSKO-KNINSKA ŽUPANIJA
21001 GRAD ŠIBENIK

7.7.2015

Planirano	Org. jed.
Klasifikacijska oznaka 350-01/16-01/35	09
Uredbeni broj 517-16-21	Del. /rij.

ŠIBENSKO-KNINSKA ŽUPANIJA
GRAD ŠIBENIK
Upravni odjel za prostorno planiranje
i zaštitu okoliša
Trg palih branitelja Domovinskog rata 1
22000 Šibenik

PREDMET: UPU 'Ulaz u NP Krka', oznake UT11, Grad Šibenik
- zahtjevi, dostavljaju se

Veza vaša KLASA: 350-01/16-01/35, URBROJ: 2182/01-04-16-14 od 29.6.2016.

Ministarstvo zaštite okoliša i prirode zaprimilo je vaš poziv za dostavu zahtjeva (podataka, planskih smjernica i propisanih dokumenata) iz područja zaštite prirode u postupku izrade Urbanističkog plana uređenja 'Ulaz u NP Krka', oznake UT11 na području Grada Šibenika u Šibensko-kninskoj županiji sukladno članku 90. Zakona o prostornom uređenju (Narodne novine, broj 153/2013).

Obuhvat predmetnog UPU-a djelomično se nalazi unutar zaštićenog područja Nacionalni park Krka temeljem Zakona o zaštiti prirode (Narodne novine, broj 80/2013).

Sukladno Uredbi o ekološkoj mreži (Narodne novine, broj 124/2013 i 105/2015) cijeli obuhvat predmetnog Plana nalazi se unutar područja ekološke mreže značajnog za ptice HR1000026 - Krka i okolni plato, djelomično unutar područja ekološke mreže značajnog za vrste i stanišne tipove HR2000918 - Šire područje NP Krka te u blizini područja ekološke mreže značajnog za vrste i stanišne tipove HR2001491 - Šibensko zaleđe - Lozovac.

Podaci o zaštićenim područjima, ekološkoj mreži i staništima dostupni su na web portalu Informacijskog sustava zaštite prirode, <http://www.bioportal.hr/> gdje je javnosti omogućen pristup ažurnim i verificiranim prostornim podacima, odnosno interaktivna web karta na kojoj se mogu pregledavati, analizirati i pretraživati sve prostorne podloge ISZP-a (staništa, vrste, zaštićena područja, ekološka mreža i dr.).

Za zahvate planirane predmetnim planom koji mogu imati značajan negativan utjecaj na ciljeve očuvanja i cjelovitost područja ekološke mreže, sukladno Zakonu o zaštiti prirode i Pravilniku o ocjeni prihvatljivosti za ekološku mrežu (Narodne novine, broj 164/2014), provodi se ocjena prihvatljivosti za ekološku mrežu.

Nakon uvida u dostavljenu Odluku o izradi Urbanističkog plana uređenja 'Ulaz u NP Krka', oznake UT11 (KLASA: 350-01/16-01/35, URBROJ: 2182/01-04-16-5 od 8. lipnja 2016.), a vezano uz ciljeve i razloge izrade predmetnog plana, temeljem članka 21. Zakona o zaštiti prirode, Ministarstvo zaštite okoliša i prirode, Uprava za zaštitu prirode utvrđuje sljedeće

uvjete zaštite prirode

- sve zahvate planirati na način da se spriječi mogućnost bilo kakvog negativnog utjecaja na zaštićeno područje Nacionalni park Krka, a radnje kojima se mogu narušiti svojstva zbog kojih je to područje proglašeno zaštićenima nisu dozvoljene,
- prilikom planiranja i uređenja građevinskih zona koristiti materijale i boje prilagođene prirodnim obilježjima okolnog prostora i tradicionalnoj arhitekturi,
- prilikom ozelenjivanja područja koristiti autohtone biljne vrste, a eventualne postojeće elemente autohtone flore sačuvati u najvećoj mogućoj mjeri te integrirati u krajobrazno uređenje,
- pri odabiru trasa infrastrukturnih koridora voditi računa o prisutnosti ugroženih i rijetkih staništa i zaštićenih i/ili ugroženih vrsta flore i faune,
- očuvati u najvećoj mogućoj mjeri postojeće krajobrazne vrijednosti,
- osigurati pročišćavanje otpadnih voda.

Osim navedenih uvjeta, prilikom izrade predmetnog Plana potrebno je primijeniti uvjete zaštite prirode iz plana višeg reda.



POMOĆNICA MINISTRA

mr. sc. Irina Zupan

Dostavlja se:

1. Naslovu
2. U spis predmeta – ovdje

Azra Suljić

From: Dražen Salopek <Drazen.Salopek@t.ht.hr>
Sent: 25. kolovoz 2016 9:37
To: azra.suljic@ask.hr
Subject: FW: UPU 'Ulaz u NP Krka'
Attachments: ODLUKA O IZRADI UPU ULAZU U NP KRKA IZ SLUŽBENOG GLASNIKA.pdf;
granica_obuhvata_upu_a.pdf

Sukladno, sukladno vašem zahtjevu iz dopisa obavještavamo vas da na području obuhvata predmetnog UPU nema elektroničke komunikacijske infrastrukture i druge povezane opreme Hrvatskog Telekom d.d.

Kod izrade plana molimo da uzmete u obzir slijedeće napomene:

1. Javnu i komunalnu infrastrukturnu mrežu zone čine prometna i ulična mreža, mreža plinoopskrbe, elektroopskrbe, vodoopskrbe i odvodnje otpadnih sanitarnih i oborinskih voda te elektronička komunikacijska infrastruktura i druga povezana oprema.
2. Prikazani smještaji planiranih građevina i uređaja (cjevovodi, kabeli, elektronička komunikacijska infrastruktura i druga povezana oprema, trafostanice i sl.) javne i komunalne infrastrukturne mreže u grafičkom dijelu Plana, usmjeravajućeg su značenja i dozvoljene su odgovarajuće prostorne prilagodbe koje bitno ne odstupaju od koncepcije rješenja.
3. Konačni smještaj i broj površinskih infrastrukturnih građevina (transformatorskih stanica, elektroničke komunikacijske infrastrukture i druge povezane opreme i sl.) utvrdit će se sukladno tehničkim i sigurnosnim zahtjevima za pojedinu građevinu, te potrebama potrošača, tako da broj i smještaj tih građevina prikazan u grafičkom dijelu Plana nije obavezan.
4. Linijske građevine javne i komunalne infrastrukture (cjevovodi, kabeli, elektronička komunikacijska infrastruktura i druga povezana oprema i sl.) u pravilu je potrebno voditi uličnim koridorima u skladu sa planiranim rješenjem rekonstrukcije postojećih prometnica, odnosno rješenjem izgradnje autoceste. Ako broj i smještaj tih građevina nije drugačije prikazan u grafičkom dijelu Plana.

S poštovanjem,

Dražen Salopek, dipl.ing.el.
Hrvatski Telekom d.d.
Odjel upravljanja mrežnom infrastrukturom
Odsjek upravljanja ugovornim odnosima i registraciju
Harambašićeva 39, 10 000 Zagreb, HRVATSKA
☎ +385 (0) 1 49 11 890
☎ +385 (0) 98 477 407
☎ +385 (0) 1 49 83 010
✉ drazen.salopek@t.ht.hr

From: Ivo Milat
Sent: Wednesday, August 24, 2016 5:03 PM
To: Dražen Salopek
Subject: FW: UPU 'Ulaz u NP Krka'

Dražene,

Molim te dostavi podatke

Srdačan pozdrav
Ivo Milat, T42

Azra Suljić

From: Pulić Zrinka <zrinka.pulic@vodovodsib.hr>
Sent: 26. kolovoz 2016 12:05
To: azra.suljic@ask.hr
Subject: UPU ulaz NP Krka
Attachments: skica postojećeg stanja.png

Postovana,

Saljem Vam ono sto cemo dostaviti Gradu Šibeniku vezano za Zahtjeve za izradu UPU 'Ulaz u NP Krka'.
Nemamo geodetski snimak postojećeg stanja vode ni kanalizacije pa Vam trenutno mogu dati samo 'skicu'.

OBORINSKA ODVODNJA

Mora biti rješena unutar zone obuhavata UPU. Nakon tretmana pročišćavanja oborinskih voda sa prometnica i parkirališta zone (separator masti i ulja) , iste se upuštaju u tlo putem upojnih bunara (ili se koriste za zalijevanje zelenih površina) unutar zone UPU.

ODVODNJA FEKALNE KANALIZACIJE

Prihvat (isključivo) sanitarnih otpadnih voda zone UPU (ugostiteljskih objekata i recepcijsko-informacijskog punkta sa pratećim objektima) je u postojećem kanalizacijskom oknu kanalizacijskog kolektora profila DN250mm naselja Lozovac koji gravitira ka UPOV Lozovac. Položaj postojeće fekalne kanalizacije naselja dan je na skici u prilogu.

VODOOPSKRBA ZONE

Vodoposkrba zone rješava se spojem na postojeći cjevovod profila DN125mm, kojom se naselje Lozovac opskrbljuje iz vodopreme Orlovača (sa kote 324/320 m.nm) , na mjestu prijelaza cjevovoda preko ceste (skica u prilogu). Pri planiranju vodovodne mreže zone potrebno je poštivati Pravilnik o hidrantskoj mreži za gašenje požara (NN 08/06).

Lijep pozdrav,

Zrinka Pulić dipl.ing.građ.
Vodovod i odvodnja d.o.o.
Projektni odjel



950

GODINA OD
PRVOG SPOMENA
GRADA ŠIBENIKA
1066. - 2016.

No virus found in this message.

Checked by AVG - www.avg.com

Version: 2016.0.7752 / Virus Database: 4647/12882 - Release Date: 08/26/16



**spoj zone UPU na fekalnu kanalizaciju
i vodovod**

Broj: OT-22-268/16

Datum obrade: 24.08.2016.

ASK atelier doo

Trg N. Š. Zrinskog 17

10000, Zagreb

Predmet: Izjava o položaju EK infrastrukture u zoni zahvata

Poštovani,

dana 24.08.2016. zaprimili smo Vaš zahtjev za očitovanjem o položaju elektroničke komunikacijske infrastrukture u zoni zahvata sa sljedećim opisom:

izrada UPU-a 'Ulaz u NP Krka'

poslan na temelju posebnih uvjeta gradnje Hrvatske regulatorne agencije za mrežne djelatnosti
Klasa: 350-05/16-01/246, Ur.br. 376-10/KČ-16-2(HP) od 6. srpnja 2016.

Na Vaš zahtjev izjavljujemo da OT-Optima Telekom d.d. na katastarskim česticama

k.č. 1052/3, k.o. Lozovac, p.u. Šibenik.

nema izgrađenu vlastitu elektroničku komunikacijsku infrastrukturu.

Kontakt email: EKI-izjave@optima-telekom.hr

S poštovanjem,

OT - Optima Telekom d.d.

ASK Atelier d.o.o.
Trg N. Š. Zrinskog 17
10 000 Zagreb

Zagreb, 29.08.2016.

PREDMET: Izjava o postojanju infrastrukture

Poštovani,

primili smo Vaš dopis vezan za položaj infrastrukture u zoni zahvata izrade UPU-a 'Ulaz u NP Krka'.

Ovim putem izjavljujemo da u zoni zahvata nemamo položenu svoju infrastrukturu.

S poštovanjem,


VALENTINA LJILJAK

138

Vipnet d.o.o.
Vrtni put 1 - 10000 Zagreb



VODOVOD I ODVODNJA d.o.o.
ŠIBENIK
Kralja Zvonimira 50
www.vodovodsib.hr

ISO 9001-ISO 14001
OKSAS 18001
BUREAU VERITAS
Certification



REPUBLIKA HRVATSKA
GRAD ŠIBENIK

01-01-135

351-01/16-01/13
374-2016-11

04

Kralja Zvonimira 50, 22000 Šibenik, Reg. sud: Trgovački sud u Zadru, Stalna služba u Šibeniku, Broj upisa: Ti-96/7032-2, MBS:060035446
Temeljni kapital: 345.169.300,00 kn uplaćen u cijelosti, Uprava: Miho Mioč, dipl.ing.stroj., Matični broj: 3026833, OIB: 26251326399
Telefon: 022/ 311 830; Dežurna služba: 022/ 778 100. Fax: 022/ 338 200, IBAN: HR1424110061100005540

Datum: 25.8.2016.

Broj: 2 - 7468

Naš znak: Z.P.

Vaš znak:

Predmet: Zahtjevi za UPU 'Ulaz u NP Krka'

Grad Šibenik

Upravni odjel za prostorno planiranje i
zaštitu okoliša

Trg palih branitelja Domovinskog rata I

22 000 Šibenik

Poštovani,

Vezano na Vaš dopis klasa: 350-01/16-01/35, urbroj: 2182/01-04-16-14 od 29.lipnja 2016., a prema čl.90 Zakona o prostornom uređenju (NN 153/13), dostavljamo Vam zahtjeve za potrebe izrade UPU 'Ulaz u NP Krka' oznake UT11;

OBORINSKA ODVODNJA


Mora biti riješena unutar zone obuhvata UPU. Nakon tretmana pročišćavanja oborinskih voda sa prometnica i parkirališta zone (separator masti i ulja), iste se upuštaju u tlo putem upojnih bunara (ili se koriste za zalijevanje zelenih površina) unutar zone UPU.

ODVODNJA FEKALNE KANALIZACIJE

Prihvata (isključivo) sanitarnih otpadnih voda zone UPU (ugostiteljskih objekata i recepcijsko-informacijskog punkta sa pratećim objektima) je u postojećem kanalizacijskom oknu kanalizacijskog kolektora profila DN250mm naselja Lozovac koje gravitira ka UPOV Lozovac. Položaj postojeće fekalne kanalizacije naselja dan je na skici u prilogu.

VODOOPSKRBA ZONE

Vodopostroba zone rješava se spojem na postojeći cjevovod profila DN125mm, kojom se naselje Lozovac opskrbljuje iz vodospreme Orlovača (sa kote 324/320 m.nm), na mjestu prijelaza cjevovoda preko ceste (skica u prilogu). Pri planiranju vodovodne mreže zone potrebno je poštivati Pravičnik o hidrantskoj mreži za gašenje požara (NN 08/06).

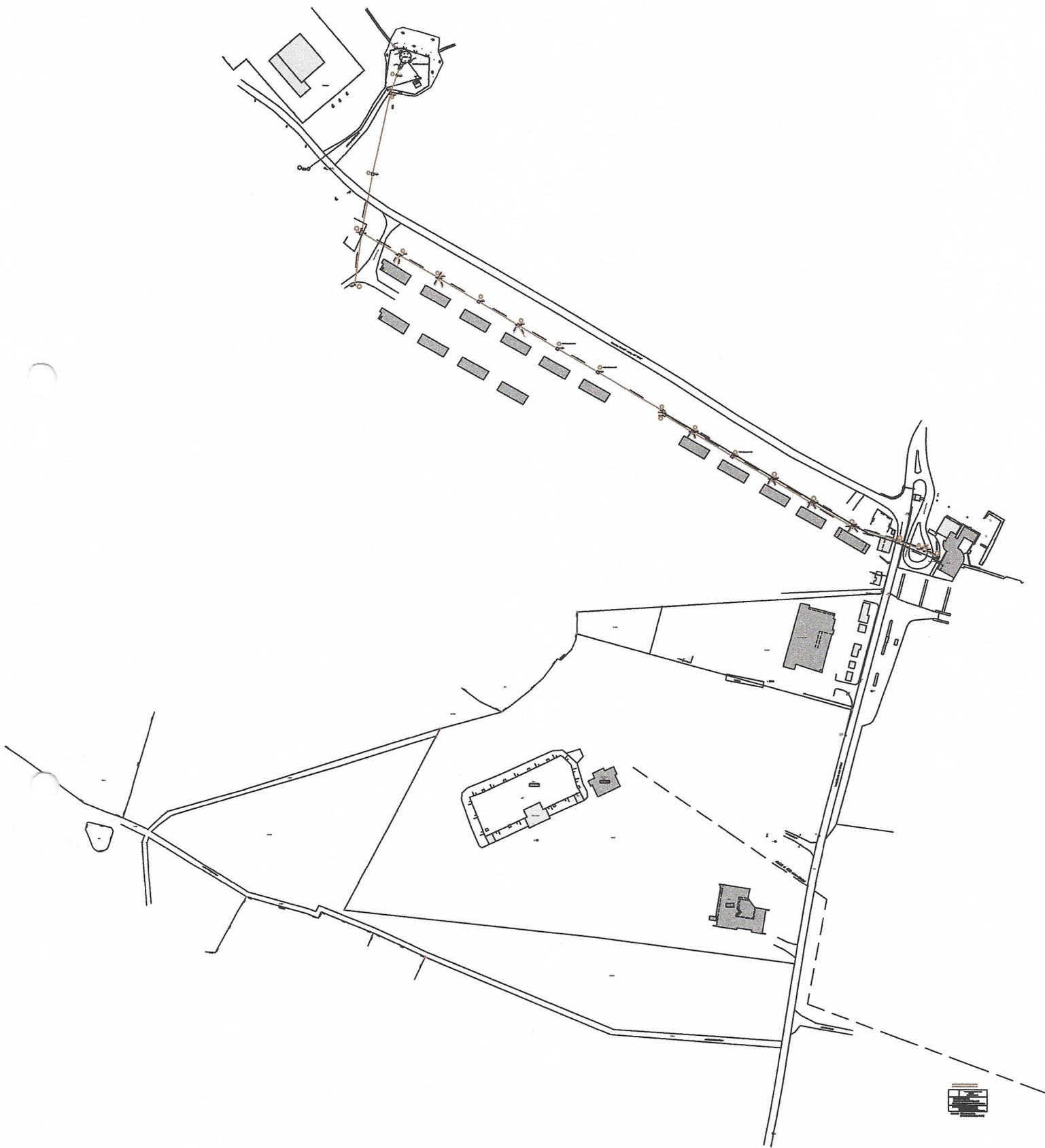


Direktor :

Miho Mioč, dipl.ing.stroj.

Prilozi:

Skica postojećeg stanja vodovoda i odvodnje sa prikazom spojeva vodovodne i kanalizacijske mreže naselja Lozovac



3. JAVNA RASPRAVA



REPUBLIKA HRVATSKA
ŠIBENSKO-KNINSKA ŽUPANIJA



GRAD ŠIBENIK
Gradonačelnik

Temeljem članka 95. stavka 2. Zakona o prostornom uređenju („Narodne novine“, broj 153/13) i članka 46. Statuta Grada Šibenika (Službeni glasnik 8/10, 5/12,2/13) Gradonačelnik Grada Šibenika, dana, 24. studenog 2016. godine, donosi,

ZAKLJUČAK
o utvrđenju prijedloga Urbanističkog plana uređenja“ Ulaz u NP Krka“
za javnu raspravu

1. 1.Utvrđuje se prijedlog Urbanističkog plana uređenja „Ulaz u NP Krka“ za javnu raspravu.
2. Nositelj izrade prostornog - Upravni odjel za prostorno planiranje i zaštitu okoliša Grada Šibenika objavit će prijedlog plana za javnu raspravu javnu raspravu iz točke 1. ovog Zaključka u skladu s odredbama članka 96. stavka 3., članka 97. i članka 98. Zakona o prostornom uređenju („Narodne novine“, broj 153/13).



KLASA: 350-01/16-01/35
URBROJ: 2182/01-04/16-33
Šibenik, 24. studenog 2016. godine



ŠIBENSKO-KNINSKA ŽUPANIJA



GRAD ŠIBENIK

Upravni odjel za prostorno planiranje i
zaštitu okoliša

KLASA :350-01/16-01/35

URBROJ: 2182/01-04/16-34

Šibenik, 28. studenog 2016.

Na temelju članka 96. stavak 3. Zakona o prostornom uređenju („Narodne novine“, broj 153/13) Grad Šibenik, Upravni odjel za prostorno planiranje i zaštitu okoliša objavljuje

JAVNU RASPRAVU
o prijedlogu
Urbanističkog plana uređenja 'Ulaz u NP Krka'

1. Sukladno članku 96. stavku 4 Zakona o prostornom uređenju, objava javne rasprave objavljuje se osam dana prije početka javne rasprave.
2. Javni uvid u prijedlog Urbanističkog plana uređenja 'Ulaz u NP Krka' je moguć u Upravnom odjelu za prostorno planiranje i zaštitu okoliša Grada Šibenika, Trg palih branitelja Domovinskog rata, br. 1/III. kat **od 28. studenog do 27. prosinca 2016. godine**, svakog radnog dana od 9:00 do 14:00 sati.
3. Javni uvid u prijedlog Urbanističkog plana uređenja 'Ulaz u NP Krka' bit će moguć u informacijskom sustavu prostornog uređenja i na mrežnim stranicama Grada Šibenika www.sibenik.hr.
4. Javno izlaganje održat će se **16. prosinca 2016. godine** u Gradskoj vijećnici, Trg Republike Hrvatske 3, Šibenik u 12:00 sati.
5. Sudionici sudjeluju u javnoj raspravi na način da:
 - imaju pravo pristupa na javni uvid u prijedlog prostornog plana
 - postavljaju pitanja tijekom javnog izlaganja o predloženim rješenjima, na koja usmeno odgovaraju osobe koje vode javno izlaganje
 - daju prijedloge i primjedbe u zapisnik za vrijeme javnog izlaganja
 - upućuju nositelju izrade pisane prijedloge i primjedbe u roku određenom u objavi o javnoj raspravi.
6. Pisana mišljenja, prijedlozi i primjedbe na prijedlog prostornog plana se mogu dostaviti **do 27. prosinca 2016. godine** na adresu: Grad Šibenik, Upravni odjel za prostorno planiranje i zaštitu okoliša, Trg palih branitelja Domovinskog rata 1, 22 000 Šibenik
7. Mišljenja, prijedlozi i primjedbe koji ne budu dostavljeni u roku i nisu čitko napisani, potpisani imenom i prezimenom fizičke osobe ili nazivom pravne osobe s adresom podnositelja, ne moraju se uzeti u obzir u pripremi izvješća o javnoj raspravi.

PROČELNICA
Madlena Roša Dulibić, dipl.ing.arh.



Početna > Obavijesti > JAVNA RASPRAVA o prijedlogu Urbanističkog plana uređenja 'Ulaz u NP Krka'

JAVNA RASPRAVA o prijedlogu Urbanističkog plana uređenja 'Ulaz u NP Krka'

25.11.2016



Javna rasprava

[OBJAVA JAVNE RASPRAVE ULAZ U NP KRKA.pdf](#) (228.80 kB)

0

Like Be the first of your friends to like this.

Obavijesti



Konačna lista reda prvenstva za kupnju stana u društveno poticanoj stanogradnji



JAVNA RASPRAVA o prijedlogu Urbanističkog plana uređenja 'Ulaz u NP Krka'



INFORMACIJA o odluci donesenoj u postupku ocjene o potrebi strateške procjene utjecaja Urbanističkog plana uređenja



JAVNI POZIV za prijam osoba na stručno osposobljavanje bez zasnivanja radnog odnosa



Strateška procjena utjecaja na okoliš za potrebe Master plana održive urbane mobilnosti Grada Šibenika



Treća HNL Jug

1. Hajduk II	17	11	2	4	43:15	35
2. Hrvace	16	8	6	2	30:18	30
5. Neretvanac	17	9	3	5	30:23	30
4. Croatia	17	8	3	6	32:20	27
5. Zadar	17	7	6	4	25:14	27
6. GOŠK Dubrovnik	17	7	6	4	19:15	27
7. Primorac (B)	17	8	2	7	25:22	26
8. OSK	17	8	2	7	25:24	26
9. Kamen	16	7	5	4	21:21	26
10. Neretva	17	7	4	6	21:22	25
11. Val	17	6	4	7	18:34	22
12. Junak	17	6	2	9	15:18	20
13. Primorac (S)	16	5	4	7	16:27	19
14. Omiš	17	5	3	9	22:27	18
15. Zmaj (B)	17	5	2	10	24:30	17
16. Jadran LP	17	5	2	10	16:30	17
17. Orkan	16	4	4	8	21:29	16
18. Zmaj (M)	17	2	6	9	19:33	12

17. kolo: Kamen - Primorac (S) odgođeno.

ZMAJ (B)	2
ZADAR	0

Zmaj (B) - Zadar 2:0 (0:0)

Blato - igralište Zlinje. Gledatelja 420.

Sudac: Toni Bešker (Solin) - 7

Strjelci: 1:0 Lipotić (47), 2:0 Baran 64

Najbolji igrači: Stipe Baran (Zmaj)

Isključeni igrači: Josip Jurjević (Zadar) u 83. minuti zbog preostrog starta.

Zmaj (B): Kragić (7), Baran (B), Vrkčić (7,5), Špaleta (7,5), Lipotić (8) (od 74, Šešljija 7), Janjić (7), Tadić (7), Matković (7,5), Separović (7,5) (od 89, Cetinčić -), Zanečić (7) (od 59, Marinović 6,5), Sarić (7,5).

Zadar: Glučić (6), Pranić (6), Šimurina (6,5), Tokić (6), A. Župan (6,5), D. Župan (6), Peđišić (6) (od 61, Čulina 6), Colić (6) (od 75, Bubnjak 6), Terkeš (7), Jurjević (5), Bričić (6).

Zmajevi su konačno igrali pravi nogomet

Konačno je Zmaj odigrao odličnu i kvalitetnu utakmicu, u kojoj je u potpunosti nadigrao renomiranog i favoriziranog protivnika. Prvo poluvrijeme proteklo je u međusobnom ispitivanju, nadigravanju i nadmudrivanju, da bi u nastavku igrači Zmaja krenuli na sve ili ništa što im se u konačnici i isplatilo.

Obrana je predvođena od-

ličnim Baranom bila neprobijna, a napad predvođen raspoloženim Lipotićem, Vrkčićem i Šeparovićem stalno ugrožavala gol gostiju. Sve u svemu, pobjeda nad Zadrom najljepši je oproštaj igrača Zmaja od vjerne blat-ske publike kojoj su ostali mnogo toga dužni, ali i obvezni nadoknaditi u drugom dijelu prvenstva.

DINKO OREB

ABA LIGA ZADROV LOV NA VELIKI ZAOSTATAK PROTIV CIBONE

Tonuli u ponori

CIBONA	82
ZADAR	73

Cibona - Zadar 82:73 (24:17, 18:6, 20:19, 20:31)

Zagreb - KC Dražen Petrović Gledatelja 1200. Sudac: Belošević (Srbija), Herceg i Radojković (Hrvatska).

Cibona: Reynolds (21), Šakić (20), Marić (2), Čorić, Šiško, Bošnjak, Rozić (2), Ljubičić, Sulejmanović (16), Slavica (9), Joksimović (12), Gospić.

Zadar: Vladović (12), Vraneš, Jurica (2), Špaleta, Brzjoja (10), Marinković (6), Tomas, Barać (11), Ramić (15), Vrkčić, Mazalin (15).



Scott Michael Reynolds bio je enigma za Zadrane

RANKO ŠUVAR / HAN

Zadar se nije uspio nametnuti Ciboni jer je u nekoliko navrata, doslovce, potonuo na samo dno košarkaškog oceana, pa se povratak na zaključni rezultat može držati velikim uspjehom. Ali, dojam kojeg su ostavljali većim dijelom dvo-boja nije ono što se od njih očekivalo.

Otvaranje nimalo nije upućivalo na grozne, baš grozne zadarske minute, jer su imali prednost 14:10, onda je uslijedio nezaustavljiv pad u rezultatski ponor. Cibona je "trpala trice" imali su ih tri u nizu, nakratko se jednom umiješao Brzjoja, potom je Reynolds "zalipio" još jednu! I tih minus sedam još je izgledalo podnošljivo, međutim, sve što je slijedilo od odmora, najbolje opisuju dvije riječi: "Ajme majko!"

Nakon Šakićeve trice i Reynoldsove "dvice", domaća je klupa mogla posegnuti za pričuvnom postavom, na-slovnu ulogu imali su, pazite, Sulejmanović i Slavica. Zadar? Oni su nastavili gubiti lopte do kraja dvadesete minute skupili su ih šesnaest,

najviše šest otišlo je na ime Marinkovića, Brzjoja četiri, dok je tri je skupio Vladović... A punih 16 minuta, Zadranu su imali samo dva poena, tek pred kraj malčice su se pomaknuli, međutim, sve skupa za zaključak - jadno!

Prodisali nakon isključenja v.d. trenera

Nakratko se gostima "vratila krv u glavu", uspjeli su zaustaviti nalete Cibone i spustiti omjer na minus deset... I tu su stali, opet se domaćin podigao "tricom" Joksimovića, i još jedan kratki udisaj

zraka kod Zadrana, koji su ubrzo doslovce "ugušeni" serijom 14:0, odnosno, pali su na zaostatak od 25 poena.

Usput su zbog dvije tehničke pogreške ostali bez privremene pomoći trenera Franka Sterle koji se poradi obračuna sa su-cima morao preseliti u svlačionicu. I u ovoj trećoj dionici, za mnoge u zadarskoj momčadi lopta je izgledala poput "je-ža", gubilo se naveliko kakve takve prigode za barem pristojan rezultatski priključak.

Nešto smirenije ulazak u zadnju dionicu i nekoliko dobrih napada koje su završava-

li Ramić i Mazalin, a su Zadru dolazak od 67 nije izgledalo nimalo ako se osvrnemo na sv-no do tada. Otišlo se i podnošljiviji manjak, i ubacio za dva poena, V je "stavio tricu" i 67:6 vala je obećavajuće. C ponovno dozvolili dvije "ce" i to Sulejmanović domaćinu donijelo je zaključiti kako je mom dra prodisala nakon is-nja prvoga čovjeka na Ali za više od podnošljiva razina nije bilo prostora

DRAŽI

6. KOLO A 2 REGIONALNE VATERPOLSKE LIGE

Poškovci gaze sve pred sobom

ZADAR 1952	8
ŠABAC	11

Zadar - Plivalište ŠC "Višnjik". Gledatelja: 200. Utakmica 6. kola A2 Triglav regionalne lige: Zadar 1952 - Šabac 8:11. Četvrtine: 1:2, 0:1, 3:3, 4:5. Sudci: Ante Bura i Matej Begić (Hrvatska).

Zadar: Zdrnić, Jakupović, Grozdanić (1), Burić, Čačić, Jovančević (2), Vučković, Stipić (1), Magas (1), Škaro, Zelić, Junjić (2), Jurčina, Vrbnjak (1)

Šabac: Aleksić, Marković (5), Petković, Budurin (2), Tešić, Car (1), Ličanin, Bogičević, Tenžera (1), Manić, Cvetković (2), Miljević, Ukumanov

Igrač više: Zadar 6 od 11, Šabac 3 od 9. Peterci: Zadar 0 (1), Šabac 1 (1).

Zadranu su se zasigurno nadali barem bodu protiv momčadi Šabca, međutim, na otvaranju susreta promašili su cijeli niz izglednih prigoda, pa je rezultatski krenulo u krivom smjeru po njih, jer su gosti do kraja druge četvrtine stekli dva gola prednosti. Posve

izjednačena treća dionica budila je nadu u preokret, ali baš svaku put kad bi se približili na "semaforu", Šabac je preko Markovića pronalazio put do mreže.

Novu iskrnu mogućeg preokreta i to na zaostatku 5:9, pokrenuli su Magas, Jovančević

OVK POŠK	8
CATTARO	11

Split - Bazen Poljud. Gledatelja: 200. Utakmica 6. kola A2 Triglav regionalne lige: OVK POŠK - Cattaro 16:7. Četvrtine: 4:2, 4:1, 5:1, 3:3. Sudci: Tomislav Copic, Bore Rončević (Hrvatska).

OVK POŠK: Vukić (3), Franičević (3), Z. Butić (2), Delić (2), Borovčić Kurin (1), Begović (1), Kunac (1), K. Butić (1), Anić, Radmilo, Gadža, Penava, Sunj

Cattaro: Mlaščević (3), Dončić (2), Mačić (1), Perković (1), Mandić, Vučković, U. Marković, Vuksanović, Đurđević, Vujović, Krivokapić, Hercegović, Mićanov

Igrač više: OVK Pošk 6 od 10, Cattaro 1 od 4. Peterci: OVK Pošk 1 (1), Šabac -

i Vrbnjak. Prava je šteta za domaćine što mladi Jovančević nije iskoristio peterac, čime je praktički priča bila završena, jer su Marković i Car realizirali napade gostiju.

Splitski OVK POŠK gazi dalje i ide nezaustavljivo prema svome povratku u druš-

tvo najboljih. Nakon što la i dalje imaju poško postotni učinak, oputa u svome bazenu "zili" Cattaro s čak 16 efikasniji su u redovi maće momčadi bili i Franičević s po tri po

D.ŽURA, P.

REPUBLIKA HRVATSKA
ŠIBENSKO-KNINSKA ŽUPANIJA
GRAD ŠIBENIK
Upravni odjel za prostorno planiranje i zaštitu okoliša
KLASA: 350-01/16-01/35 URBROJ: 2182/01-04/16-34 Šibenik, 28. studenog 2016.
Na temelju članka 96. stavak 3. Zakona o prostornom uređenju ("Narodne novine", broj 153/13) Grad Šibenik, Upravni odjel za prostorno planiranje i zaštitu okoliša objavljuje

JAVNU RASPRAVU
o prijedlogu Urbanističkog plana uređenja "Ulaz u NP Krka"

1. Sukladno članku 96. stavku 4. Zakona o prostornom uređenju, objava javne rasprave objavljuje se osam dana prije početka javne rasprave.
2. Javni uvid u prijedlog Urbanističkog plana uređenja "Ulaz u NP Krka" je moguć u Upravnom odjelu za prostorno planiranje i zaštitu okoliša Grada Šibenika, Trg palih branitelja Domovinskog rata, br. 1/III. kat od 28. studenog do 27. prosinca 2016. godine, svakog radnog dana od 9:00 do 14:00 sati.

3. Javni uvid u prijedlog Urbanističkog plana uređenja "Ulaz u NP Krka" bit će moguć u informacijskom sustavu prostornog uređenja i na mrežnim stranicama Grada Šibenika www.sibenik.hr.

4. Javno izlaganje održat će se 16. prosinca 2016. godine u Gradskoj vijećnici, Trg Republike Hrvatske 3, Šibenik u 12:00 sati.

5. Sudionici sudjeluju u javnoj raspravi na način da:
- imaju pravo pristupa na javni uvid u prijedlog prostornog plana
- postavljaju pitanja tijekom javnog izlaganja o predloženoj rješenjima, na koja usmeno odgovaraju osobe koje vode javno izlaganje
- daju prijedloge i primjedbe u zapisnik za vrijeme javnog izlaganja
- upućuju nositelju izrade pisane prijedloge i primjedbe u roku određenom u objavi o javnoj raspravi.

6. Pisana mišljenja, prijedlozi i primjedbe na prijedlog prostornog plana se mogu dostaviti do 27. prosinca 2016. godine na adresu: Grad Šibenik, Upravni odjel za prostorno planiranje i zaštitu okoliša, Trg palih branitelja Domovinskog rata 1, 22 000 Šibenik

7. Mišljenja, prijedlozi i primjedbe koji ne budu dostavljeni u roku i nisu čitko napisani, potpisani imenom i prepoznatljivo fizičke osobe ili nazivom pravne osobe s adresom podnositelja, ne moraju se uzeti u obzir u pripremi izvješća o javnoj raspravi.

PROČELNICA Madlena Roša Dulibić, dipl.ing.arh.



REPUBLIKA HRVATSKA
ŠIBENSKO-KNINSKA ŽUPANIJA



GRAD ŠIBENIK

Upravni odjel za prostorno planiranje
i zaštitu okoliša

KLASA: 350-01/11-01/35
URBROJ: 2182/01-04-16-34
Šibenik, 28.studenog 2016.

Temeljem članka 97. Zakona o prostornom uređenju ("Narodne novine", broj 153/13) dostavljamo Vam pisanu obavijest o

**JAVNOJ RASPRAVI O PRIJEDLOGU
URBANISTIČKOG PLANA UREĐENJA "ULAZ U NP KRKA"**

Upravni odjel za prostorno planiranje i zaštitu okoliša Grada Šibenika, dana 28.studenog 2016. godine na mrežnim stranicama Grada Šibenika www.sibenik.hr, u informacijskom sustavu prostornog uređenja i dnevnom tisku "Slobodna Dalmacija", objavio je početak javne rasprave o prijedlogu Urbanističkog plana uređenja "Ulaz u NP Krka".

Javni uvid u prijedlog Urbanističkog plana uređenja 'Ulaz u NP Krka' moguć je **od 28. studenog do 27. prosinca 2016. godine svakog radnog dana od 9:00 do 14:00 sati** u Upravnom odjelu za prostorno planiranje i zaštitu okoliša Grada Šibenika, Trg palih branitelja Domovinskog rata, br. 1.

Javno izlaganje o prijedlogu Urbanističkog plana "Ulaz u NP Krka", održat će se:

- u Šibeniku
- dana 16.prosinca 2016.
- u prostorijama Gradske vijećnice (Trg Republike Hrvatske 3)
- s početkom u 12.00 sati.

Izrađivač plana će na usmenom izlaganju obrazložiti polazišta i ciljeve te koncepciju plana.

Primjedbe i prijedloge na prijedlog urbanističkog plana uređenja Ulaz u NP Krka možete dostaviti do 27. prosinca 2016.godine na adresu:

Grad Šibenik, Upravni odjel za prostorno planiranje i zaštitu okoliša
Trg palih branitelja Domovinskog rata br.1
22 000, Šibenik

Sukladno članku 101 stavku 1. "Zakona o prostornom uređenju" ("Narodne novine", broj 153/13) Javnopravno tijelo koje je dalo, odnosno trebalo dati zahtjeve za izradu prostornog plana u javnoj raspravi sudjeluje davanjem mišljenja o prihvaćanju tih zahtjeva, odnosno mišljenja o primjeni posebnog propisa i/ili dokumenta koji je od utjecaja na prostorni plan".

(4) Ako javnopravno tijelo ne dostavi mišljenje iz stavka 1. ovoga članka u roku, smatra se da je mišljenje dano i da je prijedlog prostornog plana izrađen u skladu s danim zahtjevima, odnosno s posebnim propisom i/ili dokumentom koji je od utjecaja na prostorni plan.

20. PROČELNICA
Madlena Roša Dulčić, dipl. ing. arh.



Prema čl. 97. Zakona o prostornom planiranju („Narodne novine“ 153/13) o provođenju javne rasprave za **Urbanistički plan uređenja Ulaz u Nacionalni park Krka posebna pisana obavijest** dostavljena je sljedećim javnopravnim tijelima:

1. Ministarstvo zaštite okoliša i prirode, Uprava za zaštitu prirode, Ulica Republike Austrije 14, 10000 Zagreb
2. Ministarstvo zaštite okoliša i prirode, Uprava za procjenu utjecaja na okoliš i gospodarenje otpadom, Radnička cesta 80, 10000 Zagreb
3. Ministarstvo kulture, Uprava za zaštitu kulturne baštine, Konzervatorski odjel u Šibeniku, Stube Jurija Čulinovića 1/3, 22000 Šibenik
4. Ministarstvo unutarnjih poslova, Policijska uprava Šibensko-kninska, Služba upravnih i inspekcijskih poslova, Velimira Škorpika 5, 22000 Šibenik
5. Ministarstvo poljoprivrede, Ulica grada Vukovara 78, 10000 Zagreb,
6. Ured državne uprave u Šibensko-kninskoj županiji, (Odjel za gospodarstvo) Vladimira Nazora 1, Šibenik
7. Ministarstvo poljoprivrede, Uprava vodnoga gospodarstva, Ulica grada Vukovara 220, 10000 Zagreb
8. Ministarstvo turizma, Prisavlje 14, 10000 Zagreb
9. Državna uprava za zaštitu i spašavanje, Područni ured za zaštitu i spašavanje Šibenik, Odjel za zaštitu i spašavanje, Velimira Škorpika 5, 22000 Šibenik
10. Hrvatska agencija za poštu i elektroničke komunikacije, Roberta Frangeša Mihanovića 9, 10000 Zagreb
11. Hrvatske vode, Vodnogospodarski odjel za vodno područje dalmatinskih slivova, Vukovarska 35, 21000 Split
12. Hrvatske šume, Uprava šuma podružnica Split, Kralja Zvonimira 35, 21000 Split
13. Hrvatske šume, Šumarija Šibenik, J. Bana Jelačića 1, 22000 Šibenik
14. HEP – ODS d.o.o., Elektra - Šibenik, Ante Šupuka 1, 22000 Šibenik
15. JKP „Vodovod i odvodnja“, Kralja Zvonimira 50, 22000 Šibenik
16. EVN Croatia Plin d.o.o., Ulica Hrvatskog sabora 42, 23000 Zadar
17. Javna ustanova Zavod za prostorno uređenje Šibensko-kninske županije, Vladimira Nazora 1, 22000 Šibenik
18. Javna ustanova „Priroda“ Šibensko - kninske županije, Prilaz tvornici 39, 22000 Šibenik
19. Šibensko-kninska županija, Upravni odjel za zaštitu okoliša i komunalne poslove, Šibenik, Trg Pavla Šubića I br. 2, 22000 Šibenik
20. Ceste Šibenik d.o.o., Velimira Škorpika 27, 22000 Šibenik

i

MO Lozovac, Pekasi 37, 22221 Lozovac

Šibenik, 16. prosinca 2016.

**JAVNI UVID - Zakon o prostornom uređenju „NN“ 153/13 čl.99.
JAVNO IZLAGANJE**

**URBANISTIČKOG PLANA UREĐENJA
ULAZ U NP KRKA**

POPIS SUDIONIKA

BR.	IME I PREZIME	INSTITUCIJA	BR. TELEFONA
1.	VEDRAN PEKAS	MO LOZOVAC	099 6726593
2.	MARKO PEKAS	MO LOZOVAC	091 5770535
3.	DOMAGOJ STANIĆ	MO LOZOVAC	098 870 080
4.	AZRA SUKIĆ	ASK ATELIER d.o.o.	098 478 970
5.	DANIJEVA MALIĆ MIKIĆ	—————	051 725 05 19
6.	ANITA GRČIĆ	GRAD ŠIBENIK	022 431-067
7.	LUKA ŠKALABRIN	GRAD ŠIBENIK	022 431-067
8.			
9.			
10.			
11.			
12.			



ŠIBENSKO-KNINSKA ŽUPANIJA



GRAD ŠIBENIK

Upravni odjel za prostorno planiranje i
zaštitu okoliša

KLASA: 350-01/16-01/35
URBROJ: 2182/01-04-17-40
Šibenik, 9. siječnja 2017.godine

Urbanistički plan uređenja Ulaz u NP Krka

ZAPISNIK

s javnog izlaganja (javna rasprava)

U skladu sa člankom 99. Zakona o prostornom uređenju NN 153/13, nositelj izrade organizira javno izlaganje, o izlaganju vodi zapisnik koji sadrži pitanja, mišljenja, prijedloge i primjedbe sudionika javne rasprave danih za vrijeme javnog izlaganja, te odgovore na pitanja koje daju nositelj izrade, odgovorni voditelj i prema potrebi drugi stručnjaci koji sudjeluju u izradi prostornog plana. Zapisnik o javnom izlaganju potpisuje odgovorna osoba nositelja izrade. zapisnik.

Dana 16. prosinca 2016. godine u prostorijama Gradske vijećnice, Trg Republike Hrvatske 3 s početkom u 12 sati održano je javno izlaganje u sklopu javne rasprave o prijedlogu Urbanističkog plana Ulaz u NP Krka .

Raspravi su bili nazočni:

1. Danijela Malić Mikić, dipl. ing. arh., ASK atelier d.o.o. Zagreb
2. Azra Suljić, dipl. ing. arh., ASK atelier d.o.o. Zagreb
3. Marko Pekas, MO Lozovac
4. Vedran Pekas, MO Lozovac
5. Domagoj Slavica, MO Lozovac
6. Anita Grcić, Grad Šibenik
7. Luka Škalabrin, Grad Šibenik

Javno izlaganje započela je Anita Grcić, viša stručna suradnica iz Upravnog odjela za prostorno uređenje i zaštitu okoliša Grada Šibenika kratko obrazlažući razloge za donošenje Plana, predstavila predstavnice tvrtke ASK atelier d.o.o. iz Zagreba, Azru Suljić, dipl. ing. arh. i Danijelu Malić Mikić, dipl. ing. arh. (u svojstvu jednog od Izrađivača Plana iz zajednice ponuditelja -ASK atelier d.o.o. i Atmosfera d.o.o.) te ih pozvala da nazočnima detaljnije predstave prostorni plan koji je u analognom obliku bio izložen u Gradskoj vijećnici.

Predstavnici tvrtke Atmosfera d.o.o. iz Zagreba nisu nazočili javnom izlaganju.

Predstavnik MO Lozovac Domagoj Slavica upitao je: „Što na Planu predstavlja crna isprekidana crta i je li u obuhvat Plana uključena prometnica koja ide njegovim zapadnim dijelom?“

Azra Suljić je odgovorila: „Crna isprekidana crta predstavlja obuhvat Plana, a prometnica se nalazi izvan njegovog obuhvata.“

Predsjednik MO Lozovac Vedran Pekas upitao je: „Hoće li obuhvat plana prema prometnici biti ograđen zidom i koliko je planiranih izlaza na glavnu prometnicu s prometnice unutar obuhvata Plana?“

Azra Suljić je odgovorila: „Obuhvat Plana prema javnim prometnicama koje tangiraju južni i zapadni rub Plana biti će uređen kao tampon zona zelenila s drvoredima. Prilaz na javne prometne površine s građevne čestice biti će napravljen u skladu s projektom „Posjetiteljski centar Lozovac- ulaz u Nacionalni park Krka.“

Predstavnici MO Lozovac, Vedran Pekas, Marko Pekas, Domagoj Slavica nakon tog odgovora Azre Suljić, više nisu imali pitanja za izrađivačicu Plana gosp. Suljić, već su se interesirali, gdje mogu vidjeti projekt „Posjetiteljski centar Lozovac- ulaz u Nacionalni park Krka.“

Anita Grcić i Luka Škalabrin iz Upravnog odjela za prostorno planiranje i zaštitu okoliša Grada Šibenika ponudili su predstavnicima MO Lozovac da im po završetku javnog izlaganja u Uredu za prostorno planiranje i zaštitu okoliša Grada Šibenika, pokažu traženi projekt kojeg su dobili od stručnog izrađivača tvrtka Atmosfera d.o.o. iz Zagreba.

Anita Grcić i Luka Škalabrin iz Upravnog odjela za prostorno planiranje Grada Šibenika uputili su predstavnike MO Lozovac da svoja pitanja, mišljenja, prijedloge i primjedbe vezane uz Urbanistički plan uređenja Ulaz u NP Krka mogu uputiti; elektroničkim putem, usmeno na zapisnik, putem pisarnice Grada Šibenika, te putem poštanske službe završno s danom 27. prosinca 2016. godine.

Usmeno na zapisnik nije dana niti jedna primjedba.

Javno izlaganje Urbanističkog plana uređenja Ulaz u NP Krka završeno je u 12 sati i 30 minuta.

Zapisnik vodila:

Anita Grcić, dipl. tur.
viša stručna suradnica

Upravni odjel za prostorno planiranje
i zaštitu okoliša Grada Šibenika

Odgovorna osoba nositelja izrade Plana
za provođenje javne rasprave:

Madlena Roša Dulibić, dipl.ing.arh.

Upravni odjel za prostorno planiranje
i zaštitu okoliša Grada Šibenika



16.12.2016
04

ELEKTRA ŠIBENIK

22000 Šibenik, Ulica Ante Šupuka 1
P.P. 131

TELEFON • (022) 341-600 (Šibenik) • 341-500 (Bilice)
TELEFAKS • (022) 338-142 •
POŠTA • 22000 Šibenik • SERVIS
IBAN • HR3024840081400016814

GRAD ŠIBENIK

Upravni odjel za prostorno
planiranje i zaštitu okoliša

Trg palih branitelja Domovinskog rata 1
22000 Šibenik

NAŠ BROJ I ZNAK **401500101/14644/16BV**

VAŠ BROJ I ZNAK

PREDMET UPU "Ulaz u NP Krka", oznake
UT11(javna rasprava)

DATUM **12.12.2016.**

Poštovani

Uvidom u dokumentaciju za javnu raspravu Urbanističkog plana uređenja "Ulaz u NP Krka", oznake UT11 koja je objavljena na službenim stranicama Grada Šibenika www.sibenik.hr ustanovljeno je da nije izvršena procjena vršne snage promatranog područja već se to planira napraviti kroz projektnu dokumentaciju za gradnju građevine.

Obzirom da u obuhvatu ovog plana nije potrebna, a niti predviđena gradnja novih elektroenergetskih objekata naponskog nivoa 10(20) kV na predmetnu dokumentaciju nemamo posebnih primjedbi.

S poštovanjem,



Direktor :

Ozren Nadoveza dipl.oec.


HEP - Operator distribucijskog sustava d.o.o. ZAGREB
DISTRIBUCIJSKO PODRUČJE 5
ELEKTRA ŠIBENIK

Co : STP-RIP
Pismohrana

ČLAN HEP GRUPE

• UPRAVA DRUŠTVA • DIREKTOR • NIKOLA ŠULENTIĆ •

• TRGOVAČKI SUD U ZAGREBU MBS 080434230 • MB 1643991 •
• OIB 46830600751 • UPLAĆEN TEMELJNI KAPITAL 699.436.000,00 HRK •
• www.hep.hr •



HAKOM SKA

KLASA: 350-05/16-01/246

URBROJ: 376-10/SV-16-4 (HP)

Zagreb, 15. prosinca 2016.

22 -12- 2016

Unud?	350-01/11-01/35	04
	376-16-36	

Republika Hrvatska
Šibensko - kninska županija
Grad Šibenik

Upravni odjel za prostorno planiranje i zaštitu okoliša
Trg palih branitelja Domovinskog rata br. 1
22000 Šibenik

Predmet: Grad Šibenik
UPU „ULAZ U NP KRKA”
- mišljenje u tijeku javne rasprave

Veza: Vaš dopis KLASA: 350-01/11-01/35, URBROJ: 2182/01-04-16-34 od 28. studenog 2016.

Poštovani,

vašim dopisom od ove Agencije zatražili ste da vam na osnovu čl. 101. Zakona o prostornom uređenju (NN br. 153/13) i čl. 25. st. (2. i 3.) Zakona o elektroničkim komunikacijama (NN br. 73/08, 90/11, 133/12, 80/13 i 71/14) izda mišljenje na prijedlog UPU „ULAZ U NP KRKA” za javnu raspravu.

Uvidom u dostavljeni prijedlog UPU „ULAZ U NP KRKA” za javnu raspravu **potvrđujemo** da na prijedlog nemamo primjedbi.

S poštovanjem,


HRVATSKA REGULATORNA AGENCIJA
ZA MREŽNE DJELATNOSTI
Roberta Frangeša Mihanovića 9
4 ZAGREB

RAVNATELJ

Mr. sc. Mario Weber
mr. sc. Mario Weber

Dostaviti:

1. Naslovu preporučeno



HRVATSKE VODE
VODNOGOSPODARSKI ODJEL
ZA SLIVOVE JUŽNOGA JADRANA
21000 Split, Vukovarska 35

Telefon: 021 / 309 400
Telefax: 021 / 309 491

KLASA: 350-02/16-01/0000375
URBROJ: 374-24-1-17-5
Datum: 02.01.2017

REPUBLIKA HRVATSKA
ŠIBENSKO-KNINSKA ŽUPANIJA
2182/01 GRAD ŠIBENIK

Primijeno:	02.01.2017	Org. j.	
Klasifikacijska oznaka	350-01/16-01/35		04
Urbanistički broj	374-17-38	Pril.	Vr.

ŠIBENSKO – KNINSKA ŽUPANIJA
GRAD ŠIBENIK

Upravni odjel za prostorno planiranje i
zaštitu okoliša
Trg palih branitelja Domovinskog rata 1
22000 Šibenik

**PREDMET: Nacrt prijedloga Urbanističkog plana uređenja „Ulaz u NP Krka“
- Očitovanje na nacrt prijedloga plana, javna rasprava**

U dostavljenom nacrtu prijedloga Urbanističkog plana uređenja „Ulaz u NP Krka“ za javnu raspravu (Izrađivač: ASK Atelier d.o.o., Zagreb i Atmosfera d.o.o., Zagreb), predviđena rješenja vodoopskrbe, zaštite od štetnog djelovanja voda i zaštite voda i mora od onečišćenja kroz realizaciju sustava odvodnje i objekata za pročišćavanje, kao i odredbe za provođenje plana, usklađeni su sa planskim dokumentima upravljanja vodama.

Mišljenja smo da je dostavljeni nacrt prijedloga Urbanističkog plana uređenja „Ulaz u NP Krka“ za javnu raspravu sukladan sa planskim dokumentima upravljanja vodama, prema članku 36. Zakona o vodama (NN 153/09, NN 130/11 i 56/13, 14/14).

S poštovanjem,

ku Direktor:

Tihomir Galić, dipl.ing.građ.



Dostava:

1. ASK Atelier d.o.o., Trg Nikole Šubića Zrinskog 17, 10000 Zagreb
2. Atmosfera d.o.o., Mandaličina 14, 10000 Zagreb
3. 24 – 1
4. Pismohrana

Barkod: 068954100

Primijeno	09-01-2017
Klasifikacija	350-0116-0135
Lin.	373-17-39
Ujed.	Oh
10000 Zagreb, Ulica kneza Branimira 1	

**REPUBLIKA HRVATSKA
ŠIBENSKO – KNINSKA ŽUPANIJA
GRAD ŠIBENIK****Upravni odjel za prostorno planiranje
i zaštitu okoliša** ✓**PREDMET:** Prijedlog Urbanistički plan uređenja „Ulaz u NP Krka“
- očitovanje

Temeljem Vaše obavijesti (Klasa: 350-01/11-01/35; Ur.broj: 2182/01-04-16-32 od 28. studenog 2016. godine) o javnoj raspravi o Prijedlogu Urbanistički plan uređenja „Ulaz u NP Krka“ te uvidom u dostavljenu dokumentaciju i očitovanje Šumarije Šibenik, Hrvatske šume d.o.o. Zagreb, Uprava šuma Podružnica Split očituje se kako slijedi:

Uvidom u predmetnu dokumentaciju utvrđeno je da se predmetni Plan nije mijenjao u odnosu na prethodno dano očitovanje od 01. srpnja 2016. godine (Ur.broj: ST-06-16-SD-1814/03). Shodno navedenom ostajemo pri istom.

Mišljenja smo da se pri izradi svih prostornih zahvata degradacija šuma (osobito visokih šuma) i šumskih zemljišta mora svesti na najmanju moguću razinu te u skladu s Ustavom Republike Hrvatske i Zakonom o šumama očuvati šume kao dobra od interesa za Republiku Hrvatsku koja imaju njezinu osobitu zaštitu.

Pri izradi svih prostorno – planskih dokumenata upućujemo na poštovanje zakonskih odredbi Zakona o šumama (NN 140/05, 82/06, 129/08, 80/10, 124/10, 25/12, 68/12, 148/13, 94/14), a posebno čl. 37, 51 i 51a.

U pogledu podataka, planskih smjernica i ostalih dokumenata iz djelokruga gospodarenja šumama, upućujemo na korištenje internet portala <http://javni-podaci-karta.hrsume.hr/>. Obzirom da su Hrvatske šume d.o.o. Zagreb tvrtka koja gospodari šumama i šumskim zemljištem u vlasništvu Republike Hrvatske javnosti je pružen uvid u sažetak osnovnih elemenata gospodarenja uz kartografski prikaz šumskogospodarskih područja koji uključuju i administrativno područje Grada Šibenika.

S poštovanjem,

Rukovoditeljica Odjela za ekologiju

Irena Šipušić, dipl.ing.šum.

Voditelj/USP Split
mr.sc. Zoran Đurđević, dipl.ing.šum.



Na znanje: Šumarija Šibenik



ŠIBENSKO-KNINSKA ŽUPANIJA



GRAD ŠIBENIK

Upravni odjel za prostorno planiranje i
zaštitu okoliša

KLASA: 350-01/16-01/35

URBROJ: 2182/01-04-17-41

Šibenik, 18. siječnja 2017.

Temeljem članka 102. i 103. Zakona o prostornom uređenju ("Narodne novine", broj 153/13) nositelj izrade plana Grad Šibenik, Upravni odjel za prostorno planiranje i zaštitu okoliša i stručni izrađivač plana ASK Atelier d.o.o., Zagreb, Trg N.Š.Zrinskog 17, sačinili su

**IZVJEŠĆE O PROVEDENOJ JAVNOJ RASPRAVI O PRIJEDLOGU
URBANISTIČKOG PLANA UREĐENJA "ULAZ U NP KRKA"**

Nositelj izrade: GRAD ŠIBENIK

Upravni odjel za prostorno planiranje i zaštitu okoliša

Pročelnica: Madlena Roša Dulibić, d.i.a.

Stručni izrađivač: ASK Atelier d.o.o., Zagreb

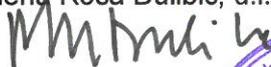
Sadržaj:

1. Uvod
2. Zaključak o utvrđivanju prijedloga
3. Popis pozvanih sudionika u javnoj raspravi prema posebnoj obavijesti
4. Popis sudionika u javnoj raspravi
5. Obrazloženja o mišljenjima, prijedlozima i primjedbama sudionika u javnoj raspravi
6. Obvezni akti i drugi dokazi iz čl. 103. Zakona o prostornom uređenju

Za nositelja izrade:

Pročelnik:


Madlena Roša Dulibić, d.i.a.



Za izrađivača:

Odgovorni voditelj:

Azra Suljić d.i. a.



ASK

ATELIER

za arhitekturu, strukturu i kompoziciju

Trg N.Š. Zrinskog 17

51000 Zadar

1. UVOD

Temeljem Zakona o prostornom uređenju ("Narodne novine", broj 153/13) i Odlukom o izradi Urbanističkog plana uređenja "Ulaz u NP Krka", oznake UT11 ("Službeni glasnik Grada Šibenika", broj 4/16), pokrenut je postupak izrade navedenog plana.

Na temelju članka 95. Zakona o prostornom uređenju ("Narodne novine", broj 153/13) Gradonačelnik Grada utvrdio je 24. studenog 2016. prijedlog Plana za javnu raspravu.

Trajanje i mjesto javnog uvida, datum i vrijeme održavanja javnog izlaganja objavljeni su u "Slobodnoj Dalmaciji" od 28. studenog 2016. g., na službenim web stranicama Grada Šibenika www.sibenik.hr i Ministarstva graditeljstva i prostornog uređenja www.mgipu.hr.

Javni uvid organiziran je u trajanju od 28. studenog do 27. prosinca 2016. godine u Upravnom odjelu za prostorno planiranje i zaštitu okoliša Grada Šibenika, Trg palih branitelja Domovinskog rata broj 1/III, svakog radnog dana od 9.00 do 14.00 i na službenim web stranicama Grada Šibenika www.sibenik.hr.

Javno izlaganje održano je 16. prosinca 2016. godine u Gradskoj vijećnici, Trg Republike Hrvatske 3, Šibenik, s početkom u 12.00 sati.

Nositelj izrade plana, Upravni odjel za prostorno planiranje i zaštitu okoliša, dostavio je posebne pozive prema članku 97. Zakona o prostornom uređenju.

Poziv na javnu raspravu o prijedlogu UPU-a, upućen je tijelima uprave i pravnim osobama s javnim ovlastima sukladno članku 97. Zakona o prostornom uređenju.

Tijekom javne rasprave pa do 27. prosinca 2016. (rok za dostavu primjedbi) zaprimani su prijedlozi, pisana očitovanja i mišljenja na prijedlog Plana.

Nakon javne rasprave, stručni izrađivač u suradnji s nositeljem, izrađuje Nacrt konačnog prijedloga plana u skladu s prihvaćenim očitovanjima, mišljenjima, primjedbama i prijedlozima u izvješću o javnoj raspravi i dostavlja ga, prema članku 105. Zakona o prostornom uređenju, zajedno s izvješćem, Gradonačelniku koji utvrđuje Konačni prijedlog Plana.



REPUBLIKA HRVATSKA
ŠIBENSKO-KNINSKA ŽUPANIJA



GRAD ŠIBENIK
Gradonačelnik

Temeljem članka 95. stavka 2. Zakona o prostornom uređenju („Narodne novine“, broj 153/13) i članka 46. Statuta Grada Šibenika („Službeni glasnik Grada Šibenika“, broj 8/10, 5/12, 2/13) Gradonačelnik Grada Šibenika, dana, 24. studenog 2016. godine, donosi,

ZAKLJUČAK
o utvrđenju prijedloga Urbanističkog plana uređenja“ Ulaz u NP Krka“
za javnu raspravu

1. Utvrđuje se prijedlog Urbanističkog plana uređenja „Ulaz u NP Krka“ za javnu raspravu.
2. Nositelj izrade prostornog plana - Upravni odjel za prostorno planiranje i zaštitu okoliša Grada Šibenika objavit će prijedlog plana za javnu raspravu iz točke 1. ovog Zaključka u skladu s odredbama članka 96. stavka 3., članka 97. i članka 98. Zakona o prostornom uređenju („Narodne novine“, broj 153/13).



KLASA: 350-01/16-01/35
URBROJ: 2182/01-04-16-33
Šibenik, 24. studenog 2016. godine

3. POPIS POZVANIH SUDIONIKA U JAVNOJ RASPRAVI PREMA POSEBNOJ OBAVIJESTI

1. Ministarstvo zaštite okoliša i prirode, Uprava za zaštitu prirode, Ulica Republike Austrije 14, 10 000 Zagreb
2. Ministarstvo zaštite okoliša i prirode, Uprava za procjenu utjecaja na okoliš i gospodarenje otpadom, Radnička cesta 80, 10 000 Zagreb
3. Ministarstvo kulture, Uprava za zaštitu kulturne baštine, Konzervatorski odjel u Šibeniku, Stube Jurija Čulinovića 1/3, 22000 Šibenik
4. Ministarstvo unutarnjih poslova, Policijska uprava Šibensko - kninska, Služba upravnih i inspeksijskih poslova, Velimira Škorpika 5, 22000 Šibenik
5. Ministarstvo poljoprivrede, Ulica grada Vukovara 78, 10 000 Zagreb
6. Ured državne uprave u Šibensko-kninskoj županiji, (Odjel za gospodarstvo), Vladimira Nazora 1, Šibenik
7. Ministarstvo poljoprivrede, Uprava vodnoga gospodarstva, Ulica grada Vukovara 220, 10 000 Zagreb
8. Ministarstvo turizma, Prisavlje 14, 10 000 Zagreb
9. Državna uprava za zaštitu i spašavanje, Područni ured za zaštitu i spašavanje Šibenik, Odjel za zaštitu i spašavanje, Velimira Škorpika 5, 22 000 Šibenik
10. Hrvatska agencija za poštu i elektroničke komunikacije, Roberta Frangeša Mihanovića 9, 10 000 Zagreb
11. Hrvatske vode, Vodogospodarski odjel za vodno područje dalmatinskih slivova, Vukovarska 35, 21 000 Split
12. Hrvatske šume, Uprava šuma podružnica Split, Kralja Zvonimira 35 21 000 Split
13. Hrvatske šume, Šumarija Šibenik, J. Bana Jelačića 1, 22 000 Šibenik
14. HEP – ODS d.o.o., Elektra – Šibenik, Ante Šupuka 1, 22 000 Šibenik
15. JKP „Vodovod i odvodnja“, Kralja Zvonimira 50, 22 000 Šibenik
16. EVN Croatia Plin d.o.o., Ulica Hrvatskog sabora 42, 23 000 Zadar
17. Javna ustanova Zavod za prostorno uređenje Šibensko – kninske županije, Vladimira Nazora 1, 22 000 Šibenik
18. Javna ustanova „Priroda“ Šibensko-kninske županije, Prilaz tvornici 39, 22 000 Šibenik
19. Šibensko-kninska županija, Upravni odjel za zaštitu okoliša i komunalne poslove, Šibenik, Trg Pavla Šubića I br. 2, 22 000 Šibenik
20. Ceste Šibenik d.o.o., Velimira Škorpika 27, 22 000 Šibenik
21. MO Lozovac, Pekasi 37, 22221 Lozovac

4. POPIS SUDIONIKA U JAVNOJ RASPRAVI

Raspravi su bili nazočni:

1. Danijela Malić Mikić, dipl. ing. arh., ASK atelier d.o.o. Zagreb
2. Azra Suljić, dipl. ing. arh., ASK atelier d.o.o. Zagreb
3. Marko Pekas, MO Lozovac
4. Vedran Pekas, MO Lozovac
5. Domagoj Slavica, MO Lozovac
6. Anita Grcić, Grad Šibenik
7. Luka Škalabrin, Grad Šibenik

5. OBRAZLOŽENJA O MIŠLJENJIMA, PRIJEDLOZIMA I PRIMJEDBAMA SUDIONIKA U JAVNOJ RASPRAVI

U tijeku javne rasprave zaprimljena su mišljenja:

1. HEP-a, Šibenik
2. HAKOM-a, Zagreb
3. Ministarstvo zaštite okoliša i energetike, Zagreb
4. Hrvatske šume, Split

Primjedbe i mišljenja zaprimljeni van roka:

1. Hrvatske vode, Split

Primjedbe upisane u knjigu primjedbi:

Nema primjedbi

Primjedbe izrečene tijekom javnog izlaganja:

Nema primjedbi.

Pristigle primjedbe obrađene su na temelju Zakona o prostornom uređenju, na temelju Plana višeg reda, te na temelju ostalih važećih propisa.

Nositelj izrade i Izrađivač Plana davali su slijedeće oblike očitovanja:

- primjedba se prihvaća
- primjedba se ne prihvaća
- bez očitovanja ako nema primjedbe

U prilogu su dani kratki pregledi pojedinačnih primjedbi i odgovora na pristigle primjedbe i mišljenja.

redni broj	PODNOŠITELJ	DATUM PRIMITKA	SAŽETAK PRIMJEDBE	OBRAZLOŽENJE-ODGOVOR	PRIJEDLOG ZAKLJUČKA
Uruđžbeni zapisnik					
1.	HEP Elektra Šibenik Ulica A. Šupuka 1 Šibenik	16.12.2016.	Obzirom da u obuhvatu ovog plana nije potrebna, a niti predviđena gradnja novih elektroenergetskih objekata naponskog nivoa 10(20) kV na predmetnu dokumentaciju nema posebnih primjedbi.	-	-
2.	HRVATSKE ŠUME, Ulica kneza Branimira 1, Zagreb Uprava šuma podružnica Split, Kralja Zvonimira 35, Split	15.12.2016.	Utvrđeno je da se pri izradi svih prostornih zahvata degradacija šuma (osobito visokih šuma) i šumskih zemljišta mora svesti na najmanju moguću razinu te u skladu s Ustavom Republike Hrvatske i Zakonom o šumama očuvati šume kao dobra od interesa za Republiku Hrvatsku koja imaju njenu osobitu zaštitu. Upućuje se na poštovanje zakonskih odredbi Zakona o šumama (NN 140/05, 82/06, 129/08, 80/10, 124/10, 25/12, 68/12, 148/13, 94/14), a posebno čl. 37, 51 i 51a. U pogledu podataka, planskih smjernica i ostalih dokumenata iz djelokruga gospodarenja šumama, upućeno je na korištenje internet portala http://javni-podaci-karta.hrsume.hr/	U obuhvatu Plana ne postoji šuma, niti se u naravi radi o šumskom zemljištu te se u tom smislu planiranim uređenjem prostora ne radi o mogućoj degradaciji šume.	PRIMJEDBA SE NE PRIHVAĆA
3.	HAKOM Roberta Frangeša Mihanovića 9, Zagreb	22.12.2016.	Nema Primjedbi na Prijedlog Plana.	-	-

4.	MINISTARSTVO ZAŠTITE OKOLIŠA I ENERGETIKE, Radnička cesta 80, Zagreb	27.12.2016.	Daje se pozitivno mišljenje na Plan uz napomenu da je u legendi kartografskog prikaza 3. <i>Uvjeti korištenja, uređenja i zaštite površina</i> , 3.1. Prirodna baština potrebno odvojiti područja ekološke mreže od zaštićenih područja prirode temeljem Zakona o zaštiti prirode.	Primjedba se prihvaća. Kartografski prikaz je korigiran.	PRIMJEDBA SE PRIHVAĆA
5.	HRVATSKE VODE, Vukovarska 35, Split	03.01.2017.	Nema primjedbi na Prijedlog Plana	Mišljenje je stiglo izvan roka te se u skladu s čl. 100 Zakona o prostornom uređenju neće razmatrati.	-

Od ukupno pet primjedbi i mišljenja, jedna je prihvaćena, jedna nije prihvaćena, prema dva dopisa nije bilo primjedbi, a jedno mišljenje je stiglo izvan roka te se nije uzelo u razmatranje.

Primjedbi koje bi utjecale na promjenu koncepta Urbanističkog plana uređenja 'Ulaz u NP Krka', oznake UT 11 nije bilo, stoga se prijedlog Plana, korigiran prema prihvaćenoj primjedbi, može uputiti u daljnju proceduru.

6. OBVEZNI AKTI I DRUGI DOKAZI IZ ČL. 103. ZAKONA O PROSTORNOM UREĐENJU

- Objava javne rasprave
- Posebna obavijest o objavi javne rasprave
- Zapisnik s javnog izlaganja s dokazom sudjelovanja na javnom izlaganju
- Mišljenja javnopravnih tijela



ŠIBENSKO-KNINSKA ŽUPANIJA



GRAD ŠIBENIK

Upravni odjel za prostorno planiranje i
zaštitu okoliša

KLASA :350-01/16-01/35

URBROJ: 2182/01-04/16-34

Šibenik, 28. studenog 2016.

Na temelju članka 96. stavak 3. Zakona o prostornom uređenju („Narodne novine“, broj 153/13) Grad Šibenik, Upravni odjel za prostorno planiranje i zaštitu okoliša objavljuje

JAVNU RASPRAVU
o prijedlogu
Urbanističkog plana uređenja 'Ulaz u NP Krka'

1. Sukladno članku 96. stavku 4 Zakona o prostornom uređenju, objava javne rasprave objavljuje se osam dana prije početka javne rasprave.
2. Javni uvid u prijedlog Urbanističkog plana uređenja 'Ulaz u NP Krka' je moguć u Upravnom odjelu za prostorno planiranje i zaštitu okoliša Grada Šibenika, Trg palih branitelja Domovinskog rata, br. 1/III. kat **od 28. studenog do 27. prosinca 2016. godine**, svakog radnog dana od 9:00 do 14:00 sati.
3. Javni uvid u prijedlog Urbanističkog plana uređenja 'Ulaz u NP Krka' bit će moguć u informacijskom sustavu prostornog uređenja i na mrežnim stranicama Grada Šibenika www.sibenik.hr.
4. Javno izlaganje održat će se **16. prosinca 2016. godine** u Gradskoj vijećnici, Trg Republike Hrvatske 3, Šibenik u 12:00 sati.
5. Sudionici sudjeluju u javnoj raspravi na način da:
 - imaju pravo pristupa na javni uvid u prijedlog prostornog plana
 - postavljaju pitanja tijekom javnog izlaganja o predloženim rješenjima, na koja usmeno odgovaraju osobe koje vode javno izlaganje
 - daju prijedloge i primjedbe u zapisnik za vrijeme javnog izlaganja
 - upućuju nositelju izrade pisane prijedloge i primjedbe u roku određenom u objavi o javnoj raspravi.
6. Pisana mišljenja, prijedlozi i primjedbe na prijedlog prostornog plana se mogu dostaviti **do 27. prosinca 2016. godine** na adresu: Grad Šibenik, Upravni odjel za prostorno planiranje i zaštitu okoliša, Trg palih branitelja Domovinskog rata 1, 22 000 Šibenik
7. Mišljenja, prijedlozi i primjedbe koji ne budu dostavljeni u roku i nisu čitko napisani, potpisani imenom i prezimenom fizičke osobe ili nazivom pravne osobe s adresom podnositelja, ne moraju se uzeti u obzir u pripremi izvješća o javnoj raspravi.

PROČELNICA
Madlena Roša Dulibić, dipl.ing.arh.

Treća HNL Jug

1. Hajduk II	17	11	2	4	43:15	35
2. Hrvace	16	8	6	2	30:18	30
5. Neretvanac	17	9	3	5	30:23	30
4. Croatia	17	8	3	6	32:20	27
5. Zadar	17	7	6	4	25:14	27
6. GOŠK Dubrovnik	17	7	6	4	19:15	27
7. Primorac (B)	17	8	2	7	25:22	26
8. OSK	17	8	2	7	25:24	26
9. Kamen	16	7	5	4	21:21	26
10. Neretva	17	7	4	6	21:22	25
11. Val	17	6	4	7	18:34	22
12. Junak	17	6	2	9	15:18	20
13. Primorac (S)	16	5	4	7	16:27	19
14. Omiš	17	5	3	9	22:27	18
15. Zmaj (B)	17	5	2	10	24:30	17
16. Jadran LP	17	5	2	10	16:30	17
17. Orkan	16	4	4	8	21:29	16
18. Zmaj (M)	17	2	6	9	19:33	12

17. kolo: Kamen - Primorac (S) odgođeno.

ZMAJ (B)	2
ZADAR	0

Zmaj (B) - Zadar 2:0 (0:0)

Blato - igralište Zlinje. Gledatelja 420.

Sudac: Toni Bešker (Solin) - 7

Strjelci: 1:0 Lipotić (47), 2:0 Baran 64

Najbolji igrači: Stipe Baran (Zmaj)

Isključeni igrači: Josip Jurjević (Zadar) u 83. minuti zbog preostrog starta.

Zmaj (B): Kragić (7), Baran (B), Vrkčić (7,5), Špaleta (7,5), Lipotić (8) (od 74, Šešlija 7), Janjić (7), Tadić (7), Matković (7,5), Separović (7,5) (od 89, Cetinčić -), Zanečić (7) (od 59, Marinović 6,5), Sarić (7,5).

Zadar: Glučić (6), Pranić (6), Šimurina (6,5), Tokić (6), A. Župan (6,5), D. Župan (6), Peđišić (6) (od 61, Čulina 6), Colić (6) (od 75, Bubnjak 6), Terkeš (7), Jurjević (5), Brič (6).

Zmajevi su konačno igrali pravi nogomet

Konačno je Zmaj odigrao odličnu i kvalitetnu utakmicu, u kojoj je u potpunosti nadigrao renomiranog i favoriziranog protivnika. Prvo poluvrijeme proteklo je u međusobnom ispitivanju, nadigravanju i nadmudrivanju, da bi u nastavku igrači Zmaja krenuli na sve ili ništa što im se u konačnici i isplatilo.

Obrana je predvođena od-

ličnim Baranom bila neprobijna, a napad predvođen raspoloženim Lipotićem, Vrkčićem i Šeparovićem stalno ugrožavala gol gostiju. Sve u svemu, pobjeda nad Zadrom najljepši je oproštaj igrača Zmaja od vjerne blat-ske publike kojoj su ostali mnogo toga dužni, ali i obvezni nadoknaditi u drugom dijelu prvenstva.

DINKO OREB

ABA LIGA ZADROV LOV NA VELIKI ZAOSTATAK PROTIV CIBONE

Tonuli u ponori

CIBONA	82
ZADAR	73

Cibona - Zadar 82:73 (24:17, 18:6, 20:19, 20:31)

Zagreb - KC Dražen Petrović Gledatelja 1200. Sudac: Belošević (Srbija), Herceg i Radojković (Hrvatska).

Cibona: Reynolds (21), Šakić (20), Marić (2), Čorić, Šiško, Bošnjak, Rožić (2), Ljubičić, Sulejmanović (16), Slavica (9), Joksimović (12), Gospić.

Zadar: Vladović (12), Vraneš, Jurica (2), Špaleta, Brzjoja (10), Marinković (6), Tomas, Barać (11), Ramić (15), Vrkčić, Mazalin (15).



Scott Michael Reynolds bio je enigma za Zadrane

RANKO ŠUVAR / HAN

Zadar se nije uspio nametnuti Ciboni jer je u nekoliko navrata, doslovce, potonuo na samo dno košarkaškog oceana, pa se povratak na zaključni rezultat može držati velikim uspjehom. Ali, dojam kojeg su ostavljali većim dijelom dvoboja nije ono što se od njih očekivalo.

Otvaranje nimalo nije upućivalo na grozne, baš grozne zadarske minute, jer su imali prednost 14:10, onda je uslijedio nezaustavljivi pad u rezultatski ponor. Cibona je "trpala trice" imali su ih tri u nizu, nakratko se jednom umiješao Brzjoja, potom je Reynolds "zalipio" još jednu! I tih minus sedam još je izgledalo podnošljivo, međutim, sve što je slijedilo od odmora, najbolje opisuju dvije riječi: "Ajme majko!"

Nakon Šakićeve trice i Reynoldsove "dvice", domaća je klupa mogla posegnuti za pričuvnom postavom, naslovnu ulogu imali su, pazite, Sulejmanović i Slavica. Zadar? Oni su nastavili gubiti lopte do kraja dvadesete minute skupili su ih šesnaest,

najviše šest otišlo je na ime Marinkovića, Brzjoja četiri, dok je tri je skupio Vladović... A punih 16 minuta, Zadranu su imali samo dva poena, tek pred kraj malčice su se pomaknuli, međutim, sve skupa za zaključak - jadno!

Prodisali nakon isključenja v.d. trenera

Nakratko se gostima "vratila krv u glavu", uspjeli su zaustaviti nalet Cibone i spustiti omjer na minus deset... I tu su stali, opet se domaćin podigao "tricom" Joksimovića, i još jedan kratki udisaj

zraka kod Zadrana, koji su ubrzo doslovce "ugušeni" serijom 14:0, odnosno, pali su na zaostatak od 25 poena.

Usput su zbog dvije tehničke pogreške ostali bez privremene pomoći trenera Franka Sterle koji se poradi obračuna sa sućima morao preseliti u svlačionicu. I u ovoj trećoj dionici, za mnoge u zadarskoj momčadi lopta je izgledala poput "ježa", gubilo se naveliko kakve takve prigode za barem pristojan rezultatski priključak.

Nešto smirenije ulazak u zadnju dionicu i nekoliko dobrih napada koje su završava-

li Ramić i Mazalin, a su Zadru dolazak od 67 nije izgledalo nimalo ako se osvrnemo na svno do tada. Otišlo se i podnošljiviji manjak, i ubacio za dva poena, V je "stavio tricu" i 67:6 valio je obećavajuće. C ponovno dozvolili dvije "ce" i to Sulejmanović domaćinu donijelo je zaključiti kako je momdra prodisala nakon isključenja prvoga čovjeka na Ali za više od podnošljive razina nije bilo prostora

DRAŽI

6. KOLO A 2 REGIONALNE VATERPOLSKE LIGE

Poškovci gaze sve pred sobom

ZADAR 1952	8
ŠABAC	11

Zadar - Plivalište ŠC "Višnjik". Gledatelja: 200. Utakmica 6. kola A2 Triglav regionalne lige: Zadar 1952 - Šabac 8:11. Četvrtine: 1:2, 0:1, 3:3, 4:5. Sudac: Ante Bura i Matej Begić (Hrvatska).

Zadar: Zdrnić, Jakupović, Grozđanić (1), Burić, Čačić, Jovančević (2), Vučković, Stipić (1), Magas (1), Škaro, Zelić, Junjić (2), Jurčina, Vrbnjak (1)

Šabac: Aleksić, Marković (5), Petković, Budurin (2), Tešić, Car (1), Ličanin, Bogičević, Tenžera (1), Manić, Cvetković (2), Miljević, Ukumanov

Igrač više: Zadar 6 od 11, Šabac 3 od 9. Peterci: Zadar 0 (1), Šabac 1 (1).

Zadranu su se zasigurno nadali barem bodu protiv momčadi Šabca, međutim, na otvaranju susreta promašili su cijeli niz izglednih prigoda, pa je rezultatski krenulo u krivom smjeru po njih, jer su gosti do kraja druge četvrtine stekli dva gola prednosti. Posve

izjednačena treća dionica budila je nadu u preokret, ali baš svaku put kad bi se približili na "semaforu", Šabac je preko Markovića pronalazio put do mreže.

Novu iskrnu mogućeg preokreta i to na zaostatku 5:9, pokrenuli su Magas, Jovančević

OVK POŠK	8
CATTARO	11

Split - Bazen Poljud. Gledatelja: 200. Utakmica 6. kola A2 Triglav regionalne lige: OVK POŠK - Cattaro 16:7. Četvrtine: 4:2, 4:1, 5:1, 3:3. Sudac: Tomislav Copic, Bore Rončević (Hrvatska).

OVK POŠK: Vukić (3), Franičević (3), Z. Butić (2), Delić (2), Borovčić Kurin (1), Begović (1), Kunac (1), K. Butić (1), Anić, Radmilo, Gadža, Penava, Sunj

Cattaro: Mlaščević (3), Dončić (2), Mačić (1), Perković (1), Mandić, Vučković, U. Marković, Vuksanović, Đurđević, Vujović, Krivokapić, Hercegovac, Mićanov

Igrač više: OVK Pošk 6 od 10, Cattaro 1 od 4. Peterci: OVK Pošk 1 (1), Šabac -

i Vrbnjak. Prava je šteta za domaćine što mladi Jovančević nije iskoristio peterac, čime je praktički priča bila završena, jer su Marković i Car realizirali napade gostiju. Splitski OVK POŠK gazi dalje i ide nezaustavljivo prema svome povratku u druš-

tvo najboljih. Nakon što la i dalje imaju poško postotni učinak, oputa u svome bazenu "zili" Cattaro s čak 16 efikasniji su u redovi maće momčadi bili i Franičević s po tri po

D.ŽURA, P.

REPUBLIKA HRVATSKA
ŠIBENSKO-KNINSKA ŽUPANIJA
GRAD ŠIBENIK
Upravni odjel za prostorno planiranje i zaštitu okoliša
KLASA: 350-01/16-01/35 URBROJ: 2182/01-04/16-34 Šibenik, 28. studenog 2016.
Na temelju članka 96. stavak 3. Zakona o prostornom uređenju ("Narodne novine", broj 153/13) Grad Šibenik, Upravni odjel za prostorno planiranje i zaštitu okoliša objavljuje

JAVNU RASPRAVU
o prijedlogu Urbanističkog plana uređenja "Ulaz u NP Krka"

- Sukladno članku 96. stavku 4. Zakona o prostornom uređenju, objava javne rasprave objavljuje se osam dana prije početka javne rasprave.
- Javni uvid u prijedlog Urbanističkog plana uređenja "Ulaz u NP Krka" je moguć u Upravnom odjelu za prostorno planiranje i zaštitu okoliša Grada Šibenika, Trg palih branitelja Domovinskog rata, br. 1/III. kat od 28. studenog do 27. prosinca 2016. godine, svakog radnog dana od 9:00 do 14:00 sati.
- Javni uvid u prijedlog Urbanističkog plana uređenja "Ulaz u NP Krka" bit će moguć u informacijskom sustavu prostornog uređenja i na mrežnim stranicama Grada Šibenika www.sibenik.hr.
- Javno izlaganje održat će se 16. prosinca 2016. godine u Gradskoj vijećnici, Trg Republike Hrvatske 3, Šibenik u 12:00 sati.
- Sudionici sudjeluju u javnoj raspravi na način da:
 - imaju pravo pristupa na javni uvid u prijedlog prostornog plana
 - postavljaju pitanja tijekom javnog izlaganja o predloženoj rješenjima, na koja usmeno odgovaraju osobe koje vode javno izlaganje
 - doaju prijedloge i primjedbe u zapisnik za vrijeme javnog izlaganja
 - upućuju nositelju izrade pisane prijedloge i primjedbe u roku određenom u objavi o javnoj raspravi.
- Pisana mišljenja, prijedlozi i primjedbe na prijedlog prostornog plana se mogu dostaviti do 27. prosinca 2016. godine na adresu: Grad Šibenik, Upravni odjel za prostorno planiranje i zaštitu okoliša, Trg palih branitelja Domovinskog rata 1, 22 000 Šibenik
- Mišljenja, prijedlozi i primjedbe koji ne budu dostavljeni u roku i nisu čitko napisani, potpisani imenom i prepoznatljivo fizičke osobe ili nazivom pravne osobe s adresom podnositelja, ne moraju se uzeti u obzir u pripremi izvješća o javnoj raspravi.

PROČELNICA Madlena Roša Dulibić, dipl.ing.arh.



Početna > Obavijesti > JAVNA RASPRAVA o prijedlogu Urbanističkog plana uređenja 'Ulaz u NP Krka'

JAVNA RASPRAVA o prijedlogu Urbanističkog plana uređenja 'Ulaz u NP Krka'

25.11.2016



Javna rasprava

[OBJAVA JAVNE RASPRAVE ULAZ U NP KRKA.pdf](#) (228.80 kB)

0

Like Be the first of your friends to like this.

Obavijesti



Konačna lista reda prvenstva za kupnju stana u društveno poticanoj stanogradnji



JAVNA RASPRAVA o prijedlogu Urbanističkog plana uređenja 'Ulaz u NP Krka'



INFORMACIJA o odluci donesenoj u postupku ocjene o potrebi strateške procjene utjecaja Urbanističkog plana uređenja



JAVNI POZIV za prijam osoba na stručno osposobljavanje bez zasnivanja radnog odnosa



Strateška procjena utjecaja na okoliš za potrebe Master plana održive urbane mobilnosti Grada Šibenika





PROSTORNO UREĐENJE > Prostorni planovi > Informacije o planovima u izradi > Informacije o javnim raspravama >

Informacije o javnim raspravama

Temeljem odredbi Zakona o prostornom uređenju („Narodne novine“, broj 153/13.), nositelj izrade prostornih planova dužan je objaviti informaciju o javnoj raspravi o prijedlogu prostornog plana i na mrežnim stranicama Ministarstva graditeljstva i prostornoga uređenja.

Obavijest o javnoj raspravi mora sadržavati: mjesto, datum početka i trajanje javnog uvida u prijedlog prostornog plana, mjesto i datum jednog ili više javnih izlaganja, poziv zainteresiranim osobama za sudjelovanje u javnoj raspravi te rok u kojem se nositelju izrade dostavljaju pisana mišljenja, prijedlozi i primjedbe na prijedlog prostornog plana. Dostavlja se najmanje osam dana prije početka javne rasprave na adresu elektroničke pošte: web@mgipu.hr

Informacije o javnim raspravama:

- 25.11.2016. - Informacija o javnoj raspravi o prijedlogu Urbanističkog plana uređenja 'Ulaz u NP Krka'
- 25.11.2016. - Informacija o javnoj raspravi o prijedlogu Urbanističkog plana uređenja područja 'Zavrtje' u Nedelišću
- 25.11.2016. - Informacija o javnoj raspravi o prijedlogu Urbanističkog plana uređenja groblja kod crkve Sv. Juraj u Brelima
- 24.11.2016. - Informacija o javnoj raspravi o prijedlogu dijela Urbanističkog plana uređenja naselja Cesarica, Općina Karlobag
- 23.11.2016. - Informacija o javnoj raspravi o prijedlogu I. Izmjena i dopuna Detaljnog plana uređenja dijela centra Delnica
- 22.11.2016. - Informacija o ponovnoj javnoj raspravi o prijedlogu III. Izmjena i dopuna Prostornog plana uređenja Grada Gline
Prostorno-planska dokumentacija
- 21.11.2016. - Informacija o javnoj raspravi o prijedlogu II. Izmjena i dopuna Prostornog plana uređenja grada Orahovice
- 18.11.2016. - Informacija o drugoj ponovnoj javnoj raspravi o prijedlogu Urbanističkog plana uređenja turističke zone 'BI Village', Općina Fažana
- 18.11.2016. - Informacija o javnoj raspravi o prijedlogu Izmjena i dopuna Urbanističkog plana uređenja UPU groblja te o prijedlogu Urbanističkog plana uređenja UPU 8b Jardasi jug za dio građevinskog područja naselja Kastav, oznake N1-7c, Grad Kastav
- 18.11.2016. - Informacija o javnoj raspravi o prijedlogu II. Izmjena i dopuna Urbanističkog plana uređenja 'Centar 3' Zabok
- 18.11.2016. - Informacija o ponovnoj javnoj raspravi o prijedlogu Urbanističkog plana uređenja Klarićevac, Grad Senj
- 17.11.2016. - Informacija o javnoj raspravi o prijedlozima IV. Izmjena i dopuna Prostornog plana uređenja Grada Pule, V. Izmjena i dopuna Generalnog urbanističkog plana Grada Pule te Prijedlog Odluke o stavljanju izvan snage Detaljnog plana uređenja 'Molo Carbone'
- 17.11.2016. - Informacija o javnoj raspravi o prijedlogu Urbanističkog plana uređenja dijela naselja Babino Polje, - 'Uvala Sutmiholjska 2', Općina Mljet - Babino Polje
Prostorno-planska dokumentacija
- 17.11.2016. - Informacija o javnoj raspravi o prijedlogu Izmjena i dopuna Urbanističkog plana uređenja naselja Sobra, Općina Mljet - Babino Polje
Prostorno-planska dokumentacija
- 16.11.2016. - Informacija o javnoj raspravi o prijedlogu Izmjena i dopuna Prostornog plana uređenja grada Rovinja-Rovigno
- 15.11.2016. - Informacija o ponovnoj javnoj raspravi o prijedlozima II. Ciljanih Izmjena i dopuna Prostornog plana uređenja Grada Pule, I. Izmjena i dopuna Generalnog urbanističkog plana Grada Pule, Prijedlogu Odluke o stavljanju izvan snage dijela Provedbenog urbanističkog plana 'Stari Grad Pula' te Prijedlogu Urbanističkog plana uređenja 'Riva'
- 14.11.2016. - Informacija o javnoj raspravi o prijedlogu Odluke o stavljanju izvan snage Detaljnog plana uređenja



REPUBLIKA HRVATSKA
ŠIBENSKO-KNINSKA ŽUPANIJA



GRAD ŠIBENIK

Upravni odjel za prostorno planiranje
i zaštitu okoliša

KLASA: 350-01/11-01/35
URBROJ: 2182/01-04-16-34
Šibenik, 28.studenog 2016.

Temeljem članka 97. Zakona o prostornom uređenju ("Narodne novine", broj 153/13) dostavljamo Vam pisanu obavijest o

JAVNOJ RASPRAVI O PRIJEDLOGU URBANISTIČKOG PLANA UREĐENJA "ULAZ U NP KRKA"

Upravni odjel za prostorno planiranje i zaštitu okoliša Grada Šibenika, dana 28.studenog 2016. godine na mrežnim stranicama Grada Šibenika www.sibenik.hr, u informacijskom sustavu prostornog uređenja i dnevnom tisku "Slobodna Dalmacija", objavio je početak javne rasprave o prijedlogu Urbanističkog plana uređenja "Ulaz u NP Krka".

Javni uvid u prijedlog Urbanističkog plana uređenja 'Ulaz u NP Krka' moguć je **od 28. studenog do 27. prosinca 2016. godine svakog radnog dana od 9:00 do 14:00 sati** u Upravnom odjelu za prostorno planiranje i zaštitu okoliša Grada Šibenika, Trg palih branitelja Domovinskog rata, br. 1.

Javno izlaganje o prijedlogu Urbanističkog plana "Ulaz u NP Krka", održat će se:

- u Šibeniku
- dana 16.prosinca 2016.
- u prostorijama Gradske vijećnice (Trg Republike Hrvatske 3)
- s početkom u 12.00 sati.

Izrađivač plana će na usmenom izlaganju obrazložiti polazišta i ciljeve te koncepciju plana.

Primjedbe i prijedloge na prijedlog urbanističkog plana uređenja Ulaz u NP Krka možete dostaviti do 27. prosinca 2016.godine na adresu:

Grad Šibenik, Upravni odjel za prostorno planiranje i zaštitu okoliša
Trg palih branitelja Domovinskog rata br.1
22 000, Šibenik

Sukladno članku 101 stavku 1. "Zakona o prostornom uređenju" ("Narodne novine", broj 153/13) Javnopravno tijelo koje je dalo, odnosno trebalo dati zahtjeve za izradu prostornog plana u javnoj raspravi sudjeluje davanjem mišljenja o prihvaćanju tih zahtjeva, odnosno mišljenja o primjeni posebnog propisa i/ili dokumenta koji je od utjecaja na prostorni plan".

(4) Ako javnopravno tijelo ne dostavi mišljenje iz stavka 1. ovoga članka u roku, smatra se da je mišljenje dano i da je prijedlog prostornog plana izrađen u skladu s danim zahtjevima, odnosno s posebnim propisom i/ili dokumentom koji je od utjecaja na prostorni plan.

20. PROČELNICA
Madlena Roša Dulčić, dipl. ing. arh.



Prema čl. 97. Zakona o prostornom planiranju („Narodne novine“ 153/13) o provođenju javne rasprave za **Urbanistički plan uređenja Ulaz u Nacionalni park Krka posebna pisana obavijest** dostavljena je sljedećim javnopravnim tijelima:

1. Ministarstvo zaštite okoliša i prirode, Uprava za zaštitu prirode, Ulica Republike Austrije 14, 10000 Zagreb
2. Ministarstvo zaštite okoliša i prirode, Uprava za procjenu utjecaja na okoliš i gospodarenje otpadom, Radnička cesta 80, 10000 Zagreb
3. Ministarstvo kulture, Uprava za zaštitu kulturne baštine, Konzervatorski odjel u Šibeniku, Stube Jurija Čulinovića 1/3, 22000 Šibenik
4. Ministarstvo unutarnjih poslova, Policijska uprava Šibensko-kninska, Služba upravnih i inspekcijskih poslova, Velimira Škorpika 5, 22000 Šibenik
5. Ministarstvo poljoprivrede, Ulica grada Vukovara 78, 10000 Zagreb,
6. Ured državne uprave u Šibensko-kninskoj županiji, (Odjel za gospodarstvo) Vladimira Nazora 1, Šibenik
7. Ministarstvo poljoprivrede, Uprava vodnoga gospodarstva, Ulica grada Vukovara 220, 10000 Zagreb
8. Ministarstvo turizma, Prisavlje 14, 10000 Zagreb
9. Državna uprava za zaštitu i spašavanje, Područni ured za zaštitu i spašavanje Šibenik, Odjel za zaštitu i spašavanje, Velimira Škorpika 5, 22000 Šibenik
10. Hrvatska agencija za poštu i elektroničke komunikacije, Roberta Frangeša Mihanovića 9, 10000 Zagreb
11. Hrvatske vode, Vodnogospodarski odjel za vodno područje dalmatinskih slivova, Vukovarska 35, 21000 Split
12. Hrvatske šume, Uprava šuma podružnica Split, Kralja Zvonimira 35, 21000 Split
13. Hrvatske šume, Šumarija Šibenik, J. Bana Jelačića 1, 22000 Šibenik
14. HEP – ODS d.o.o., Elektra - Šibenik, Ante Šupuka 1, 22000 Šibenik
15. JKP „Vodovod i odvodnja“, Kralja Zvonimira 50, 22000 Šibenik
16. EVN Croatia Plin d.o.o., Ulica Hrvatskog sabora 42, 23000 Zadar
17. Javna ustanova Zavod za prostorno uređenje Šibensko-kninske županije, Vladimira Nazora 1, 22000 Šibenik
18. Javna ustanova „Priroda“ Šibensko - kninske županije, Prilaz tvornici 39, 22000 Šibenik
19. Šibensko-kninska županija, Upravni odjel za zaštitu okoliša i komunalne poslove, Šibenik, Trg Pavla Šubića I br. 2, 22000 Šibenik
20. Ceste Šibenik d.o.o., Velimira Škorpika 27, 22000 Šibenik

i

MO Lozovac, Pekasi 37, 22221 Lozovac



ŠIBENSKO-KNINSKA ŽUPANIJA



GRAD ŠIBENIK

Upravni odjel za prostorno planiranje i
zaštitu okoliša

KLASA: 350-01/16-01/35
URBROJ: 2182/01-04-17-40
Šibenik, 9. siječnja 2017. godine

Urbanistički plan uređenja "Ulaz u NP Krka"

ZAPISNIK

s javnog izlaganja (javna rasprava)

U skladu sa člankom 99. Zakona o prostornom uređenju ("Narodne Novine" broj 153/13), nositelj izrade organizira javno izlaganje, o izlaganju vodi zapisnik koji sadrži pitanja, mišljenja, prijedloge i primjedbe sudionika javne rasprave danih za vrijeme javnog izlaganja, te odgovore na pitanja koje daju nositelj izrade, odgovorni voditelj i prema potrebi drugi stručnjaci koji sudjeluju u izradi prostornog plana. Zapisnik o javnom izlaganju potpisuje odgovorna osoba nositelja izrade. Dana 16. prosinca 2016. godine u prostorijama Gradske vijećnice, Trg Republike Hrvatske 3, s početkom u 12 sati održano je javno izlaganje u sklopu javne rasprave o prijedlogu Urbanističkog plana "Ulaz u NP Krka".

Raspravi su bili nazočni:

1. Danijela Malić Mikić, dipl. ing. arh., ASK atelier d.o.o. Zagreb
2. Azra Suljić, dipl. ing. arh., ASK atelier d.o.o. Zagreb
3. Marko Pekas, MO Lozovac
4. Vedran Pekas, MO Lozovac
5. Domagoj Slavica, MO Lozovac
6. Anita Grcić, Grad Šibenik
7. Luka Škalabrin, Grad Šibenik

Javno izlaganje započela je Anita Grcić, viša stručna suradnica iz Upravnog odjela za prostorno uređenje i zaštitu okoliša Grada Šibenika kratko obrazlažući razloge za donošenje Plana, predstavila predstavnice tvrtke ASK atelier d.o.o. iz Zagreba, Azru Suljić, dipl. ing. arh. i Danijelu Malić Mikić, dipl. ing. arh. (u svojstvu jednog od Izrađivača Plana iz zajednice ponuditelja ASK atelier d.o.o. i Atmosfera d.o.o.) te ih pozvala da nazočnima detaljnije predstave prostorni plan koji je u analognom obliku bio izložen u Gradskoj vijećnici.

Predstavnici tvrtke Atmosfera d.o.o. iz Zagreba nisu nazočili javnom izlaganju.

Predstavnik MO Lozovac Domagoj Slavica upitao je: „Što na Planu predstavlja crna isprekidana crta i je li u obuhvat Plana uključena prometnica koja ide njegovim zapadnim dijelom?“

Azra Suljić je odgovorila: „Crna isprekidana crta predstavlja obuhvat Plana, a prometnica se nalazi izvan njegovog obuhvata.“

Predsjednik MO Lozovac Vedran Pekas upitao je: „Hoće li obuhvat plana prema prometnici biti ograđen zidom i koliko je planiranih izlaza na glavnu prometnicu s prometnice unutar obuhvata Plana?“

Azra Suljić je odgovorila: „Obuhvat Plana prema javnim prometnicama koje tangiraju južni i zapadni rub Plana biti će uređen kao tampon zona zelenila s drvoredima. Prilaz na javne prometne površine s građevne čestice biti će napravljen u skladu s projektom „Posjetiteljski centar Lozovac- ulaz u Nacionalni park Krka.“

Predstavnici MO Lozovac, Vedran Pekas, Marko Pekas, Domagoj Slavica nakon tog odgovora Azre Suljić, više nisu imali pitanja za izrađivačicu Plana gosp. Suljić, već su se interesirali, gdje mogu vidjeti projekt „Posjetiteljski centar Lozovac- ulaz u Nacionalni park Krka.“

Anita Grcić i Luka Škalabrin iz Upravnog odjela za prostorno planiranje i zaštitu okoliša Grada Šibenika ponudili su predstavnicima MO Lozovac da im po završetku javnog izlaganja u Uredu za prostorno planiranje i zaštitu okoliša Grada Šibenika, pokažu traženi projekt kojeg su dobili od stručnog izrađivača tvrtka Atmosfera d.o.o. iz Zagreba.

Anita Grcić i Luka Škalabrin iz Upravnog odjela za prostorno planiranje Grada Šibenika uputili su predstavnike MO Lozovac da svoja pitanja, mišljenja, prijedloge i primjedbe vezane uz Urbanistički plan uređenja Ulaz u NP Krka mogu uputiti; elektroničkim putem, usmeno na zapisnik, putem pisarnice Grada Šibenika, te putem poštanske službe završno s danom 27. prosinca 2016. godine.

Usmeno na zapisnik nije dana niti jedna primjedba.

Javno izlaganje Urbanističkog plana uređenja Ulaz u NP Krka završeno je u 12 sati i 30 minuta.

Zapisnik vodila:

Anita Grcić, dipl. tur.
viša stručna suradnica

Upravni odjel za prostorno planiranje
i zaštitu okoliša Grada Šibenika

Odgovorna osoba nositelja izrade Plana
za provođenje javne rasprave:

Madlena Roša Dulibić, dipl.ing.arh.

Upravni odjel za prostorno planiranje
i zaštitu okoliša Grada Šibenika



Šibenik, 16. prosinca 2016.

**JAVNI UVID - Zakon o prostornom uređenju „NN“ 153/13 čl.99.
JAVNO IZLAGANJE**

**URBANISTIČKOG PLANA UREĐENJA
ULAZ U NP KRKA**

POPIS SUDIONIKA

BR.	IME I PREZIME	INSTITUCIJA	BR. TELEFONA
1.	VEDRAN PEKAS	MO LOZOVAC	099 6726593
2.	MARKO PEKAS	MO LOZOVAC	091 5770535
3.	DOMAGOJ STANIĆ	MO LOZOVAC	098 870 080
4.	AZRA SUKIĆ	ASK ATELIER d.o.o.	098 478 970
5.	DANIJEVA MALIĆ MIKIĆ	—————	051 725 05 19
6.	ANITA GRČIĆ	GRAD ŠIBENIK	022 431-067
7.	LUKA ŠKALABRIN	GRAD ŠIBENIK	022 431-067
8.			
9.			
10.			
11.			
12.			

16. 12. 2016
350-0116-0135 04
371-16-35

ELEKTRA ŠIBENIK

22000 Šibenik, Ulica Ante Šupuka 1
P.P. 131

TELEFON - (022) 341-600 (Šibenik) - 341-500 (Bilice)
TELEFAKS - (022) 338-142
POŠTA - 22000 Šibenik - SERVIS
IBAN - HR3024840081400016814

GRAD ŠIBENIK

Upravni odjel za prostorno
planiranje i zaštitu okoliša

Trg palih branitelja Domovinskog rata 1
22000 Šibenik

NAŠ BROJ I ZNAK 401500101/14644/16BV

VAŠ BROJ I ZNAK

PREDMET UPU "Ulaz u NP Krka", oznake
UT11(javna rasprava)

DATUM 12.12.2016.

Poštovani

Uvidom u dokumentaciju za javnu raspravu Urbanističkog plana uređenja "Ulaz u NP Krka", oznake UT11 koja je objavljena na službenim stranicama Grada Šibenika www.sibenik.hr ustanovljeno je da nije izvršena procjena vršne snage promatranog područja već se to planira napraviti kroz projektnu dokumentaciju za gradnju građevine.

Obzirom da u obuhvatu ovog plana nije potrebna, a niti predviđena gradnja novih elektroenergetskih objekata naponskog nivoa 10(20) kV na predmetnu dokumentaciju nemamo posebnih primjedbi.

S poštovanjem,



Direktor :

Ozren Nadoveza dipl.oec.

HEP - Operator distribucijskog sustava d.o.o. ZAGREB
DISTRIBUCIJSKO PODRUČJE 5
ELEKTRA ŠIBENIK

Co : STP-RIP
Pismohrana

ČLAN HEP GRUPE

• UPRAVA DRUŠTVA • DIREKTOR • NIKOLA ŠULENTIĆ •

• TRGOVAČKI SUD U ZAGREBU MBS 080434230 • MB 1643991 •
• OIB 46830600751 • UPLAČEN TEMELJNI KAPITAL 699.436.000,00 HRK •
• www.hep.hr •



HAKOM SKA

KLASA: 350-05/16-01/246

URBROJ: 376-10/SV-16-4 (HP)

Zagreb, 15. prosinca 2016.

22 -12- 2016

Unud?	350-01/11-01/35	04
	376-16-36	

Republika Hrvatska
Šibensko - kninska županija
Grad Šibenik

Upravni odjel za prostorno planiranje i zaštitu okoliša
Trg palih branitelja Domovinskog rata br. 1
22000 Šibenik

Predmet: Grad Šibenik
UPU „ULAZ U NP KRKA”
- mišljenje u tijeku javne rasprave

Veza: Vaš dopis KLASA: 350-01/11-01/35, URBROJ: 2182/01-04-16-34 od 28. studenog 2016.

Poštovani,

vašim dopisom od ove Agencije zatražili ste da vam na osnovu čl. 101. Zakona o prostornom uređenju (NN br. 153/13) i čl. 25. st. (2. i 3.) Zakona o elektroničkim komunikacijama (NN br. 73/08, 90/11, 133/12, 80/13 i 71/14) izda mišljenje na prijedlog UPU „ULAZ U NP KRKA” za javnu raspravu.

Uvidom u dostavljeni prijedlog UPU „ULAZ U NP KRKA” za javnu raspravu **potvrđujemo** da na prijedlog nemamo primjedbi.

S poštovanjem,

HRVATSKA REGULATORNA AGENCIJA
ZA MREŽNE DJELATNOSTI
Roberta Frangeša Mihanovića 9
4 ZAGREB

RAVNATELJ

Mr. sc. Mario Weber
mr. sc. Mario Weber

Dostaviti:

1. Naslovu preporučeno



REPUBLIKA HRVATSKA
MINISTARSTVO ZAŠTITE OKOLIŠA
I ENERGETIKE

10000 Zagreb, Radnička cesta 80
tel: +385 1 3717 111, faks: +385 1 4866 100

KLASA: 612-07/16-57/186

URBROJ: 517-07-2-2-16-4

Zagreb, 16. prosinca 2016.

REPUBLIKA HRVATSKA ŠIBENSKO-KNINSKA ŽUPANIJA	
27. 12. 2016	27. 12. 2016
350-01/16-01/35	04
517-16-37	

ŠIBENSKO - KNINSKA ŽUPANIJA
GRAD ŠIBENIK
Upravni odjel za prostorno planiranje
i zaštitu okoliša
Trg palih branitelja Domovinskog rata 1
22000 Šibenik

PREDMET: UPU „Ulaz u NP Krka“, oznake UT11, Grad Šibenik
prijedlog plana za javnu raspravu
- prethodno mišljenje, daje se

Veza vaša KLASA: 350-01/11-01/35, URBROJ: 2182/01-04-16-34 od 28.11.2016.

Nastavno na vaš poziv pod gore navedenom klasom na javnu raspravu o Prijedlogu Urbanističkog plana uređenja „Ulaz u NP Krka“, oznake UT11 na području Grada Šibenika u Šibensko - kninskoj županiji sukladno članku 94. Zakona o prostornom uređenju (Narodne novine, broj 153/2013), a u vezi članka 101. istog Zakona, ovo Ministarstvo se očituje na sljedeći način.

Nakon uvida u Prijedlog Urbanističkog plana uređenja „Ulaz u NP Krka“, oznake UT11 kojeg su 2016. godine izradile tvrtke ASK Atelier d.o.o., Zagreb i Atmosfera d.o.o., Zagreb u koordinaciji s Upravnim odjelom za prostorno planiranje i zaštitu okoliša Grada Šibenika, Ministarstvo zaštite okoliša i energetike, temeljem članka 22. stavak 2. Zakona o zaštiti prirode (Narodne novine, broj 80/2013) daje nositelju izrade plana

prethodno mišljenje


da je Prijedlog Urbanističkog plana uređenja „Ulaz u NP Krka“, oznake UT11 izrađen u skladu sa zahtjevima zaštite prirode (KLASA: 612-07/16-57/186, URBROJ: 517-07-2-2-16-2 od 7. srpnja 2016.).

Ministarstvo napominje da je u legendi kartografskog prikaza 3. *Uvjeti korištenja, uređenja i zaštite površina, 3.1. Prirodna baština* potrebno odvojiti područja ekološke mreže od zaštićenih područja prirode temeljem Zakona o zaštiti prirode.



Dostavlja se:

1. Naslovu
2. U spis predmeta – ovdje



HRVATSKE VODE
VODNOGOSPODARSKI ODJEL
ZA SLIVOVE JUŽNOGA JADRANA
21000 Split, Vukovarska 35

Telefon: 021 / 309 400
Telefax: 021 / 309 491

KLASA: 350-02/16-01/0000375
URBROJ: 374-24-1-17-5
Datum: 02.01.2017

REPUBLIKA HRVATSKA
ŠIBENSKO-KNINSKA ŽUPANIJA
2182/01 GRAD ŠIBENIK

Primijeno:	02.01.2017	Org. j.	
Klasifikacijska oznaka	350-01/16-01/35		04
Urbanistički broj	374-17-38	Pril.	Vr.

ŠIBENSKO – KNINSKA ŽUPANIJA
GRAD ŠIBENIK

Upravni odjel za prostorno planiranje i
zaštitu okoliša
Trg palih branitelja Domovinskog rata 1
22000 Šibenik

**PREDMET: Nacrt prijedloga Urbanističkog plana uređenja „Ulaz u NP Krka“
- Očitovanje na nacrt prijedloga plana, javna rasprava**

U dostavljenom nacrtu prijedloga Urbanističkog plana uređenja „Ulaz u NP Krka“ za javnu raspravu (Izrađivač: ASK Atelier d.o.o., Zagreb i Atmosfera d.o.o., Zagreb), predviđena rješenja vodoopskrbe, zaštite od štetnog djelovanja voda i zaštite voda i mora od onečišćenja kroz realizaciju sustava odvodnje i objekata za pročišćavanje, kao i odredbe za provođenje plana, usklađeni su sa planskim dokumentima upravljanja vodama.

Mišljenja smo da je dostavljeni nacrt prijedloga Urbanističkog plana uređenja „Ulaz u NP Krka“ za javnu raspravu sukladan sa planskim dokumentima upravljanja vodama, prema članku 36. Zakona o vodama (NN 153/09, NN 130/11 i 56/13, 14/14).

S poštovanjem,

ku Direktor:

Tihomir Galić, dipl.ing.građ.



Dostava:

1. ASK Atelier d.o.o., Trg Nikole Šubića Zrinskog 17, 10000 Zagreb
2. Atmosfera d.o.o., Mandaličina 14, 10000 Zagreb
3. 24 – 1
4. Pismohrana

Barkod: 068954100

HRVATSKE VODE – pravna osoba za upravljanje vodama, 10000 Zagreb, Ulica grada Vukovara 220

Web stranica: www.voda.hr ; OIB: 28921383001, MB: 01209361

IBAN: HR7723600001101425545, SWIFT: ZABHR2X

Primijeno	09-01-2017
Klasifikacija	350-0116-0135
Lin.	373-17-39
Ujed.	Oh
10000 Zagreb, Ulica kneza Branimira 1	

**REPUBLIKA HRVATSKA
ŠIBENSKO – KNINSKA ŽUPANIJA
GRAD ŠIBENIK****Upravni odjel za prostorno planiranje
i zaštitu okoliša** ✓**PREDMET:** Prijedlog Urbanistički plan uređenja „Ulaz u NP Krka“
- očitovanje

Temeljem Vaše obavijesti (Klasa: 350-01/11-01/35; Ur.broj: 2182/01-04-16-32 od 28. studenog 2016. godine) o javnoj raspravi o Prijedlogu Urbanistički plan uređenja „Ulaz u NP Krka“ te uvidom u dostavljenu dokumentaciju i očitovanje Šumarije Šibenik, Hrvatske šume d.o.o. Zagreb, Uprava šuma Podružnica Split očituje se kako slijedi:

Uvidom u predmetnu dokumentaciju utvrđeno je da se predmetni Plan nije mijenjao u odnosu na prethodno dano očitovanje od 01. srpnja 2016. godine (Ur.broj: ST-06-16-SD-1814/03). Shodno navedenom ostajemo pri istom.

Mišljenja smo da se pri izradi svih prostornih zahvata degradacija šuma (osobito visokih šuma) i šumskih zemljišta mora svesti na najmanju moguću razinu te u skladu s Ustavom Republike Hrvatske i Zakonom o šumama očuvati šume kao dobra od interesa za Republiku Hrvatsku koja imaju njezinu osobitu zaštitu.

Pri izradi svih prostorno – planskih dokumenata upućujemo na poštovanje zakonskih odredbi Zakona o šumama (NN 140/05, 82/06, 129/08, 80/10, 124/10, 25/12, 68/12, 148/13, 94/14), a posebno čl. 37, 51 i 51a.

U pogledu podataka, planskih smjernica i ostalih dokumenata iz djelokruga gospodarenja šumama, upućujemo na korištenje internet portala <http://javni-podaci-karta.hrsume.hr/>. Obzirom da su Hrvatske šume d.o.o. Zagreb tvrtka koja gospodari šumama i šumskim zemljištem u vlasništvu Republike Hrvatske javnosti je pružen uvid u sažetak osnovnih elemenata gospodarenja uz kartografski prikaz šumskogospodarskih područja koji uključuju i administrativno područje Grada Šibenika.

S poštovanjem,

Rukovoditeljica Odjela za ekologiju

Irena Šipušić, dipl.ing.šum.

Voditelj/USP Split
mr.sc. Zoran Đurđević, dipl.ing.šum.



Na znanje: Šumarija Šibenik

Office of posting Prijamni poštanski ured	21000	Date Datum	29.11.2016
Addressee of the item Primateelj pošiljke MINISTARSTVO ZAŠTITE OKOLIŠA I ENERGETIKE RADNIČKA CESTA 80, 10000 ZAGREB			
Nature of the item/Vrsta pošiljke			
<input checked="" type="checkbox"/> Registered Letter Preporučena pošiljka	<input type="checkbox"/> Insured letter Vrijednosna pošiljka		
<input type="checkbox"/> Postal parcel Paket	Amount Iznos		
N° of item Br. pošiljke			
AR RC 55 915 185 7 HR			
<input type="checkbox"/> Money order Uputnica	Amount Iznos		
To be completed at a destination/Ispunjava se na odredištu			
The item mentioned above has been duly Gore navedena pošiljka			
<input type="checkbox"/> delivered uručena je	<input type="checkbox"/> paid isplaćena je	Date Datum	
REPUBLICA HRVATSKA MINISTARSTVO ZAŠTITE OKOLIŠA I ENERGETIKE			
Signature* Potpis* 01-12-2016			



On postal service
Poštanska služba

Stamp of the office returning the advice
Ostisak žiga poštanskog ureda
koji vraća obavijest

Anita G.

Return to
Vratiti

Name Ime i prezime ili naziv tvrtke
Street and N° Ulica i br.
Locality and country Mjesto i država

GRADSKA UPRAVA
GRADA ŠIBENIKA

To be filled in by the sender
Ispunjava pošiljatelj

The advice may be signed by the addressee or, if the regulations of the country of destination so provide, by another authorized person.
Ovu obavijest može potpisati primatelj ili, ako to propisi određene države dopuštaju, druga ovlaštena osoba.

Ozn. za narudžbu: 80/2015 Hrvatska pošta

Office of posting Prijamni poštanski ured	21000	Date Datum	29.11.2016
Addressee of the item Primateelj pošiljke MINISTARSTVO ZAŠT. OKOLIŠA I ENERGETIKE - UP. ZA PROCJENU UTJECAJA NA OKOLIŠ I GOSP. OTPADOM RADNIČKE CESTE 80, 10000 ZAGREB			
Nature of the item/Vrsta pošiljke			
<input checked="" type="checkbox"/> Registered Letter Preporučena pošiljka	<input type="checkbox"/> Insured letter Vrijednosna pošiljka		
<input type="checkbox"/> Postal parcel Paket	Amount Iznos		
N° of item Br. pošiljke			
AR RC 55 915 171 5 HR			
<input type="checkbox"/> Money order Uputnica	Amount Iznos		
To be completed at a destination/Ispunjava se na odredištu			
The item mentioned above has been duly Gore navedena pošiljka			
<input type="checkbox"/> delivered uručena je	<input type="checkbox"/> paid isplaćena je	Date Datum	
REPUBLICA HRVATSKA MINISTARSTVO ZAŠTITE OKOLIŠA I ENERGETIKE			
Signature* Potpis* 01-12-2016			



On postal service
Poštanska služba

Stamp of the office returning the advice
Ostisak žiga poštanskog ureda
koji vraća obavijest

Anita G.

Return to
Vratiti

Name Ime i prezime ili naziv tvrtke
Street and N° Ulica i br.
Locality and country Mjesto i država

GRADSKA UPRAVA
GRADA ŠIBENIKA

To be filled in by the sender
Ispunjava pošiljatelj

The advice may be signed by the addressee or, if the regulations of the country of destination so provide, by another authorized person.
Ovu obavijest može potpisati primatelj ili, ako to propisi određene države dopuštaju, druga ovlaštena osoba.

Ozn. za narudžbu: 80/2015 Hrvatska pošta

Office of posting
Prijamni poštanski ured 21000 Date Datum 29.11.2016

Addressee of the item
Primateelj pošiljke
MINISTARSTVO KULTURE
STUBE JURJA ČULINOVIĆA 113
22000 ŠIBENIK

Nature of the item/Vrsta pošiljke

Registered Letter
Preporučena pošiljka
 Insured letter
Vrijednosna pošiljka

Postal parcel
Paket
Amount Iznos

N° of item
Br. pošiljke

AR RC 55 915 186 5 HR

Money order
Uputnica
Amount Iznos

To be completed at a destination/Ispunjava se na odredištu

The item mentioned above has been duly
Gore navedena pošiljka

delivered
uručena je
 paid
isplaćena je
Date Datum 01.12.2016

Signature*
Potpis* *Ar*

The advice may be signed by the addressee or, if the regulations of the country of destination so provide, by another authorized person.
* Ovu obavijest može potpisati primatelj ili, ako to propisi određene države dopuštaju, druga ovlaštena osoba.

On postal service
Poštanska služba

AR

Stamp of the office returning the advice
Otlisak žiga poštanskog ureda koji vraća obavijest

Anita G.


Return to
Vratiti

Name
Ime i prezime ili naziv tvrtke

Street and N°
Ulica i br.

Locality and country
Mjesto i država

To be filled in by the sender
Ispunjava pošiljatelj



Ozn. za narudžbu: 80/2015

Hrvatska pošta

Office of posting
Prijamni poštanski ured 21000 Date Datum 29.11.2016

Addressee of the item
Primateelj pošiljke
MUP
VELIMIRA ŠKORPIKA 5
22000 ŠIBENIK

Nature of the item/Vrsta pošiljke

Registered Letter
Preporučena pošiljka
 Insured letter
Vrijednosna pošiljka

Postal parcel
Paket
Amount Iznos

N° of item
Br. pošiljke

AR RC 55 915 187 4 HR

Money order
Uputnica
Amount Iznos

To be completed at a destination/Ispunjava se na odredištu

The item mentioned above has been duly
Gore navedena pošiljka

delivered
uručena je
 paid
isplaćena je
Date Datum 20.12.2016

Signature*
Potpis* *Ar*

The advice may be signed by the addressee or, if the regulations of the country of destination so provide, by another authorized person.
* Ovu obavijest može potpisati primatelj ili, ako to propisi određene države dopuštaju, druga ovlaštena osoba.

On postal service
Poštanska služba

AR

Stamp of the office returning the advice
Otlisak žiga poštanskog ureda koji vraća obavijest

Anita G.

Return to
Vratiti

Name
Ime i prezime ili naziv tvrtke

Street and N°
Ulica i br.

Locality and country
Mjesto i država

To be filled in by the sender
Ispunjava pošiljatelj



Ozn. za narudžbu: 80/2015

Hrvatska pošta

Office of posting
Prijamni poštanski ured 21000 Date Datum 29.11.2016

Addressee of the item
Primateelj pošiljke
MINISTARSTVO POLJOPRIVREDE
ULICA GRADA UKOVARA 78
10000 ZAGREB

Nature of the item/Vrsta pošiljke

Registered Letter
Preporučena pošiljka

Insured letter
Vrijednosna pošiljka

Postal parcel
Paket

Amount Iznos

N° of item
Br. pošiljke

AR RC 55 915 192 8 HR

Money order
Uputnica

Amount Iznos

To be completed at a destination/Ispunjava se na odredištu

The item mentioned above has been duly
Gore navedena pošiljka

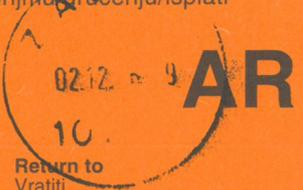
delivered
uručena je

paid
isplaćena je

Date Datum 20

Signature*
Potpis* 01-12-2016

The advice may be signed by the addressee or, if the regulations of the country of destination so provide, by another authorized person.
Ovu obavijest može potpisati primatelj ili, ako to propisi određene države dopuštaju, druga ovlaštena osoba.



On postal service
Poštanska služba

Stamp of the office returning the advice
Otisak žiga poštanskog ureda koji vraća obavijest

Anita G.

Return to
Vratiti

Name
Ime i prezime ili naziv tvrtke

Street and N°
Ulica i br.

Locality and country
Mjesto i država

GRADSKA UPRAVA
GRADA ŠIBENIKA

Ozn. za narudžbu: 80/2015

Hrvatska pošta

Office of posting
Prijamni poštanski ured 21000 Date Datum 29.11.2016

Addressee of the item
Primateelj pošiljke
URED DRŽAVNE UPRAVE
U ŠIBENSKO-KNINSKE ŽUPANIJE
VLADIMIRA NAŽORA 1, 22000 ŠIBENIK

Nature of the item/Vrsta pošiljke

Registered Letter
Preporučena pošiljka

Insured letter
Vrijednosna pošiljka

Postal parcel
Paket

Amount Iznos

N° of item
Br. pošiljke

AR RC 55 915 191 4 HR

Money order
Uputnica

Amount Iznos

To be completed at a destination/Ispunjava se na odredištu

The item mentioned above has been duly
Gore navedena pošiljka


delivered
uručena je

paid
isplaćena je

Date Datum 20

Signature*
Potpis* 01-12-2016

The advice may be signed by the addressee or, if the regulations of the country of destination so provide, by another authorized person.
Ovu obavijest može potpisati primatelj ili, ako to propisi određene države dopuštaju, druga ovlaštena osoba.



On postal service
Poštanska služba

Stamp of the office returning the advice
Otisak žiga poštanskog ureda koji vraća obavijest

Anita G.

Return to
Vratiti

Name
Ime i prezime ili naziv tvrtke

Street and N°
Ulica i br.

Locality and country
Mjesto i država

GRADSKA UPRAVA
GRADA ŠIBENIKA

Ozn. za narudžbu: 80/2015

Hrvatska pošta

Office of posting
Prijamni poštanski ured 21000 Date
Datum 09.12.2016

Addressee of the item
Primalac pošiljke MINISTARSTVO POLJOPRIVREDE
UPRAVA VODNOG GOSPODARSTVA
UL. GRADA UKOVARA 220, 10000 ZAGREB

Nature of the item/Vrsta pošiljke
 Registered Letter
Preporučena pošiljka
 Insured letter
Vrijednosna pošiljka
 Postal parcel
Paket
 Amount
Iznos

N° of item
Br. pošiljke ARRC 55 915 190 5 HR

Money order
Uputnica
 Amount
Iznos

To be completed at a destination/Ispunjava se na odredištu
 The item mentioned above has been duly
Gore navedena pošiljka
 delivered
uručena je
 paid
isplaćena je
 Date
Datum 20

Signature*
Potpis* 1.12.2016

* The advice may be signed by the addressee or, if the regulations of the country of destination so provide, by another authorized person.
 * Ovu obavijest može potpisati primalac ili, ako to propisi određene države dopuštaju, druga ovlaštena osoba.

On postal service
Poštanska služba

AR

Stamp of the office returning the advice
Otisak žiga poštanskog ureda koji vraća obavijest

Return to
Vratiti

Name
Ime i prezime ili naziv tvrtke

Street and N°
Ulica i br. 10200

Locality and country
Mjesto i država

GRADSKA UPRAVA
GRADA ŠIBENIKA

To be filled in by the sender
Ispunjava pošiljatelj



Ozn. za narudžbu: 80/2015

Hrvatska pošta

Office of posting
Prijamni poštanski ured 21000 Date
Datum 09.12.2016

Addressee of the item
Primalac pošiljke MINISTARSTVO TURIZMA
PRISAVLJE 14
10000 ZAGREB

Nature of the item/Vrsta pošiljke
 Registered Letter
Preporučena pošiljka
 Insured letter
Vrijednosna pošiljka
 Postal parcel
Paket
 Amount
Iznos

N° of item
Br. pošiljke ARRC 55 915 189 1 HR

Money order
Uputnica
 Amount
Iznos

To be completed at a destination/Ispunjava se na odredištu
 The item mentioned above has been duly
Gore navedena pošiljka
 delivered
uručena je
 paid
isplaćena je
 Date
Datum 20

Signature*
Potpis* SM

* The advice may be signed by the addressee or, if the regulations of the country of destination so provide, by another authorized person.
 * Ovu obavijest može potpisati primalac ili, ako to propisi određene države dopuštaju, druga ovlaštena osoba.

On postal service
Poštanska služba

AR

Stamp of the office returning the advice
Otisak žiga poštanskog ureda koji vraća obavijest

Return to
Vratiti

Name
Ime i prezime ili naziv tvrtke

Street and N°
Ulica i br. 10200

Locality and country
Mjesto i država

GRADSKA UPRAVA
GRADA ŠIBENIKA

To be filled in by the sender
Ispunjava pošiljatelj



Ozn. za narudžbu: 80/2015

Hrvatska pošta

Office of posting Prijamni poštanski ured	21000	Date Datum	20.11.2016
Addressee of the item Primateelj pošiljke	DRŽAVNA UPRAVA ZA ZAŠTITU I SPAŠAVANJE VELIMIRA ŠKORPIKA 5, 22000 ŠIBENIK		
Nature of the item/Vrsta pošiljke			
<input checked="" type="checkbox"/> Registered Letter Preporučena pošiljka	<input type="checkbox"/> Insured letter Vrijednosna pošiljka		
<input type="checkbox"/> Postal parcel Paket	Amount Iznos		
N° of item Br. pošiljke	AR RC 55 915 180 9 HR		
<input type="checkbox"/> Money order Uputnica	Amount Iznos		
To be completed at a destination/Ispunjava se na određištu			
The item mentioned above has been duly Gore navedena pošiljka		Date Datum	
<input type="checkbox"/> delivered uručena je	<input type="checkbox"/> paid isplaćena je	20	
Signature* Potpis*	30.11.2016		

The advice may be signed by the addressee or, if the regulations of the country of destination so provide, by another authorized person.
* Ovu obavijest može potpisati primatelj ili, ako to propisi određene države dopuštaju, druga ovlaštena osoba.

Ozn. za narudžbu: 80/2015 Hrvatska pošta e

On postal service
Poštanska služba

AR

Stamp of the office returning the advice
Otsak žiga poštanskog ureda koji vraća obavijest

Return to
Vratiti

Name Ime i prezime ili naziv tvrtke	30.11.2016 Aulita 5. 22000
Street and N° Ulica i br.	
Locality and country Mjesto i država	
GRADSKA UPRAVA GRADA ŠIBENIKA	

To be filled in by the sender
Ispunjava pošiljatelj

Office of posting Prijamni poštanski ured	21000	Date Datum	02.12.2016
Addressee of the item Primateelj pošiljke	HRVATSKE YODE VUKOVARSKA 35 21000 SPIT		
Nature of the item/Vrsta pošiljke			
<input checked="" type="checkbox"/> Registered Letter Preporučena pošiljka	<input type="checkbox"/> Insured letter Vrijednosna pošiljka		
<input type="checkbox"/> Postal parcel Paket	Amount Iznos		
N° of item Br. pošiljke	AR RC 55 915 182 6 HR		
<input type="checkbox"/> Money order Uputnica	Amount Iznos		
To be completed at a destination/Ispunjava se na određištu			
The item mentioned above has been duly Gore navedena pošiljka		Date Datum	
<input type="checkbox"/> delivered uručena je	<input type="checkbox"/> paid isplaćena je	20	
Signature* Potpis*	Vodnogospodarski odjel obalove južnoga Jadrana Split, Vukovarska 35 FU 02.12.2016		

The advice may be signed by the addressee or, if the regulations of the country of destination so provide, by another authorized person.
* Ovu obavijest može potpisati primatelj ili, ako to propisi određene države dopuštaju, druga ovlaštena osoba.

Ozn. za narudžbu: 80/2015 Hrvatska pošta e

On postal service
Poštanska služba

AR

Stamp of the office returning the advice
Otsak žiga poštanskog ureda koji vraća obavijest

Return to
Vratiti

Name Ime i prezime ili naziv tvrtke	30.11.2016 Aulita 5. 22000
Street and N° Ulica i br.	
Locality and country Mjesto i država	
GRADSKA UPRAVA GRADA ŠIBENIKA	

To be filled in by the sender
Ispunjava pošiljatelj

Office of posting
Prijamni poštanski ured **21000** Date
Datum **29.11.2016**

Addressee of the item
Primateelj pošiljke **HRVATSKE ŠUME**
KRAJA ŽONIMIRA 35
21000 SPLIT



On postal service
Poštanska služba

Stamp of the office returning the advice
Otsak žiga poštanskog ureda
koji vraća obavijest

Anita G.

Nature of the item/Vrsta pošiljke

Registered Letter
Preporučena pošiljka Insured letter
Vrijednosna pošiljka

Postal parcel
Paket Amount
Iznos

N° of item
Br. pošiljke **AR RC 55 915 179 0 HR**

Money order
Uputnica Amount
Iznos

Name
Ime i prezime ili naziv tvrtke

Street and N°
Ulica i br.

Locality and country
Mjesto i država

22000 ŠIBENIK

To be filled in by the sender
Ispunjava pošiljatelj

To be completed at a destination/Ispunjava se na odredištu

The item mentioned above has been duly
Gore navedena pošiljka

delivered
uručena je paid
isplaćena je **02.12.2016**

Signature*
Potpis* **P. Orosoph** **OPUNOMOCNIB**

The advice may be signed by the addressee or, if the regulations of the country of destination so provide, by another authorized person.
Ovu obavijest može potpisati primatelj ili, ako to propisi određene države dopuštaju, druga ovlaštena osoba.

Ozn. za narudžbu: 80/2015

Hrvatska pošta

Office of posting
Prijamni poštanski ured **21000** Date
Datum **29.11.2016**

Addressee of the item
Primateelj pošiljke **HRVATSKE ŠUME**
ŠUMARIJA ŠIBENIK
J.BANA JELAČICA 1, 22000 ŠIBENIK



On postal service
Poštanska služba

Stamp of the office returning the advice
Otsak žiga poštanskog ureda
koji vraća obavijest

Anita G.

Nature of the item/Vrsta pošiljke

Registered Letter
Preporučena pošiljka Insured letter
Vrijednosna pošiljka

Postal parcel
Paket Amount
Iznos

N° of item
Br. pošiljke **AR RC 55 915 178 6 HR**

Money order
Uputnica Amount
Iznos

Return to
Vratiti **30.11.16-15**

Name
Ime i prezime ili naziv tvrtke

Street and N°
Ulica i br.

Locality and country
Mjesto i država **GRADSKA UPRAVA
GRADA ŠIBENIKA**

To be filled in by the sender
Ispunjava pošiljatelj

To be completed at a destination/Ispunjava se na odredištu

The item mentioned above has been duly
Gore navedena pošiljka

delivered
uručena je paid
isplaćena je **30.11.2016**

Signature*
Potpis*

The advice may be signed by the addressee or, if the regulations of the country of destination so provide, by another authorized person.
Ovu obavijest može potpisati primatelj ili, ako to propisi određene države dopuštaju, druga ovlaštena osoba.

Ozn. za narudžbu: 80/2015

Hrvatska pošta

Office of posting Prijamni poštanski ured	21000	Date Datum	29.11.2016
Addressee of the item Primateelj pošiljke	HEP-ODS d.o.o. ELEKTRA ŠIBENIK ANTE ŠUPUKA 1, 22000 ŠIBENIK		
Nature of the item/Vrsta pošiljke			
<input checked="" type="checkbox"/> Registered Letter Preporučena pošiljka	<input type="checkbox"/> Insured letter Vrijednosna pošiljka		
<input type="checkbox"/> Postal parcel Paket	Amount Iznos		
N° of item Br. pošiljke	AR RC 55 915 177 2 HR		
<input type="checkbox"/> Money order Uputnica	Amount Iznos		
To be completed at a destination/Ispunjava se na odredištu			
The item mentioned above has been duly Gore navedena pošiljka		Date Datum	
<input type="checkbox"/> delivered uručena je	<input type="checkbox"/> paid isplaćena je	3.01.2016	
Signature* Potpis*			

AR

On postal service
Poštanska služba

Stamp of the office returning the advice
Otišak žiga poštanskog ureda
koji vraća obavijest

Anta G.

Return to
Vratiti

Name Ime i prezime ili naziv tvrtke
Street and N° Ulica i br.
Locality and country Mjesto i država

To be filled in by the sender
Ispunjava pošiljatelj

GRADSKA UPRAVA
GRADA ŠIBENIKA

The advice may be signed by the addressee or, if the regulations of the country of destination so provide, by another authorized person.
Ovu obavijest može potpisati primatelj ili, ako to propisi određene države dopuštaju, druga ovlaštena osoba.

Ozn. za narudžbu: 80/2015

Hrvatska pošta

Office of posting Prijamni poštanski ured	21000	Date Datum	29.11.2016
Addressee of the item Primateelj pošiljke	EVN CROATIA PLIN d.o.o. ULICA HRVATSKOG SABORA 42 23000 ZADAR		
Nature of the item/Vrsta pošiljke			
<input checked="" type="checkbox"/> Registered Letter Preporučena pošiljka	<input type="checkbox"/> Insured letter Vrijednosna pošiljka		
<input type="checkbox"/> Postal parcel Paket	Amount Iznos		
N° of item Br. pošiljke	AR RC 55 915 174 1 HR		
<input type="checkbox"/> Money order Uputnica	Amount Iznos		
To be completed at a destination/Ispunjava se na odredištu			
The item mentioned above has been duly Gore navedena pošiljka		Date Datum	
<input type="checkbox"/> delivered uručena je	<input type="checkbox"/> paid isplaćena je	1.02.2016	
Signature* Potpis*			

AR

On postal service
Poštanska služba

Stamp of the office returning the advice
Otišak žiga poštanskog ureda
koji vraća obavijest

Anta G.

Return to
Vratiti

Name Ime i prezime ili naziv tvrtke
Street and N° Ulica i br.
Locality and country Mjesto i država

To be filled in by the sender
Ispunjava pošiljatelj

The advice may be signed by the addressee or, if the regulations of the country of destination so provide, by another authorized person.
Ovu obavijest može potpisati primatelj ili, ako to propisi određene države dopuštaju, druga ovlaštena osoba.

Ozn. za narudžbu: 80/2015

Hrvatska pošta

Office of posting Prijamni poštanski ured	21000	Date Datum	28.11.2016
Addressee of the item Primatej pošiljke J.U. ZAVOD ZA PROSTORNO UREĐENJE ŠIBENSKO-KNINSKE ŽUP. VLADIMIRA NAŽORA 1, 22000 ŠIBENIK			

Nature of the item/Vrsta pošiljke	
<input checked="" type="checkbox"/> Registered Letter Preporučena pošiljka	<input type="checkbox"/> Insured letter Vrijednosna pošiljka
<input type="checkbox"/> Postal parcel Paket	Amount Iznos
N° of item Br. pošiljke	AR RC 55 915 173 8 HR
<input type="checkbox"/> Money order Uputnica	Amount Iznos

To be completed at a destination/Ispunjava se na odredištu

The item mentioned above has been duly Gore navedena pošiljka		Date Datum
<input type="checkbox"/> delivered uručena je	<input type="checkbox"/> paid isplaćena je	20
Signature* Potpis*		

The advice may be signed by the addressee or, if the regulations of the country of destination so provide, by another authorized person.
*Ovu obavijest može potpisati primatelj ili, ako to propisi određene države dopuštaju, druga ovlaštena osoba.

Ozn. za narudžbu: 80/2015 Hrvatska pošta

On postal service
Poštanska služba

Stamp of the office returning the advice
Otisak žiga poštanskog ureda koji vraća obavijest

Anita G.

Return to
Vratiti

Name Ime i prezime ili naziv tvrtke
Street and N° Ulica i br.
Locality and country Mjesto i država

To be filled in by the sender
Ispunjava pošiljatelj

Office of posting Prijamni poštanski ured	21000	Date Datum	28.11.2016
Addressee of the item Primatej pošiljke J.U. "PRIRODA" ŠIBENSKO- KNINSKE ŽUPANIJE PRILAZ NORNICA 30, 22000 ŠIBENIK			

Nature of the item/Vrsta pošiljke	
<input checked="" type="checkbox"/> Registered Letter Preporučena pošiljka	<input type="checkbox"/> Insured letter Vrijednosna pošiljka
<input type="checkbox"/> Postal parcel Paket	Amount Iznos
N° of item Br. pošiljke	AR RC 55 915 172 4 HR
<input type="checkbox"/> Money order Uputnica	Amount Iznos

To be completed at a destination/Ispunjava se na odredištu

The item mentioned above has been duly Gore navedena pošiljka		Date Datum
<input type="checkbox"/> delivered uručena je	<input type="checkbox"/> paid isplaćena je	02.12.2016
Signature* Potpis*		

The advice may be signed by the addressee or, if the regulations of the country of destination so provide, by another authorized person.
*Ovu obavijest može potpisati primatelj ili, ako to propisi određene države dopuštaju, druga ovlaštena osoba.

Ozn. za narudžbu: 80/2015 Hrvatska pošta

On postal service
Poštanska služba

Stamp of the office returning the advice
Otisak žiga poštanskog ureda koji vraća obavijest

Anita G.

Return to
Vratiti

Name Ime i prezime ili naziv tvrtke
Street and N° Ulica i br.
Locality and country Mjesto i država

To be filled in by the sender
Ispunjava pošiljatelj

Office of posting
Prijamni poštanski ured 22000 Date
Datum 29.11.2016

Addressee of the item
Primateelj pošiljke ŠIBENSKO-KNINSKA
ŽUPANIJA
TRG PAULA ŠUBIČA I. BR. 2. 22000 ŠIBENIK

Nature of the item/Vrsta pošiljke
 Registered Letter
Preporučena pošiljka Insured letter
Vrijednosna pošiljka
 Postal parcel Amount
Paket Iznos

N° of item
Br. pošiljke AR RC 55 915 184 3 HR

Money order
Uputnica Amount
Iznos

To be completed at a destination/Ispunjava se na odredištu

The item mentioned above has been duly
Gore navedena pošiljka Date
Datum delivered
uručena je 20
Signature*
Potpis ŠIBENSKO-KNINSKE ŽUPANIJE 216

This advice may be signed by the addressee or, if the regulations of the country of destination so provide, by another authorized person.
*Ovu obavijest može potpisati primatelj ili, ako to propisi određene države dopuštaju, druga ovlaštena osoba.



On postal service
Poštanska služba

Stamp of the office returning the advice
Otisak žiga poštanskog ureda
koji vraća obavijest Anita G.

Return to
Vratiti 22000

Name
Ime i prezime ili naziv tvrtke

Street and N°
Ulica i br.

Locality and country
Mjesto i država GRADSKA UPRAVA
GRADA ŠIBENIKA

To be filled in by the sender
Ispunjava pošiljatelj

Office of posting
Prijamni poštanski ured 22000 Date
Datum 29.11.2016

Addressee of the item
Primateelj pošiljke CESTE ŠIBENIK d.o.o.
VELIMIRA ŠKORPIKA 27
22000 ŠIBENIK

Nature of the item/Vrsta pošiljke
 Registered Letter
Preporučena pošiljka Insured letter
Vrijednosna pošiljka
 Postal parcel Amount
Paket Iznos


N° of item
Br. pošiljke AR RC 55 915 183 0 HR

Money order
Uputnica Amount
Iznos

To be completed at a destination/Ispunjava se na odredištu

The item mentioned above has been duly
Gore navedena pošiljka Date
Datum delivered
uručena je CESTE ŠIBENIK
društvo za održavanje i
zaštitu cesta, građevinarstvo
i projektiranje, d.o.o. 2
ŠIBENIK, Velimira Škorpika 27

This advice may be signed by the addressee or, if the regulations of the country of destination so provide, by another authorized person.
*Ovu obavijest može potpisati primatelj ili, ako to propisi određene države dopuštaju, druga ovlaštena osoba.



On postal service
Poštanska služba

Stamp of the office returning the advice
Otisak žiga poštanskog ureda
koji vraća obavijest Anita G.

Return to
Vratiti 22000

Name
Ime i prezime ili naziv tvrtke

Street and N°
Ulica i br.

Locality and country
Mjesto i država GRADSKA UPRAVA
GRADA ŠIBENIKA

To be filled in by the sender
Ispunjava pošiljatelj

Office of posting
Prijamni poštanski ured
21 000
Date
Datum
29.11.2016

Addressee of the item
Primateelj pošiljke
H.O. LOZOVAC
PEKASI 37
22221 LOZOVAC

Nature of the item/Vrsta pošiljke
 Registered Letter
Preporučena pošiljka
 Insured letter
Vrijednosna pošiljka
 Postal parcel
Paket
Amount
Iznos

N° of item
Br. pošiljke
AR RC 55 915 188 8 HR

Money order
Uputnica
Amount
Iznos

To be completed at a destination/Ispunjava se na odredištu

The item mentioned above has been duly
Gore navedena pošiljka
 delivered
uručena je
 paid
isplaćena je
Date
Datum
05.12.2016

Signature*
Potpis*
[Signature]

The advice may be signed by the addressee or, if the regulations of the country of destination so provide, by another authorized person.
Ovu obavijest može potpisati primatelj ili, ako to propisi određene države dopuštaju, druga ovlaštena osoba.

AR

On postal service
Poštanska služba
Stamp of the office returning the advice
Otisak žiga poštanskog ureda koji vraća obavijest
Anita G.

Return to
Vratiti

Name
Ime i prezime ili naziv tvrtke

Street and N°
Ulica i br.

Locality and country
Mjesto i država

GRADSKA UPRAVA
GRADA ŠIBENIKA

To be filled in by the sender
Ispunjava pošiljatelj

EVIDENCIJA POSTUPKA IZRADE PLANA

Evidencija postupka izrade i donošenja Urbanističkog plana uređenja Ulaz u NP KRKA

Odluka, objava odluke i zahtjevi za izradu prostornog plana	Zaključak Gradonačelnika –Utvrđivanje prijedloga Odluke o izradi	30. svibnja 2016.
	23. sjednica Gradskog vijeća –Donošenje Odluke o izradi Urbanističkog plana uređenja Ulaz u NP Krka	8. lipnja 2016.
	„Službeni glasnik Grada Šibenika“ , broj 4/16 objava Odluke o izradi Urbanističkog plana uređenja „Ulaz u NP Krka“	9.lipnja 2016.
	Dostava Odluke o izradi Urbanističkog plana uređenja UPU Ulaz u NP Krka Hrvatskom zavodu za prostorni razvoj	28.lipnja 2016.
	www.sibenik.hr - objava o donošenju Odluke o izradi Urbanističkog plana uređenja Ulaz u NP Krka	4. srpnja 2016.
	www.sibensko-kninska-zupanija.hr -objava o donošenju Odluke o izradi Urbanističkog plana uređenja Ulaz u NP Krka	5. srpnja 2016.
	www.mgipu.hr - Urbanističkog plana uređenja Ulaz u NP Krka	30. lipnja 2016.
	Poziv za dostavu zahtjeva za izradu plana – prema Odluci o izradi	
	na POZIV odgovor-Ministarstvo zaštite okoliša i prirode - Uprava za zaštitu prirode	14. srpnja 2016.
	na POZIV odgovor-Ministarstvo zaštite okoliša i prirode	15. srpnja 2016.
	na POZIV odgovor – HAKOM	11. srpnja 2016.
	na POZIV odgovor – MUP, Policijska uprava Šibensko- kninska	21.srpnja 2016.
	na POZIV odgovor – HEP, Elektra Šibenik	25.srpnja 2016.
	na POZIV odgovor- Ceste Šibenik	NISU SE OČITOVALI
	na POZIV odgovor – Državna uprava za zaštitu i spašavanje, Područni ured Šibenik	4. srpnja 2016.
	na POZIV odgovor – Ministarstvo kulture, konzervatorski odjel Šibenik	19. srpnja 2016.
	na POZIV odgovor – Ministarstvo turizma	13. srpnja 2016.
	na POZIV odgovor – JKP Vodovod i odvodnja d.o.o. Šibenik	1.rujna 2016.
	na POZIV odgovor - JU „Priroda“Šibensko-kninske županije	NISU SE OČITOVALE
	na POZIV odgovor – Ured državne uprave, Odjel za gospodarstvo Šibensko-kninske Županije	NISU SE OČITOVALI
	na POZIV odgovor- Hrvatske šume, Uprava šuma Podružnica Split	5. srpnja 2016.
	na POZIV odgovor – EVN Croatia Plin d.o.o.	NISU SE OČITOVALI
	na POZIV odgovor - Hrvatske šume, Šumarija Šibenik	NISU SE OČITOVALI
	na POZIV odgovor –Šibensko- kninska županija, Upravni odjel za zaštitu okoliša i komunalne poslove	OČITOVALI SE U POSTUPKU OCJENE O POTREBI SPUO
	na POZIV odgovor - Ministarstvo poljoprivrede – Uprava vodnog gospodarstva	NISU SE OČITOVALI
	na POZIV odgovor - Ministarstvo poljoprivrede	NISU SE OČITOVALI
na POZIV odgovor - Hrvatske vode, Vodnogospodarski odjel za slivove južnog Jadrana	18.srpnja 2016.	
na POZIV odgovor- JU Zavod za prostorno uređenje Šibensko-kninske županije	20.srpnja 2016.	
Javna rasprava od čl. 94.-102. Zakona o prostornom uređenju	Zaključak Gradonačelnika o utvrđivanju Prijedloga plana za javnu raspravu	24. studenog 2016.
	„Slobodna Dalmacija“-	28.studenog 2016.
	www.sibenik.hr –objava Javne rasprave	25.studenog 2016.
	www.mgipu.hr – objava javne rasprave	25. studenog 2016.
	Posebna obavijest za Javnu raspravu javnopravnim tijelima iz Odluke o izradi i Mjesnom odboru na području obuhvata prijedloga UPU-a	28. studenog 2016.
	Ministarstvo zaštite okoliša i energetike	27. prosinca 2016.
	na POZIV odgovor – HAKOM	22.prosinca 2016.
na POZIV odgovor – MUP, Policijska uprava Šibensko- kninska	NISU SUDJELOVALI	

na POZIV odgovor – HEP, Elektra Šibenik	16.prosinca 2016
na POZIV odgovor- Ceste Šibenik	NISU SUDJELOVALI
na POZIV odgovor – Državna uprava za zaštitu i spašavanje, Područni ured Šibenik	NISU SUDJELOVALI
na POZIV odgovor – Ministarstvo kulture, konzervatorski odjel Šibenik	NISU SUDJELOVALI
na POZIV odgovor – Ministarstvo turizma	NISU SUDJELOVALI
na POZIV odgovor – JKP Vodovod i odvodnja d.o.o. Šibenik	NISU SUDJELOVALI
na POZIV odgovor - JU „Priroda“Šibensko-kninske županije	NISU SUDJELOVALI
na POZIV odgovor – Ured državne uprave, Odjel za gospodarstvo Šibensko-kninske Županije	NISU SUDJELOVALI
na POZIV odgovor- Hrvatske šume, Uprava šuma Podružnica Split	15. prosinca 2016.
na POZIV odgovor – EVN Croatia Plin d.o.o.	NISU SUSJELOVALI
na POZIV odgovor - Hrvatske šume, Šumarija Šibenik	NISU SUDJELOVALI
na POZIV odgovor –Šibensko- kninska županija, Upravni odjel za zaštitu okoliša i komunalne poslove	NISU SUDJELOVALI
na POZIV odgovor - Ministarstvo poljoprivrede – Uprava vodnog gospodarstva	NISU SUDJELOVALI
na POZIV odgovor - Ministarstvo poljoprivrede	NISU SUDJELOVALI
na POZIV odgovor - Hrvatske vode, Vodnogospodarski odjel za slivove južnog Jadrana	DOSTAVLJENO IZVAN ROKA (2.SIJEČNJA 2017.)
na POZIV odgovor- JU Zavod za prostorno uređenje Šibensko-kninske županije	NISU SUDJELOVALI
Javno izlaganje o prijedlogu Urbanističkog plana uređenja Ulaz u NP Krka (u sklopu javnog uvida)	16. prosinca 2016.
Zapisnik s javnog izlaganja	9. siječnja 2017.
Izješće o provedenoj javnoj raspravi	18. siječnja 2017.
Obavijest sudionicima javne rasprave	6. veljače 2017.
Zaključak o utvrđivanju konačnog prijedloga Urbanističkog plana uređenja Ulaz u NP Krka	6. veljače 2017.
Upućivanje konačnog prijedloga Urbanističkog plana uređenja Ulaz u NP Krka Gradskom vijeću Grada Šibenika na donošenje	23. ožujka 2017.
29. sjednica Gradskog vijeća Grada Šibenika –Donošenje Odluke o donošenju Urbanističkog plana uređenja „Ulaz u NP Krka“	6. travnja 2017.
„Službeni glasnik Grada Šibenika“ , broj 3/17 objava Odluke o donošenju Urbanističkog plana uređenja „Ulaz u NP Krka“	11. travnja 2017.

Evidencija postupka ocjene o potrebi strateške procjene utjecaja Urbanističkog plana uređenja Ulaz u NP Krka na okoliš

Postupak ocjene o potrebi strateške procjene utjecaja Plana na okoliš	Šibensko-kninska županija, Upravni odjel za zaštitu okoliša i komunalne poslove, mišljenje , taži se	25. svibnja 2016.	
	Šibensko-kninska županija, Upravni odjel za zaštitu okoliša i komunalne poslove, mišljenje , dostavlja se	30.svibnja 2016.	
	DONOŠENJE ODLUKE O ZAPOČINJANJU POSTUPKA OCJENE O POTREBI STRATEŠKE PROCJENE UTJECAJA NA OKOLIŠ UPU Ulaz u NP "Krka", prema čl. 66. st. 3. Zakona o zaštiti okoliša (NN 80/13, 153/13 i 78/15) i čl. 21. st. 2. Uredbe o strateškoj procjeni utjecaja plana i programa na okoliš (NN 64/8)	8. lipnja 2016.	
	OBJAVA ODLUKE O ZAPOČINJANJU POSTUPKA OCJENE O POTREBI STRATEŠKE PROCJENE UTJECAJA NA OKOLIŠ UPU Ulaz u NP "Krka", u "Službenom glasniku Grada Šibenika" broj 4/16	9. lipnja 2016.	
	ZAHTJEVI za davanje mišljenja o potrebi strateške procjene JPT, prema članku 64. Zakona o zaštiti okoliša (NN 80/13, 153/13 I 78/15) i Mišljenja ŠKŽ (red. br. 2), traže se	21. lipnja 2016.	
	na POZIV odgovor – Državna uprava za zaštitu i spašavanje, Područni ured Šibenik	4. srpnja 2016.	
	na POZIV odgovor –Vodovod i odvodnja d.o.o. Šibenik	7. srpnja 2016.	
	na POZIV odgovor- Hrvatske šume, Uprava šuma Podružnica Split	13. srpnja 2016.	
	na POZIV odgovor- Ministarstvo zaštite okoliša i prirode - Uprava za zaštitu prirode, - Mišljenje o potrebi SPUO i prethodnu ocjenu prihvatljivosti za ekološku mrežu	14. srpnja 2016.	
	na POZIV odgovor – Ministarstvo kulture, konzervatorski odjel Šibenik	19. srpnja 2016.	
	na POZIV odgovor- Ministarstvo zaštite okoliša i prirode - Uprava za klimatske aktivnosti, održivi razvoj i zaštitu zraka, tla i mora	NISU SE OČITOVALI	
	na POZIV odgovor - Hrvatske šume, Šumarija Šibenik	NISU SE OČITOVALI	
	na POZIV odgovor - Hrvatske vode, Vodnogospodarski odjel za slivove južnog Jadrana	NISU SE OČITOVALI	
	na POZIV odgovor – Zavod za javno zdravstvo Šibensko – kninske županije	NISU SE OČITOVALI	
	na POZIV odgovor - JU „Priroda“Šibensko-kninske županije	NISU SE OČITOVALI	
	na POZIV odgovor – Lučka kapetanija Šibenik	NISU SE OČITOVALI	
	Nacrt odluke kojom se utvrđuje da nije potrebno provesti SPUO za Urbanistički plan uređenja Ulaz u NP Krka	29. kolovoza 2016.	
	Šibensko-kninska županija, Upravni odjel za zaštitu okoliša i komunalne poslove, Mišljenje na prijedlog odluke i cjelovitu dokumentaciju, traži se	29. kolovoza 2016.	
	Šibensko-kninska županija, Upravni odjel za zaštitu okoliša i komunalne poslove, mišljenje , dostavlja se	19. rujna 2016.	
	Grad Šibenik, Odluka kojom se utvrđuje da nije potrebno provesti SPUO za UPU Ulaz u NP Krka	20.rujna 2016.	
www.sibenik.hr objava Informacije o odluci donesenoj u postupku ocjene o potrebi SPUO za UPU Ulaz u NP Krka	21. rujna 2016.		



REPUBLIKA HRVATSKA
ŠIBENSKO-KNINSKA ŽUPANIJA



GRAD ŠIBENIK
Gradonačelnik

KLASA:350-01/16-01/35
URBROJ:2182/01-04-17-44
Šibenik, 6. veljače 2017.

Temeljem članka 105. stavka 3. Zakona o prostornom uređenju („Narodne novine“, broj 153/13) i članka 46. Statuta Grada Šibenika („Službeni glasnik Grada Šibenika“, 8/10, 5/12 i 2/13) Gradonačelnik Grada Šibenika donosi,

ZAKLJUČAK
o utvrđivanju konačnog prijedloga
Urbanističkog plana uređenja
„Ulaz u NP Krka“

1. Na temelju Nacrta konačnog prijedloga prostornog plana Urbanistički plan uređenja „Ulaz u NP Krka“ i Izvješća o provedenoj javnoj raspravi za Urbanistički plan uređenja „Ulaz u NP Krka“, utvrđuje se konačni prijedlog Urbanističkog plana uređenja „Ulaz u NP Krka“, koji je izradio ASK Atelier d.o.o. iz Zagreba.
2. Nositelj izrade - Upravni odjel za prostorno planiranje i zaštitu okoliša Grada Šibenika, sukladno članku 106. Zakona o prostornom uređenju ("Narodne novine", broj 153/13) prije upućivanja konačnog prijedloga prostornog plana, dostavit će sudionicima javne rasprave pisanu obavijest o razlozima prihvatanja, neprihvatanja ili djelomičnog prihvatanja njihovih primjedbi.
3. Ovaj Zaključak stupa na snagu danom donošenja.





REPUBLIKA HRVATSKA
ŠIBENSKO-KNINSKA ŽUPANIJA



GRAD ŠIBENIK
Gradonačelnik

KLASA: 350-01/16-01/35
URBROJ: 2182/01-04-17-44
Šibenik, 23. ožujka 2017.

Na temelju članka 48. stavak 1. Zakona o lokalnoj i područnoj (regionalnoj) samoupravi („Narodne novine“, broj 19/13 – pročišćeni tekst) i članka 46. Statuta Grada Šibenika („Službeni glasnik Grada Šibenika“, broj 8/10, 5/12 i 2/13), Gradonačelnik Grada Šibenika donosi

ZAKLJUČAK
o utvrđivanju Prijedloga odluke o donošenju Urbanističkog plana uređenja
„Ulaz u NP Krka“

Utvrđuje se Prijedlog odluke o donošenju Urbanističkog plana uređenja „Ulaz u NP Krka“, te se upućuje predsjedniku Gradskog vijeća Grada Šibenika, radi razmatranja na Gradskom vijeću.



Dostaviti:

1. Predsjedniku Gradskog vijeća
2. Gradonačelnik - ovdje
3. Dokumentacija - ovdje
4. Arhiv (spis) - ovdje



SLUŽBENI GLASNIK GRADA ŠIBENIKA

SLUŽBENO GLASILO GRADA ŠIBENIKA

Godište X.

Šibenik, 11. travnja 2017.

Broj 3

ISSN 1846-825X

SADRŽAJ

I. GRADSKO VIJEĆE GRADA ŠIBENIKA

3. ODLUKA donošenju Urbanističkog plana uređenja „Ulaz u NP Krka“ 3
4. ODLUKA o uvjetima i načinu provedbe javnih natječaja iz područja prostornog uređenja 5
5. ODLUKA o izmjenama i dopunama Odluke o izradi Izmjena i dopuna (V.) Prostornog plana uređenja Grada Šibenika 15
6. ODLUKA o suglasnosti za provedbu ulaganja u građenje javnih sustava za vodoopskrbu naselja Konoba i Brnjača: „Vodosprema Konoba“, pristupni put i cjevovodi, unutar mjere 07 „temeljne usluge i obnova sela u ruralnim područjima“ iz programa ruralnog razvoja Republike Hrvatske za razdoblje 2014-2020. 18
7. ODLUKA o suglasnosti za provedbu ulaganja na projektu rekonstrukcije tematskog puta „Putovi masline i loze Morinjskog zaljeva“ 18
8. ODLUKA o kriterijima, mjerilima i načinu financiranja decentraliziranih funkcija osnovnog školstva Grada Šibenika za 2017. godinu 19
9. PLAN rashoda za nabavu proizvedene dugotrajne imovine i dodatna ulaganja na nefinancijskoj imovini osnovnih škola Grada Šibenika za 2017. godinu 21
10. ANALIZA stanja sustava civilne zaštite na području Grada Šibenika za 2016. godinu 23
11. PLAN razvoja sustava civilne zaštite na području Grada Šibenika za 2017. godinu 32
12. SMJERNICA za organizaciju i razvoj sustava civilne zaštite na području Grada Šibenika za period od 2016. do 2019. 35
13. ODLUKA o osnivanju postrojbi civilne zaštite opće namjene Grada Šibenika 39
14. ODLUKA o određivanju pravnih osoba od interesa za sustav civilne zaštite Grada Šibenika 39
15. ODLUKA o donošenju Plana zaštite i spašavanja i Plana civilne zaštite Grada Šibenika 40
16. PLAN zaštite od požara za Grad Šibenik 41
17. ODLUKA o izmjeni i dopuni Odluke o osnivanju javne ustanove u kulturi Tvrđava kulture Šibenik 42
18. ODLUKA o dopuni Odluke o mjerilima za naplatu usluga DV Šibenska maslina 42
19. ODLUKA o promjeni sjedišta Dječjeg vrtića Smilje 43
20. ZAKLJUČAK o davanju prethodne suglasnosti na Odluku Upravnog vijeća o proširenju djelatnosti javne ustanove u kulturi Tvrđava kulture Šibenik 43
21. ZAKLJUČAK o davanju prethodne suglasnosti na Prijedlog odluke o izmjeni statuta Tvrđave kulture Šibenik 44
22. ZAKLJUČAK o davanju prethodne suglasnosti na Prijedlog Izmjena i dopuna Statuta Dječjeg vrtića Smilje 44
23. ZAKLJUČAK o ukidanju statusa javnog dobra na čest. zem. 3009/1 K.O. Šibenik 44
24. ZAKLJUČAK o ukidanju statusa javnog dobra na čest. zem. 2535/1 K.O. Jadrtovac 45
25. ZAKLJUČAK o ukidanju statusa javnog dobra na čest. zem. 4106/5 K.O. Krapanj 45
26. ZAKLJUČAK o ukidanju statusa javnog dobra na čest. zem. 5153/13K.O. Konjevrate 45

27. ZAKLJUČAK o prihvaćanju Master plana održive urbane mobilnosti Grada Šibenika	46
28. ZAKLJUČAK o davanju prethodne suglasnosti na Prijedlog odluke o izmjenama i dopunama Statuta Osnovne škole Brodarica.....	46
29. ZAKLJUČAK o davanju prethodne suglasnosti na Prijedlog odluke o izmjenama i dopunama Statuta Osnovne škole Jurja Dalmatinca	46
30. ZAKLJUČAK o davanju prethodne suglasnosti na Prijedlog Statuta Osnovne škole Vidici	47
31. ZAKLJUČAK o davanju prethodne suglasnosti na Prijedlog Statuta Osnovne škole Meterize	47
32. ZAKLJUČAK o davanju prethodne suglasnosti na Prijedlog odluke o izmjenama i dopunama Statuta Osnovne škole Vrpolje.....	47
33. ZAKLJUČAK o davanju prethodne suglasnosti na Prijedlog izmjena i dopuna Statuta Osnovne škole Tina Ujevića Šibenik	48
34. ZAKLJUČAK o davanju prethodne suglasnosti na Prijedlog odluke o izmjenama i dopunama Statuta Osnovne škole Jurja Šižgorića.....	48
35. ZAKLJUČAK o davanju prethodne suglasnosti na Prijedlog izmjena i dopuna Statuta Osnovne škole Fausta Vrančića.....	48
36. ZAKLJUČAK o davanju prethodne suglasnosti na Prijedlog odluke o izmjenama i dopunama Statuta Osnovne škole Petra Krešimira IV.	48
37. ZAKLJUČAK o prihvaćanju Izvješća o radu Javne vatrogasne postrojbe grada Šibenika s financijskim izvješćem za 2016. godinu	49
38. ZAKLJUČAK o prihvaćanju Izvješća o radu s financijskim izvješćem Centra za pružanje usluga u zajednici Grada Šibenika za 2016. godinu.....	49
39. ZAKLJUČAK o prihvaćanju Izvješća o korištenju sredstava tekuće pričuve Proračuna Grada Šibenika za mjesec veljaču 2017. godine	49
40. ZAKLJUČAK o primanju na znanje Izvješća o radu gradonačelnika za razdoblje lipanj – prosinac 2016. godine	50
18. PLAN o dopuni Plana klasifikacijskih oznaka i brojčanih oznaka stvaratelja i primatelja akata upravnih tijela Grada Šibenika za 2017. godinu	53
19. PRAVILNIK o izmjenama i dopunama Pravilnika o pravima iz radnog odnosa službenika i namještenika Gradske uprave Grada Šibenika.....	53
20. RJEŠENJE o imenovanju Školskog odbora Osnovne škole Meterize iz reda osnivača.....	54
21. RJEŠENJE o imenovanju Povjerenstva za provedbu postupka stručnog vrednovanja prijava zaprimljenih po Javnom pozivu za predlaganje programa javnih potreba udruga civilnog društva Grada Šibenika za 2017.....	55
22. RJEŠENJE o imenovanju jednog člana Povjerenstva za rješavanje po žalbama u provođenju postupka za upis djece u DV Smilje	55
32. RJEŠENJE o potvrdi imenovanja zapovjednika i zamjenika zapovjednika Dobrovoljnog vatrogasnog društva „Perković“.....	56
24. RJEŠENJE o potvrdi imenovanja zapovjednika i zamjenika zapovjednika Dobrovoljnog vatrogasnog društva Šibenik“	56
25. RJEŠENJE o potvrdi imenovanja zapovjednika i zamjenika zapovjednika Dobrovoljnog vatrogasnog društva „Kaprije“	56
26. ZAKLJUČAK o raspodjeli sredstava iz Proračuna Grada Šibenika za 2017. godinu – Tekuće donacije udrugama civilnog društva	57
27. ZAKLJUČAK o raspodjeli sredstava iz Proračuna Grada Šibenika za 2017. godinu – tehnička kultura i znanost mladima-.....	58
28. ZAKLJUČAK o organizaciji – Šibenskog kulturnog ljeta 2017.....	59
29. ZAKLJUČAK o raspodjeli sredstava iz Proračuna Grada Šibenika za 2017. godinu – kulturne udruge	59
30. ZAKLJUČAK o raspodjeli sredstava za djelatnost mjesne samouprave u 2017. godini.....	60
31. ZAKLJUČAK o davanju suglasnosti za osnovnu cijenu vode za otoke u sustavu Grada Šibenika (Kaprije i Žirje).....	61

II. GRADONAČELNIK

15. PLAN prijma u službu za 2017. godinu	50
16. ODLUKA o imenovanju osobe zadužene za nepravilnosti	51
17. PLAN o dopuni Plana klasifikacijskih oznaka i brojčanih oznaka stvaratelja i primatelja akata upravnih tijela Grada Šibenika za 2017. godinu	52

III. TURISTIČKA ZAJEDNICA MJESTA GREBAŠTICA

1. IZMJENE I DOPUNE Statuta Turističke zajednice mjesta Grebaštica.....	62
---	----

I. GRADSKO VIJEĆE GRADA ŠIBENIKA

3

Na temelju članka 109. Zakona o prostornom uređenju („Narodne novine“, broj 153/13), članka 32. Statuta Grada Šibenika („Službeni glasnik Grada Šibenika“, broj 8/10, 5/12 i 2/13), i Odluke o izradi Urbanističkog plana uređenja „Ulaz u NP Krka“ („Službeni glasnik Grada Šibenika“, broj 4/16), Gradsko vijeće Grada Šibenika, na 29. sjednici, od 6. travnja 2017. godine, donosi

ODLUKU o donošenju Urbanističkog plana uređenja „Ulaz u NP Krka“

I. TEMELJNE ODREDBE

Članak 1.

(1) Donosi se Urbanistički plan uređenja 'Ulaz u NP Krka', oznake UT11 (u nastavku teksta: Plan), koji su izradile tvrtke ASK Atelier d.o.o., Zagreb i Atmosfera d.o.o., Zagreb u koordinaciji s Upravnim odjelom za prostorno planiranje i zaštitu okoliša Grada Šibenika.

Članak 2.

(1) Osnova za izradu Plana je Prostorni plan uređenja Grada Šibenika („Službeni vjesnik Šibensko-kninske županije“, broj 3/03 i 11/07 i „Službeni glasnik Grada Šibenika“, broj 5/12, 9/13 i 8/15) i prvonagrađeni natječajni rad dobiven na Natječaju za izradu idejnog arhitektonsko-urbanističkog rješenja ulaza Lozovac.

(2) U skladu s Prostornim planom uređenja Grada Šibenika, Planom se utvrđuje korištenje i namjena površina, režimi uređivanja prostora, način opremanja zemljišta komunalnom, prometnom i drugom potrebnom infrastrukturom, uvjeti za izgradnju građevina i poduzimanje drugih aktivnosti u prostoru te drugi elementi od važnosti za područje za koje se Plan donosi.

Članak 3.

- (1) Područje obuhvata Plana utvrđeno je Prostornim planom uređenja Grada Šibenika.
(2) Područje obuhvata Plana iznosi 6,30 ha.

Članak 4.

(1) Plan se sastoji od:

- | | | |
|------|---|--------|
| A. | OPĆEG DIJELA (dokumentacija o tvrtki) | |
| B. | TEKSTUALNOG DIJELA PLANA (Odredbe za provođenje) | |
| C. | GRAFIČKOG DIJELA PLANA s kartografskim prikazima: | |
| 0. | Postojeće stanje s granicom obuhvata | 1:2000 |
| 1. | Korištenje i namjena površina | 1:2000 |
| 2. | Prometna, ulična i komunalna infrastrukturna mreža | |
| 2.1. | Prometna mreža | 1:2000 |
| 2.2. | Elektroopskrba i elektroničke komunikacije | 1:2000 |
| 2.3. | Vodoopskrba i odvodnja | 1:2000 |
| 3. | Uvjeti korištenja, uređenja i zaštite površina | |
| 3.1. | Prirodna baština | 1:2000 |
| 3.2. | Područja primjene posebnih mjera uređenja i zaštite | 1:2000 |
| 4. | Oblici korištenja | 1:2000 |
| 5. | Način i uvjeti gradnje | 1:2000 |
| 6. | Prijedlog parcelacije | 1:2000 |
| D. | OBVEZNIH PRILOGA | |

II. ODREDBE ZA PROVOĐENJE

1. UVJETI ODREĐIVANJA I RAZGRANIČAVANJA POVRŠINA JAVNIH I DRUGIH NAMJENA

Članak 5.

(1) Uvjeti za određivanje korištenja površina javnih i drugih namjena u Urbanističkom planu uređenja su:

- temeljna obilježja prostora i ciljevi razvoja naselja,
- valorizacija postojeće prirodne sredine,
- održivo i racionalno korištenje i kvaliteta prostora i okoliša i unapređivanje kvalitete turističke ponude,
- poticanje razvoja pojedinih prostornih cjelina,
- racionalno korištenje infrastrukturnih sustava.

1.1. Korištenje i namjena površina

Članak 6.

(1) Osnovna namjena i način korištenja prostora unutar obuhvata Plana prikazani su i označeni pripadajućom bojom na kartografskom prikazu 1. Korištenje i namjena površina u mjerilu 1:2000 s identifikacijom katastarskih čestica preko kojih prelazi granica razgraničenja, a to je:

- Gospodarska namjena -
- ugostiteljsko-turistička - sadržaji vezani uz ulaz u NP Krka (crvena) T

(2) Zahvati na građevinskoj čestici, postojećim građevinama, novim građevinama ili uređenju javnih površina provodit će se i utvrđivati građevinskim dozvolama ili drugim aktima kojima se odobrava gradnja uz pribavljene uvjete i mjere zaštite prirode i ostale potrebne suglasnosti, u skladu s postavkama Plana te važećim propisima i standardima.

(3) U razgraničavanju prostora granice se određuju u korist zaštite prostora te ne smiju ići na štetu javnog prostora.

1.1.1. Ugostiteljsko-turistička namjena - sadržaji vezani uz ulaz u NP Krka (T)

Članak 7.

(1) Na površinama ugostiteljsko-turističke namjene - sadržaji vezani uz ulaz u NP Krka (T) dozvoljeno je graditi građevine i uređivati prostore ugostiteljsko-turističke namjene isključivo vezane za ulaz u NP Krka što podrazumijeva slijedeće sadržaje:

- blagajne i sanitarni blokovi,
- multimedijalni, info i administrativni sadržaji,
- komercijalni i ugostiteljski sadržaji,
- komunalno – servisni sadržaji,
- natkriveni vanjski prostori za okupljanje posjetitelja,
- dječja igrališta i parkovne površine,
- prometna mreža i promet u mirovanju,
- i drugi sadržaji koji upotpunjuju, a ne ometaju osnovnu namjenu.

Članak 8.

(1) TABLICA: Kvantitativni pokazatelji za namjenu površina

NAMJENA POVRŠINE	POVRŠINA / ha	UDIO POVRŠINE U POVRŠINI PLANA / %
UGOSTITELJSKO-TURISTIČKA -		
SADRŽAJI VEZANI UZ ULAZ U NP KRKA (T)	6,30	100
UKUPNA POVRŠINA OBUHVATA PLANA	6,30	100

2. UVJETI SMJEŠTAJA GRAĐEVINA GOSPODARSKIH DJELATNOSTI

Članak 9.

(1) Planom je određen prostor za smještaj gospodarskih djelatnosti unutar ugostiteljsko-turističke namjene - sadržaji vezani uz ulaz u NP Krka (T). Na kartografskom prikazu 6. Plan parcelacije prikazana je građevinska čestica oznake T-1 na kojoj se planira gradnja sadržaja vezanih uz ulaz u NP Krka (T).

3. UVJETI I NAČIN GRADNJE GRAĐEVINA

3.1. Ugostiteljsko-turistička namjena – sadržaji vezani uz ulaz u NP Krka (T)

Članak 10.

(1) Način i uvjeti gradnje pokazani su na kartografskim prikazu 5. Način i uvjeti gradnje, a oblici korištenja na kartografskim prikazu 4. Oblici korištenja. Plan parcelacije prikazan je na kartografskim prikazu 6. Plan parcelacije.

(2) Planira se formiranje nove građevinske čestice oznake T-1 koja je oblikom i veličinom jednaka granici obuhvata Plana. Na spomenutoj čestici planira se uklanjanje postojećih građevina, gradnja novih građevina i uređenje vanjskih površina za potrebe sadržaja vezanih za ulaz u NP Krka.

(3) Dozvoljava se mješovita gradnja. S obzirom na specifičnu namjenu - ulaz u Nacionalni park Krka, dozvoljava se gradnja osnovne građevine – posjetiteljskog centra namijenjenog prodaji karata, multimedijalnim, administrativnim, komercijalnim i ugostiteljskim sadržajima i gradnja pomoćnih građevina namijenjenih servisno-komunalnim sadržajima na jednoj građevinskoj čestici.

(4) Na građevinskoj čestici se dozvoljava i gradnja više natkrivenih vanjskih prostora s obzirom na to da je riječ o prostoru transfera (ulazak i izlazak posjetitelja iz autobusa, prodaja ulaznica te konzumiranje informativnih i ugostiteljskih sadržaja).

(5) Na građevinskoj čestici potrebno je organizirati prometnu mrežu tako da organizacijom i kapacitetima podržava kretanje velikog broja posjetitelja. Parkirališne potrebe treba riješiti u skladu s odredbama iz podnaslova 4.1.1.3. Promet u mirovanju.

(6) Maksimalna dozvoljena građevinska bruto površina svih građevina na čestici, bez parkirališta i pristupnih putova, je 3000 m².

(7) Maksimalna etažnost građevina je prizemlje i dva kata uz mogućnost gradnje podzemnih etaža. Zbog specifičnih sadržaja kao što su reprezentativni ulazni prostor, multifunkcionalna dvorana i slično dozvoljavaju se veće visine etaže od standardnih uz mogućnost projektiranja galerijskih etaža. Dozvoljava se smještaj većeg broja servisnih etaža manje visine uz uvjet da se ne prekorači maksimalna dozvoljena visina građevine.

(8) Maksimalna visina građevina je 18 m uz mogućnost povećanja visine na dijelu građevine koja se planira kao vidikovac.

(9) Krov građevine može biti suvremeno oblikovan, kosi ili ravan.

(10) Minimalna udaljenost građevine od ruba građevinske čestice je 12 m, što se ne odnosi na prometne, servisne i infrastrukturne građevine (nadstrešnice perona, sanitarije i sl.).

(11) Međusobna udaljenost građevina mora biti veća od visine višeg objekta te u skladu sa važećim propisima koji reguliraju sigurnost od potresa i požara.

(12) Minimalno 15 % zone treba biti uređeno kao parkovno zelenilo. Unutar parkovnog zelenila moguće je uređenje dječjih igrališta i prostora za odmor i okupljanje opremljenih urbanom opremom (sprave za igranje i rekreaciju, klupe, rasvjeta, info panoji, kante za otpatke i sl.).

4. UVJETI UREĐENJA ODNOSNO GRADNJE, REKONSTRUKCIJE I OPREMANJA PROMETNE, TELEKOMUNIKACIJSKE I KOMUNALNE MREŽE S PRIPADAJUĆIM OBJEKTIMA I POVRŠINAMA

Članak 11.

(1) Infrastrukturnim građevinama smatraju se vodovi (instalacije) i građevine te svi prateći objekti u funkciji prometnog sustava, sustava elektroničkih komunikacija, sustava vodoopskrbe i odvodnje i sustava energetike, smješteni u infrastrukturne koridore.

(2) Izgradnja novih i rekonstrukcija pojedinih funkcionalnih cjelina prometne i komunalne mreže vrši se sukladno odredbama ovog plana i posebnih propisa.

(3) Svi infrastrukturni zahvati moraju se izvoditi prema najvišim ekološkim kriterijima zaštite.

Članak 12.

(1) Pri projektiranju i izvođenju pojedinih građevina, objekata i uređaja prometne i komunalne infrastrukture obvezno je pridržavati se važeće zakonske regulative kao i pravilnika kojima su određeni odnosi koji se moraju poštivati pri polaganju infrastrukturnih instalacija, uređaja i/ili postrojenja. U istom postupku potrebno je pribaviti suglasnosti i mišljenja drugih korisnika infrastrukturnih koridora.

Članak 13.

(1) Na građevinskoj čestici oznake T-1 nalazi se postojeća infrastruktura vodovoda, odvodnje i DTK kabel na koje će se priključiti planirane građevine. Novoplanirana infrastruktura smještena je u koridoru prometnice koja tangira zapadni rub obuhvata Plana. Točna pozicija i profili tih trasa predmet su projektne dokumentacije za navedenu prometnicu.

(2) Uređaje i postrojenja za funkcioniranje komunalne infrastrukture moguće je planirati i unutar obuhvata Plana ako se time ne narušavaju uvjeti izgradnje na građevinskoj čestici.

4.1. Uvjeti gradnje prometne mreže

Članak 14.

(1) Trase, površine i koridori prometnog sustava prikazani su u kartografskom prikazu 2. Prometna, ulična i komunalna infrastrukturna mreža 2.1. Prometna mreža.

(2) Izgradnja i polaganje kapaciteta prometnog i komunalnog opremanja prostora jedna je od bitnih pretpostavki za realizaciju planiranih sadržaja unutar ugostiteljsko-turističke zone te za povezivanje sa širim prostorom i uopće za razvoj naselja Lozovac.

(3) Kako bi se omogućio dalji razvoj građevinskog područja naselja kao i dalji razvoj ugostiteljsko-turističke zone planira se rekonstrukcija postojeće prometnice koja tangira zapadni rub obuhvata Plana, a u čijem profilu se planira položiti sva potrebna infrastruktura u skladu sa uvjetima lokalnih javnopravnih tijela.

Članak 15.

(1) Na građevinskoj čestici unutar površine ugostiteljsko-turističke namjene, s obzirom na očekivano veliko prometno opterećenje (turistički autobusi, autobusi NP Krka, osobni automobili, taxi vozila i dr.), treba planirati više pristupa sa nerazvrstanih prometnica koje za zapadne i južne strane tangiraju obuhvat Plana.

(2) Prilaz s javne prometne površine na građevinsku česticu treba odrediti tako da se ne ugrožava javni promet. Minimalna širina pristupa s javne cestovne površine je 6,0 m.

(3) Način i uvjeti priključenja građevina na javnu prometnu površinu i uređaje pojedine vrste komunalnih instalacija biti će određeni posebnim uvjetima građenja nadležnih prometnih i komunalnih organizacija.

Članak 16.

(1) Sve prometne površine na građevinskoj čestici trebaju biti dimenzionirane u skladu s velikim prometnim opterećenjem koje osim velikog protoka vozila podrazumijeva i veća vozila kao što su autobusi, kamperi i vozila s kamp prikolicama te u skladu sa važećim propisima i standardima.

Članak 17.

(1) Prema javim prometnicama koje tangiraju južni i zapadni rub Plana potrebno je osigurati tampon zone zelenila sa drvoredima.

(2) Uz glavne interne prometnice na građevinskoj čestici ugostiteljsko-turističke namjene također je potrebno planirati zone zelenila.

4.1.1. Trgovi i druge veće pješačke površine

Članak 18.

(1) Na građevinskoj čestici unutar površine ugostiteljsko-turističke namjene potrebno je urediti pješačke površine u skladu sa specifičnom namjenom ulaza u Nacionalni park Krka. Ulaz u Nacionalni park podrazumijeva velik protok pješaka pa u skladu s tim treba adekvatno urediti i dimenzionirati pješačke površine. Pod pješačkim površinama se podrazumijevaju trgovi, vanjski natkriveni i nenatkriveni prostori za okupljanje, šetnice i nogostupi.

(2) Pješačke površine potrebno je cjelovito urediti, osvijetliti javnom rasvjetom te postaviti urbanu opremu (klupe, koševi za otpatke i sl.).

Članak 19.

(1) Uz glavne interne prometnice na građevinskoj čestici unutar površine ugostiteljsko-turističke namjene potrebno je graditi nogostupe. Najmanja širina nogostupa, kada je obostrano uz prometnicu je 1,25 m, a za jednostrani nogostup 1,50 m.

4.1.2. Promet u mirovanju

Članak 20.

(1) Parkiranje vozila rješavat će se na građevinskoj čestici.

(2) Na građevinskoj čestici unutar ugostiteljsko-turističke namjene potrebno je osigurati minimalno 1000 parkirališnih mjesta za osobna vozila i 36 parkirališnih mjesta za autobuse te predvidjeti mjesto za

parkiranje motocikala i bicikala, te perone za pristajanje autobusa. Dio planiranih mjesta treba biti namijenjen i osobama s invaliditetom, taxi stajalištima te specifičnim vozilima kao što su kamperi i auti s kamp prikolicom.

(3) U okviru parkirališnih površina dozvoljeno je planiranje fotonaponskih panela za punjenje električnih vozila.

(4) Na parkirališnim površinama potrebno je planirati zone sa visokim zelenilom i gdje je god moguće parkirne površine planirati kao travnu rešetku.

4.2. Uvjeti gradnje komunalne infrastrukturne mreže

Članak 21.

(1) Trase komunalne infrastrukturne mreže i lokacije uređaja komunalne infrastrukture su orijentacijske, a detaljno će biti određene u postupku izrade projektne dokumentacije.

(2) Prilikom izgradnje prometnica potrebno je položiti sve planirane vodove komunalne infrastrukture. Polaganje vodova komunalne infrastrukture treba biti u skladu s posebnim uvjetima građenja određenih od strane nadležnih javnih komunalnih poduzeća.

(3) Komunalnu infrastrukturnu mrežu može se polagati i izvan koridora javnih prometnih površina pod uvjetom da se omogućiti nesmetani pristup radi izgradnje ili održavanja.

4.2.1. Mreža elektroničkih komunikacija

Članak 22.

(1) Trase, površine i koridori za potrebe mreže elektroničkih komunikacija prikazani su u kartografskom prikazu broj 2. Prometna, ulična i komunalna infrastrukturna mreža 2.2. Elektroopskrba i elektroničke komunikacije.

(2) Unutar obuhvata Plana postoje podzemni i nadzemni DTK vodovi koji vode do postojećih objekata.

(3) U skladu sa Prostornim planom uređenja grada Šibenika u prometnici koja tangira zapadni rub obuhvata Plana planirano je postavljanje svjetlovodnog kabla (spojna veza).

Članak 23.

(1) Uvjeti gradnje, rekonstrukcije i opremanje elektroničkom komunikacijskom infrastrukturom i drugom poveznom opremom mogu se podijeliti na:

- a) uvjeti za gradnju mreže elektroničkih komunikacija na javnim površinama (glavne trase),
- b) uvjeti za priključke građevina na javnu mrežu elektroničkih komunikacija,
- c) uvjeti za smještaj elemenata mreže javnih komunikacija na javnim površinama.

Uvjeti za gradnju mreže elektroničkih komunikacija na javnim površinama (glavne trase)

Članak 24.

(1) Za izgradnju distributivne kableske kanalizacije (DTK) mreže elektroničkih komunikacija koriste se cijevi PVC $\varnothing 110$, PHD $\varnothing 75$ i PHD $\varnothing 50$. Za odvajanje, ulazak mreže u građevine te skretanja, koriste se montažni zdenci prema uvjetima regulatora odnosno lokalnog koncesionara.

(2) Dimenzije rova za polaganje cijevi DTK u pješačkoj stazi ili travnatoj površini iznose prosječno 0,4x0,8m.

(3) Dimenzije rova za polaganje cijevi DTK preko kolnika iznose prosječno 0,4x1,2 m. Za odvajanje DTK preko kolnika treba koristiti zdence s nastavkom prema uvjetima regulatora odnosno lokalnog koncesionara.

Uvjeti za priključke građevina na javnu mrežu elektroničkih komunikacija

Članak 25.

(1) U postupku izdavanja akta za građenje potrebno je uvjetovati izgradnju priključne distributivne telekomunikacijske kanalizacije (DTK) od građevine do granice vlasništva zemljišta na kojem se građevina gradi a prema uvjetima regulatora odnosno pravne osobe koja je nadležna za građenje, održavanje i eksploatiranje DTK mreže. Do svake građevine treba predvidjeti polaganje najmanje dvije cijevi najmanjeg promjera $\varnothing 50$ mm.

(2) U blizini građevina elektroničkih komunikacija, opreme i spojnog puta ne smiju se izvoditi radovi ili podizati nove građevine koje bi ih mogle oštetiti ili ometati njihov rad. Ukoliko je potrebno izvesti određene

radove ili podignuti novu građevinu, sukladno posebnim propisima, potrebno je pribaviti suglasnost vlasnika komunikacijskog voda, opreme i spojnog puta radi poduzimanja mjera zaštite i osiguranja njihova nesmetanog rada.

(3) Za svaku građevinu na svojoj građevinskoj čestici potrebno je izgraditi distributivnu kabelsku kanalizaciju (DTK) za priključenje građevina na mrežu elektroničkih komunikacija.

Uvjeti za smještaj elemenata mreže javnih komunikacija na javnim površinama

Članak 26.

(1) Pojedini elementi mreže javnih komunikacija (primjerice javne telefonske govornice, ormari (kabineti) za smještaj UPS-a, kabelski izvodi, montažni kabelski zdenci i sl.) mogu se postavljati na javne površine.

(2) Prilikom postavljanja opreme na javne površine ne smiju se smanjivati širine pješačkih staza ispod najmanjih dopuštenih dimenzija.

Elektroničke komunikacije u pokretnoj mreži

Članak 27.

(1) Na području obuhvata Plana ne planira se gradnja baznih radijskih stanica kao ni gradnja radio relejnih postaja.

(2) Elektroničku komunikacijsku opremu moguće je postavljati na građevine u skladu s posebnim uvjetima tijela ili osoba određenih posebnim propisima u obliku fasadnih antenskih prihvata ili krovnih antenskih prihvata koji ne mogu biti viši od 15 m od najviše točke građevine.

4.2.2. Vodoopskrba

Članak 28.

(1) Postojeći i planirani vodoopskrbni cjevovodi prikazani su u kartografskom prikazu 2. Prometna, ulična i komunalna infrastrukturna mreža 2.3. Vodoopskrba i odvodnja.

(2) Građevine unutar ugostiteljsko-turističke namjene planiraju se priključiti na postojeći cjevovod koji dolazi do sjeverozapadnog dijela obuhvata Plana.

(3) U okviru rekonstrukcije prometnice koja tangira zapadni rub obuhvata Plana u njenom profilu planira se položiti i vodoopskrbni cjevovod. Novopoloženi cjevovod će se priključiti na postojeći cjevovod koji se obzirom na nove kapacitete planira rekonstruirati kako bi zadovoljio novonastale potrebe. Profili cjevovoda, tlak te QH linija odrediti će se kroz projektnu dokumentaciju za rekonstrukciju prometnice i postojećeg cjevovoda.

Članak 29.

(1) Planira se izgradnja vodovodne mreže u cilju jednolike i kvalitetne opskrbe pitkom vodom cijelog područja. Buduće građevine i korisnike potrebno je priključiti na javnu vodovodnu mrežu.

(2) Na građevinskoj čestici treba osigurati dovoljne količine sanitarne i protupožarne vode te imati izgrađenu vanjsku nadzemnu hidrantsku mrežu.

Članak 30.

(1) Pravac dobave potrebnih količina sanitarne vode predložen je odstrane distributera.

(2) Zbog zahtjeva protupožarne zaštite nova lokalna vodovodna mreža mora imati minimalni profil od Ø 100 mm.

(3) Nadzemne hidrante treba projektirati i postavljati izvan prometnih površina na udaljenostima određenima posebnim propisima.

(4) Javna vodovodna mreža, ugrađuje se u pravilu na javnoj površini i to u zeleni pojas, nogostup ili trup ceste. Dubina kanala mora osigurati pokriće tjemena cijevi sa 100 cm nadsloja, vodeći računa o konačnoj visini terena.

(5) Razmak između vodovodne mreže i ostalih podzemnih instalacija (električnog kabela, TK kabela, plinovoda i kanalizacijskih cijevi) u uzdužnom pravcu (vodoravnom), mora iznositi najmanje 50 cm.

(6) Kod poprečnog križanja, razmak između vodovodne mreže i ostalih podzemnih instalacija po visini, mora iznositi najmanje 30 cm, kod čega kablovi moraju biti u zaštitnoj cijevi i označeni trakom.

(7) Vodovodna mreža ne smije biti postavljena ispod kanalizacijskih cijevi, niti kroz revizionna okna kanalizacije.

(8) Vodoopskrbna i hidrantska mreža oko pojedinih građevina razraditi će se u projektnoj dokumentaciji građevina i to u skladu s tehničkim pravilima i uvjetima lokalnog distributera vode.

(9) Način i mjesto izvedbe vodovodnog priključka, veličinu vodomjernog okna, vrstu materijala za priključak, te položaj i promjer cijevi, vodomjera i ventila, određuje distributer, vodeći računa o interesima potrošača i tehničkim mogućnostima.

(10) Ukoliko objekt ima i hidrantski vod za njega se izvodi odvojeni priključak sa vodomjerom.

4.2.3. Odvodnja otpadne i oborinske vode

Članak 31.

(1) Postojeći i planirani sustav javne odvodnje otpadne i oborinske vode prikazani su u kartografskom prikazu 2. Prometna, ulična i komunalna infrastrukturna mreža 2.2. Vodoopskrba i odvodnja.

(2) Građevine unutar ugostiteljsko-turističke namjene planiraju se priključiti na postojeći kolektor koji dolazi do sjeverozapadnog dijela obuhvata Plana.

(3) U okviru rekonstrukcije prometnice koja tangira zapadni rub obuhvata Plana u njenom profilu planira se položiti i kolektor za skupljanje fekalne i sanitarne otpadne vode. Novopoloženi kolektor će se priključiti na postojeći koji se s obzirom na nove kapacitete planira rekonstruirati kako bi zadovoljio novonastale potrebe. Profili kolektora odrediti će se kroz projektnu dokumentaciju za rekonstrukciju prometnice i postojećeg kolektora.

Članak 32.

(1) Sustav odvodnje otpadnih voda koncipiran je kao razdjelni, odnosno postojećim sustavom odvodnje odvode se samo fekalne i sanitarne otpadne vode.

(2) Odvodnju oborinskih voda potrebno je riješiti na području obuhvata.

(3) Prilikom projektiranja sustava odvodnje treba se pridržavati Pravilnika o uvjetima za utvrđivanje zona sanitarne zaštite izvorišta s obzirom na to da se obuhvat Plana nalazi u II. zoni sanitarne zaštite izvorišta odnosno u vodozaštitnom području II. kategorije.

Članak 33.

(1) Pri projektiranju i izvođenju sustava odvodnje otpadnih voda obvezatno je pridržavati se važećih propisa kao i propisa o minimalnim udaljenostima od ostalih infrastrukturnih objekata, te pribaviti suglasnosti ostalih korisnika infrastrukturnih koridora.

(2) Sve planirane cjevovode u funkciji javne odvodnje, gdje je to moguće, treba polagati u koridorima javnih prometnih površina tako da cjevovodi budu položeni u drugom podzemnom sloju.

(3) Visinskim položajem i uzdužnim padovima cjevovoda treba u najvećoj mogućoj mjeri omogućiti gravitacijsku odvodnju te minimalizirati moguću pojavu uspora u mreži.

(4) Planirana mreža odvodnje otpadnih voda sa područja Plana treba se prilagoditi situacijskom i visinskom položaju postojećeg sustava odvodnje.

Članak 34.

(1) Sanitarno – fekalne otpadne vode se izravno, bez prethodnog pročišćavanja, upuštaju sustavom interne odvodnje otpadnih voda u sustav javne odvodnje sanitarnih i fekalnih otpadnih voda uz iznimku otpadnih voda iz restorana koje se propuštaju kroz mastolov prije konačne dispozicije u sustav sanitarno fekalne odvodnje.

(2) Onečišćene vode (prvenstveno s internih prometnih površina) moraju se pročistiti na odgovarajuću razinu putem taložnica, pjeskolova, separatora lakih tekućina i masti i sl. prije konačne dispozicije.

(3) Uvjetno čiste oborinske vode (s krovnih površina i dr.) mogu se ispuštati po površini terena u okviru građevinske čestice ili iskorištavati za zalijevanje javnih zelenih površina te ispiranje sanitarija, na način da ne ugroze interese drugih pravnih i/ili fizičkih osoba.

(4) Manipulativne, parkirališne i prometne površine potrebno je predvidjeti s optimalnim padom radi što brže odvodnje oborinskih voda, na način da se spriječi razlijevanje istih po okolnom terenu kao i procjeđivanje u podzemlje.

Članak 35.

(1) Svi kanali za odvodnju otpadnih voda grade se kao zatvoreni i vodonepropusni. Na kanalima treba predvidjeti revizijska okna na potrebnim mjestima.

(2) U javnu kanalizaciju ne smiju se ispuštati otpadne tvari, kojima se narušava projektirani hidraulički

režim toka vode u cjevovodima, stabilnost objekata, rad strojeva na kanalizacijskim crpkama, tehnički nadzor i održavanje ili povećanju troškova u pogonu.

(3) Korisnici javnog kanalizacijskog sustava su dužni otpadne vode koje se ispuštaju u javnu kanalizaciju svesti na kvalitetu vode utvrđenih prema važećim propisima, vodoprivrednim uvjetima i aktima komunalnog poduzeća, to jest do određenog standarda sanitarno-potrošnih voda, a koje neće ugroziti pravilan rad - tehnološki postupak uređaja za pročišćavanje.

(4) Svi gospodarski i drugi subjekti koji svojim proizvodnim procesom stvaraju tehnološke otpadne vode dužni su iste na uređajima za predtretman pročititi do razine dozvoljene za ispuštanje u sustav javne odvodnje sukladno posebnom propisu.

4.2.4. Elektroenergetska mreža

Članak 36.

(1) Elektroenergetska mreža prikazana je u kartografskom prikazu 2. Prometna, ulična i komunalna infrastrukturna mreža 2. Prometna, ulična i komunalna infrastrukturna mreža 2.2. Elektroopskrba i elektroničke komunikacije.

(2) Na području obuhvata Plana ne nalaze se distribucijski elektroenergetski objekti. U blizini obuhvata nalazi se TS 10(20)/0,4kV Lozovac naselje 2 snage 400 kVA.

(3) Za napajanje novih potrošača, odnosno građevina koje se planiraju graditi na građevinskoj čestici turističko-ugostiteljske namjene, planirana je nadogradnja postojeće TS 10(20)/0,4kV Lozovac naselje 2. U TS 10(20)/0,4 kV Lozovac planira se zamjena postojećeg transformatora snage 400 kVA sa transformatorom veće snage u skladu s točnom potrošnjom koja će biti određena u projektnoj dokumentaciji za gradnju građevina.

(4) Planira se polaganje niskonaponskog podzemnog voda od postojeće TS 10(20)/0,4kV Lozovac naselje 2 do sjeverozapadnog dijela područja obuhvata Plana i niskonaponskog podzemnog voda kroz prometnicu koja tangira zapadni rub obuhvata Plana.

Članak 37.

(1) Za planirane građevine unutar obuhvata Plana poželjna je izgradnja postrojenja za proizvodnju električne energije temeljene na sunčevoj energiji kao obnovljivom izvoru energije.

Članak 38.

(1) Srednjenaponska mreža je postojeća. Prostorom obuhvata Plana prolazi zračni srednjenaponski vod. Uređenjem planiranog obuhvata postojeći zračni vod planira se kablirati. Za potrebe kabliranja srednje naponskog voda potrebno je osigurati obostrani koridor u širini od 10 m od osi njegovog vanjskog vodiča.

(2) Na području obuhvata Plana predviđena je izgradnja kabela niskonaponskih vodova koji se u pravilu vode podzemno u koridorima predviđenim za elektroenergetske kablove.

(3) Nova niskonaponska mreža će se izvoditi isključivo podzemnim kablovima tipa: XP00-A ili NA2XY-O; presjeka do 150mm².

(4) Za lokalni podrazvod predviđa se ugradnja novih samostojećih razvodnih i mjernih ormara.

(5) Pri projektiranju i izvođenju elektroenergetskih objekata i uređaja treba se obavezno pridržavati svih tehničkih propisa, propisanih udaljenosti od ostalih infrastrukturnih objekata te pribaviti suglasnost ostalih korisnika infrastrukturnih koridora.

Članak 39.

(1) Ako nije od strane komunalnih poduzeća drugačije definirano, minimalne horizontalne razmake komunalnih instalacija treba osigurati u skladu sa stavicima koji slijede.

(2) U odnosu na vodovodne cijevi:

a) paralelna udaljenost vodoopskrbnog cjevovoda i kabla mora biti veća od 1,5 m (svijetli razmak),

b) prijelaz kabla preko cjevovoda treba izvesti u izolacijskim cijevima dužine 3 m,

c) trase se moraju sjeći pod kutom od 90° sa visinskim razmakom od 0,4 m (svijetli razmak).

(3) U odnosu na kanalizacijske cijevi:

a) paralelna udaljenost kanalizacijske cijevi i kabla mora biti veća od 2 m mjereno od osi kabla do osi poklopca revizionog okna,

b) prilikom prijelaza kabla iznad ili ispod kanalizacijske cijevi treba ostaviti razmak od 0,3 m od ruba kanalizacijske cijevi do kabla.

(4) U odnosu na TK kablove:

- a) paralelna udaljenost TK kabla i kabla jake struje treba biti veća od 0,5 m,
- b) prijelaz kabla jake struje ispod TK kabla treba izvesti s razmakom većim od 0,5m, a trase se moraju sjeći pod kutom od 90°.

4.2.5. Javna rasvjeta

Članak 40.

(1) Rasvjetna tijela treba planirati u skladu s tehničkim uvjetima za osvjjetljenje prometnica i parkirališta tako da se osigura puna rasvijetljenost svih prometnih površina u svim vremenskim uvjetima.

(2) Javna rasvjeta prometnica izvesti će se zasebnim stupovima i podzemnim kablovima, a izvoditi će se na temelju izrađenih projekata kojim će se definirati tip i visina stupa, njihov razmještaj u prostoru, tip armature i svjetiljke.

(3) Poželjno je za dio rasvjetnih tijela planirati opskrbu iz alternativnih izvora energije (solarni paneli i sl.).

5. UVJETI UREĐENJA JAVNIH ZELENIH POVRŠINA

Članak 41.

(1) Na građevinskoj čestici unutar površine ugostiteljsko-turističke namjene na kojoj se planiraju sadržaji vezani uz ulaz u Nacionalni park Krka treba planirati zelene površine. Zelene površine treba planirati u skladu s odredbama u podnaslovu 3.1. Ugostiteljsko-turistička namjena – sadržaji vezani uz ulaz u NP Krka (T).

6. MJERE ZAŠTITE PRIRODNIH I KULTURNO-POVIJESNIH CJELINA I GRAĐEVINA I AMBIJENTALNIH VRIJEDNOSTI

6.1. Prirodne cjeline i ambijentalna vrijednosti

Članak 42.

(1) Područja zaštite, unutar čijih granica se provode odredbe iz ovog članka, ucrtana su na kartografskom prikazu 3. Uvjeti korištenja, uređenja i zaštite površina - 3.1. Prirodna baština i 3. Uvjeti korištenja, uređenja i zaštite površina - 3.2. Područja primjene posebnih mjera uređenja i zaštite.

Članak 43.

(1) Dio obuhvata Plana nalazi se u području Nacionalnog parka Krka zaštićenog temeljem Zakona o zaštiti prirode.

(2) Na području obuhvata Plana nalaze se sljedeća područja ekološke mreže RH: Područje očuvanja značajno za ptice (POP) HR1000026 Krka i okolni plato i Područje očuvanja značajno za vrste i stanišne tipove (POVS) HR2000918 Šire područje NP Krka. Ekološka mreža (određenih Uredbom o Ekološkoj mreži) predstavlja sustav međusobno povezanih ili prostorno bliskih ekološki značajnih područja važnih za ugrožene vrste i staništa, koja uravnoteženom biogeografskom raspoređenošću značajno pridonose očuvanju prirodne ravnoteže i biološke raznolikosti. Ekološkom mrežom određena su POP - Područja očuvanja značajna za ptice (područja značajna za očuvanje i ostvarivanje povoljnog stanja divljih vrsta ptica od interesa za Europsku uniju, kao i njihovih staništa te područja značajna za očuvanje migratornih vrsta ptica, a osobito močvarna područja od međunarodne važnosti) i POVS - Područja očuvanja značajna za vrste i stanišne tipove (područja značajna za očuvanje i ostvarivanje povoljnog stanja drugih divljih vrsta i njihovih staništa, kao i prirodnih stanišnih tipova od interesa za Europsku uniju).

(3) Cijeli obuhvat Plana nalazi se u II. zoni sanitarne zaštite izvorišta odnosno u vodozaštitnom području II. kategorije. Područje unutar Nacionalnog parka Krka nalazi se u slivu osjetljivog područja te području namijenjenom zahvaćanju vode za ljudsku potrošnju (Odluka o izmjenama i dopunama Odluke o određivanju osjetljivih područja).

(4) Svi podaci o zaštićenim područjima, ekološkoj mreži i staništima dostupni su na web portalu Informatičkog sustava zaštite prirode, <http://www.biportal.hr> gdje je javnosti omogućen pristup ažurnim i verificiranim prostornim podacima, odnosno interaktivna web karta na kojoj se mogu pregledavati, analizirati i pretraživati sve prostorne podloge ISZP-a (staništa, vrste, zaštićena područja, ekološka mreža i dr.).

Članak 44.

(1) Planom se utvrđuju sljedeći uvjeti i mjere zaštite prirode:

- sve zahvate planirati na način da se spriječi mogućnost bilo kakvog negativnog utjecaja na zaštićeno

područje Nacionalnog parka Krka, a radnje kojima se mogu narušiti svojstva zbog kojih je to područje proglašeno zaštićenim nisu dozvoljene,

- prilikom ozelenjivanja područja koristiti autohtone biljne vrste, a eventualne postojeće elemente autohtone flore sačuvati u najvećoj mogućoj mjeri te integrirati u krajobrazno uređenje,
- pri odabiru trasa infrastrukturnih koridora voditi računa o prisutnosti ugroženih i rijetkih staništa i zaštićenih i/ili ugroženih vrsta flore i faune,
- očuvati u najvećoj mogućoj mjeri postojeće krajobrazne vrijednosti,
- osigurati pročišćavanje otpadnih voda,
- za otpadne vode različite od standarda komunalnih otpadnih voda obavezan je predtretman otpadnih voda do standarda komunalnih otpadnih voda,
- pri planiranju sustava odvodnje treba se pridržavati Pravilnika o uvjetima za utvrđivanje zona sanitarne zaštite izvorišta.

Članak 45.

(1) Temeljem Zakona o zaštiti okoliša i Uredbe o strateškoj procjeni utjecaja plana i programa na okoliš proveden je postupak ocjene o potrebi strateške procjene utjecaja UPU 'Ulaz u NP Krka', oznake UT11 na okoliš te je Gradonačelnik Grada Šibenika donio odluku kojom se utvrđuje da nije potrebno provesti stratešku procjenu utjecaja na okoliš za predmetni plan.

(2) Temeljem Zakona o zaštiti prirode i Pravilnika o ocjeni prihvatljivosti za ekološku mrežu za UPU 'Ulaz u NP Krka', oznake UT11 provedena je prethodna ocjena prihvatljivosti za ekološku mrežu koja je zaključena mišljenjem Ministarstva zaštite okoliša i prirode da je Plan prihvatljiv za ekološku mrežu.

Članak 46.

(1) Sve zahvate u obuhvatu Plana treba planirati u skladu s važećim propisima iz područja zaštite okoliša i prirode.

6.2. Kulturno-povijesne cjeline i građevine i ambijentalne vrijednosti

Članak 47.

(1) Na području obuhvata Plana nema zaštićenih i evidentiranih kulturnih dobara, no u blizini se nalaze evidentirane gomile. Sjeverno od zone obuhvata Plana, na k.č. 1052/1, k.o. Lozovac, nalazi se kamena gomila promjera 17 m koja je moguće prapovijesni tumul. Slična gomila, promjera oko 20 m, nalazi se i oko 100 m jugoistočno, na k.č. 1024/3., k.o. Lozovac.

6. POSTUPANJE S OTPADOM

Članak 48.

(1) Na području obuhvata Plana s otpadom se postupa u skladu sa cjelovitim sustavom gospodarenja otpadom.

(2) Komunalni otpad potrebno je prikupljati u tipizirane posude za otpad ili veće metalne spremnike s poklopcem. Posude/spremnike za skupljanje komunalnog otpada treba smjestiti na građevinsku česticu građevine za svaku građevinu pojedinačno ili skupno ovisno o projektu i posebnim uvjetima nadležnog komunalnog poduzeća. Posude/spremnici trebaju biti postavljeni tako da ne ometaju kolni i pješački promet.

(3) Unutar područja obuhvata Plana pretpostavlja se nastanak samo komunalnog otpada koji treba uključiti u sustav izdvojenog skupljanja korisnog otpada. Korisni dio komunalnog otpada treba sakupljati u posebne spremnike (stari papir, staklo, istrošene baterije, PET, MET i sl.). Za postavljanje spremnika potrebno je osigurati odgovarajući prostor kojim se neće ometati kolni i pješački promet te koji će biti ograđen tamponom zelenila, ogradom ili sl.

(4) Cjeloviti sustav gospodarenja otpadom predviđen je kao sustav podložan promjenama i unapređivanjima na temelju istraživanja i prijedloga trgovačkog društva, odnosno općinskog tijela nadležnog za gospodarenje otpadom.

8. MJERE SPREČAVANJA NEPOVOLJNOG UTJECAJA NA OKOLIŠ

Članak 49.

(1) Na području obuhvata Plana ne predviđa se razvoj djelatnosti koje ugrožavaju zdravlje ljudi i štetno djeluju na okoliš.

(2) Mjere sanacije, očuvanja i unapređenja okoliša i njegovih ugroženih dijelova provodit će se u skladu s važećim zakonima, odlukama i propisima koji su relevantni za ovu problematiku.

(3) Unutar područja obuhvata Plana, ne mogu se graditi građevine koje bi svojim postojanjem ili upotrebom, neposredno ili potencijalno, ugrožavale život i rad ljudi, odnosno vrijednosti iznad dozvoljenih granica utvrđenih posebnim propisima zaštite čovjekova okoliša u naselju. Također, ne može se uređivati ili koristiti zemljište na način koji bi mogao izazvati posljedice u tom smislu.

(4) Ovim planom utvrđene su mjere koje se na području obuhvata trebaju ostvariti sa svrhom sanacije, zaštite i unapređenje stanja okoliša:

- provedba mjera sprečavanja nepovoljnog utjecaja na okoliš,
- provedba mjera zaštite od elementarnih nepogoda i ratnih opasnosti,
- provedba mjera zaštite od požara i eksplozije.

8.1. Opće mjere sprečavanja nepovoljna utjecaja na okoliš

Članak 50.

(1) Zaštita zraka provodi se sukladno odredbama posebnih propisa, uz obvezno provođenje mjera za sprečavanje i smanjivanje onečišćenja zraka. Nije dozvoljeno prekoračenje preporučene vrijednosti kakvoće zraka propisane odredbama posebnih propisa, niti ispuštanje u zrak onečišćujuće tvari u količini i koncentraciji višoj od propisane odredbama posebnih propisa.

(2) S ciljem čuvanja i poboljšanja kvalitete vode, te zaštite mora cjelokupni sustav odvodnje gradit će se tako da zadovoljava uvjete vodonepropusnosti prema važećoj normi.

(3) Zaštita mora i podzemnih voda osigurava se provođenjem detaljnih uvjeta gradnje komunalne infrastrukturne mreže danih u naslovu 4.2. Uvjeti gradnje komunalne infrastrukturne mreže.

(4) S ciljem zaštite od buke građevine će se projektirati u skladu s odredbama posebnih propisa.

(5) S ciljem zaštite tla za građevinske čestice propisan je najmanji udio procjedne površine koju je potrebno krajobrazno urediti.

8.2. Mjere zaštite od elementarnih nepogoda i ratnih opasnosti

Članak 51.

(1) Osnovne mjere zaštite od elementarnih nepogoda i drugih nesreća, te ratnih opasnosti sadržane su u rješenjima ovog plana (načinom i uvjetima gradnje građevina) dok su posebne mjere (sklanjanje ljudi, zaštita od rušenja, požara i potresa) pobliže određuju pri projektiranju građevina, a u skladu s posebnim propisima te ostalim uvjetima i smjernicama ovog plana.

(2) Na području obuhvata Plana predviđena je provedba mjera zaštite stanovništva od elementarnih nepogoda i ratnih opasnosti u skladu s odredbama posebnih zakona, propisa i normi što se posebice odnosi na: Zakon o zaštiti i spašavanju, Zakon o sustavu civilne zaštite, Pravilnik o mjerama zaštite od elementarnih nepogoda i ratnih opasnosti u prostornom planiranju i uređivanju prostora, Pravilnik o metodologiji za izradu procjena ugroženosti i planova zaštite i spašavanja te Procjenu ugroženosti stanovništva, materijalnih i kulturna dobara te okoliša od katastrofa i velikih nesreća za Grad Šibenik.

(3) Prema postojećoj seizmičkoj rajonizaciji područje obuhvata Plana ulazi u zonu VIIo seizmičnosti MCK-64 ljestvice.

(4) Protupotresno projektiranje i građenje treba provoditi u skladu s postojećom seizmičkom mikrorajonizacijom, a sukladno postojećoj regulativi i tehničkim normativima.

Propisi koji reguliraju izgradnju građevina:

- Pravilnik o privremenim tehničkim propisima za građenje u seizmičkim područjima, (Službeni list 39/64)
- Pravilnik o tehničkim normativima za izgradnju objekata visokogradnje u seizmičkim područjima (Službeni list 31/81, 49/82, 29/83, 21/88 i 52/90)
- Tehnički propis za betonske konstrukcije (NN 139/09, NN 14/10, NN 125/10 i NN 136/12)
- Tehnički propis za spregnute konstrukcije od čelika i betona (NN 119/09, NN 125/10 i NN 136/12)
- Tehnički propis za zidane konstrukcije (NN 1/07)
- Tehnički propis za drvene konstrukcije (NN 121/07, NN 58/09, NN 125/10, 136/12)
- Tehnički propis za čelične konstrukcije (NN 112/08, NN 125/10, NN 73/12 i NN 136/12).

(5) Sukladno odredbama posebnih propisa za gradnju novih građevina određuje se da:

- minimalni predviđeni međusobni razmak zgrada ne smije biti manji od visine sljemena krovišta veće zgrade, ali ne manji od $H1/2 + H2/2 + 5m$; ovo pravilo vrijedi za udaljenost objekata na duljim stranama zgrada,

- međusobni razmak zgrada izračunat prema navedenoj formuli može biti i manji pod uvjetom da je tehničkom dokumentacijom (glavnim projektom) dokazano da je konstrukcija zgrade otporna na rušenje od elementarnih nepogoda i da u slučaju ratnih razaranja rušenje objekta neće u većem opsegu ugroziti živote ljudi i izazvati oštećenja na drugim zgradama.

(6) Interne kolne površine na građevinskoj čestici odredit će se prilikom ishoda akata za građenje sukladno važećim normama, a na način da eventualna urušavanja građevina ne blokira neometanu evakuaciju i pristup interventnih vozila.

8.3. Mjere zaštite od požara

Članak 52.

(1) Zaštita od požara provodi se sukladno zakonima, propisima i normama iz područja zaštite od požara što se posebice odnosi na: Zakon o zaštiti od požara, Zakon o zapaljivim tekućinama i plinovima, Zakon o eksplozivnim tvarima, Pravilnik o zapaljivim tekućinama, Pravilnik o uvjetima za vatrogasne pristupe, Pravilnik o hidrantskoj mreži za gašenje požara, Pravilnik o temeljnim zahtjevima za zaštitu od požara elektroenergetskih postrojenja i uređaja, Pravilnik o zaštiti od požara ugostiteljskih objekata, Pravilnik o otpornosti na požar i drugim zahtjevima koje građevine moraju zadovoljiti u slučaju požara te Pravilnik o zaštiti šuma od požara.

(2) Uz pridržavanje važeće zakonske regulative, treba se pridržavati i prijedloga tehničkih i organizacijskih mjera iz Procjene ugroženosti od požara Grada Šibenika.

(3) Kod projektiranja građevina za koje ne postoje hrvatski propisi prema kojima projektant može odrediti potrebnu klasu otpornosti na požar nosive konstrukcije i druge zahtjeve u vezi građevinske zaštite od požara, treba primijeniti odgovarajuće inozemne propise kao priznata pravila tehničke prakse.

(4) Tijekom gradnje građevina treba primjenjivati zakone, pravilnike i ostale propise koji osiguravaju:

- racionalnu vatrootpornost građevine,
- brzo napuštanje ugrožene građevine, dijela građevine ili otvorenog prostora,
- sigurnost susjednih građevina u odnosu na zapaljenu, srušenu ili na drugi način ugroženu građevinu,
- pristupačnost građevini ili području za potrebe vatrogasne intervencije ili pomoći.

(5) Radi omogućavanja spašavanja osoba iz građevina i gašenja požara na građevini i otvorenom prostoru, građevina mora imati vatrogasni prilaz određen prema posebnom propisu, a prilikom gradnje ili rekonstrukcije vodoopskrbnih mreža mora se, ukoliko ne postoji, predvidjeti vanjska hidrantska mreža.

(6) U svrhu sprječavanja širenja požara na susjedne građevine, građevina mora biti izgrađena u skladu s Pravilnikom o otpornosti na požar i drugim zahtjevima koje građevine moraju zadovoljiti u slučaju požara.

9. MJERE PROVEDBE PLANA

Članak 53.

(1) Urbanistički plan uređenja provodi se neposredno u skladu s Odredbama za provođenje te posredno prema Zakonu o prostornom uređenju i Zakonu o gradnji.

9.1. Rekonstrukcija i prenamjena postojećih građevina

Članak 54.

(1) Unutar obuhvata Plana dozvoljena je rekonstrukcija građevina u skladu s uvjetima i parametrima iz članka 7. i 10. ovih Odredbi. Pod rekonstrukcijom se smatraju radovi na postojećoj građevini kao što su dogradnja, nadogradnja, adaptacija, sanacija, promjena namjene ili slično.

III. ZAVRŠNE ODREDBE

Članak 55.

(1) Elaborat Plana iz članka 1. ovih odredbi izrađen je u 6 (šest) tiskanih izvornika ovjerenih pečatom Gradsko vijeća Grada Šibenika i potpisom predsjednika Gradskog vijeća i u 6 (šest) primjerka na CD-ROM mediju.

Članak 56.

(1) Ova odluka stupa na snagu osmog (8) dana nakon dana objave u „Službenom glasniku Grada Šibenika“.

KLASA: 350-01/16-01/35
 URBROJ: 2182/01-04-17-46
 ŠIBENIK, 6. travnja 2017.

GRADSKO VIJEĆE
 GRADA ŠIBENIKA

PREDSJEDNIK
 Ante Rakić, v.r.

4

Na temelju članaka 55. i 93. Zakona o prostornom uređenju („Narodne novine“, broj 153/13), te članka 32. Statuta Grada Šibenika („Službeni glasnik Grada Šibenika“, broj 8/10, 5/12 i 2/13), Gradsko vijeće Grada Šibenika, na 29. sjednici, od 6. travnja 2017. godine, donosi

ODLUKU

o uvjetima i načinu provedbe javnih natječaja iz područja prostornog uređenja

Članak 1.

Ovom odlukom propisuju se uvjeti i način provedbe javnog natječaja iz područja prostornog uređenja (u daljnjem tekstu: Odluka) za zahvate u prostoru određene provedbenim odredbama prostornog plana kada je raspisivač javnog natječaja Grad Šibenik ili druga zainteresirana pravna ili fizička osoba.

Članak 2.

Javni natječaji u smislu ove Odluke su arhitektonski natječaji za odabir idejnog rješenja za zgrade i druge zahvate u prostoru javne i društvene namjene, te za zahvate u prostoru na zemljištu u vlasništvu Grada Šibenika.

Članak 3.

Javni natječaj u smislu propisa kojima se uređuje javna nabava je postupak koji prethodi namjeri sklapanja ugovora o javnim uslugama.

Članak 4.

Javni natječaj se provodi na temelju Programa za provedbu natječaja koji se verificira, utvrđuje i mijenja sukladno mjerama provedbe prostornog plana.

Natječajni zadatak mora se detaljno i jasno opisati u Programu za provedbu natječaja.

Članak 5.

Javni natječaj se provodi u skladu s posebnim propisima koji ne isključuju primjenu propisa o javnoj nabavi i Pravilnikom o natječajima s područja arhitekture, urbanizma, unutarnjeg

uređenja i uređenja krajobraza („Narodne novine“, broj 85/14) Hrvatske komore arhitekata, osim ako ovom odlukom nije drugačije određeno.

Članak 6.

Ako je raspisivač natječaja Grad Šibenik, a provoditelj natječaja nije gradsko upravno tijelo upisano u Registar provoditelja natječaja u Republici Hrvatskoj, ugovorom između Grada Šibenika i provoditelja natječaja moraju se urediti međusobna prava i obveze.

Članak 7.

Ako je raspisivač natječaja Grad Šibenik, sudionike natječaja imenuje gradonačelnik Grada Šibenika u dogovoru i na prijedlog provoditelja.

Članak 8.

Ako je raspisivač natječaja Grad Šibenik, nagradni fond i raspodjelu nagradnog fonda zaključkom određuje gradonačelnik Grada Šibenika, odnosno Gradsko vijeće, sukladno članku 5. ove odluke.

Članak 9.

Službenici gradskih upravnih tijela, javnih ustanova i službi pri sudjelovanju u natječaju nemaju pravo na naknadu za rad.

Članak 10.

Ova odluka stupa na snagu osmog dana od dana objave u „Službenom glasniku Grada Šibenika“.

KLASA: 350-01/17-01/26
 URBROJ: 2182/01-04-17-1
 Šibenik, 6. travnja 2017.

GRADSKO VIJEĆE
 GRADA ŠIBENIKA

PREDSJEDNIK
 Ante Rakić, v.r.

5

Na temelju članka 87. Zakona o prostornom uređenju („Narodne novine“, broj 153/13) i članka 32. Statuta Grada Šibenika („Službeni glasnik Grada Šibenika“, broj 8/10, 5/12 i 2/13) Gradsko vijeće Grada Šibenika, na 29. sjednici od 6. travnja 2017. godine, donijelo je

ODLUKU

o izmjenama i dopunama Odluke o izradi Izmjena i dopuna (V.) Prostornog plana uređenja Grada Šibenika

SAŽETAK ZA JAVNOST

URBANISTIČKI PLAN UREĐENJA 'ULAZ U NP KRKA' OZNAKE UT 11

SAŽETAK ZA JAVNOST



UVOD

Pravna osnova za izradu i donošenje Urbanističkog plana uređenja 'Ulaz u NP Krka' oznake UT11 utvrđena je člancima 79. i 85. Zakona o prostornom uređenju (NN 153/13) i člankom 150. Prostornog plana uređenja Grada Šibenika (Službeni vjesnik Šibensko – kninske županije broj 3/03 i 11/07, Službeni glasnik Grada Šibenika broj 5/12, 9/13 i 8/15).

Nositelj izrade Plana u ime Grada Šibenika je Upravni odjel za prostorno planiranje i zaštitu okoliša, a odgovorna osoba je pročelnik Upravnog odjela. Izrađivač Plana su tvrtke ASK Atelier d.o.o. iz Zagreba i Atmosfera d.o.o. iz Zagreba.

POSTOJEĆE STANJE

Naselje Lozovac nalazi se 8 km sjeveroistočno od Šibenika. Naselje je položeno uz državnu cestu D33 – Šibenik, Drniš, Knin, Strmica, odnosno na odvojkju županijske ceste Ž6090. Zona obuhvata Plana smještena je cca 1,5 km sjeverno od državne ceste D33, od koje se obuhvatu pristupa nerazvrstanom prometnicom koja tangira zapadni rub obuhvata Plana.

Obuhvat je smješten na platou uz sam rub kanjona rijeke Krke. Unutar obuhvata nalaze se građevine postojećeg ulaza u Nacionalni park Krka. Dio obuhvata je uređen kao parkiralište, a dio je neizgrađen i obrastao u autohtono zelenilo.

Dio obuhvata Plana nalazi se u području Nacionalnog parka Krka, a cijeli obuhvat u II. zoni sanitarne zaštite izvorišta odnosno u vodozaštitnom području II. kategorije.. Na

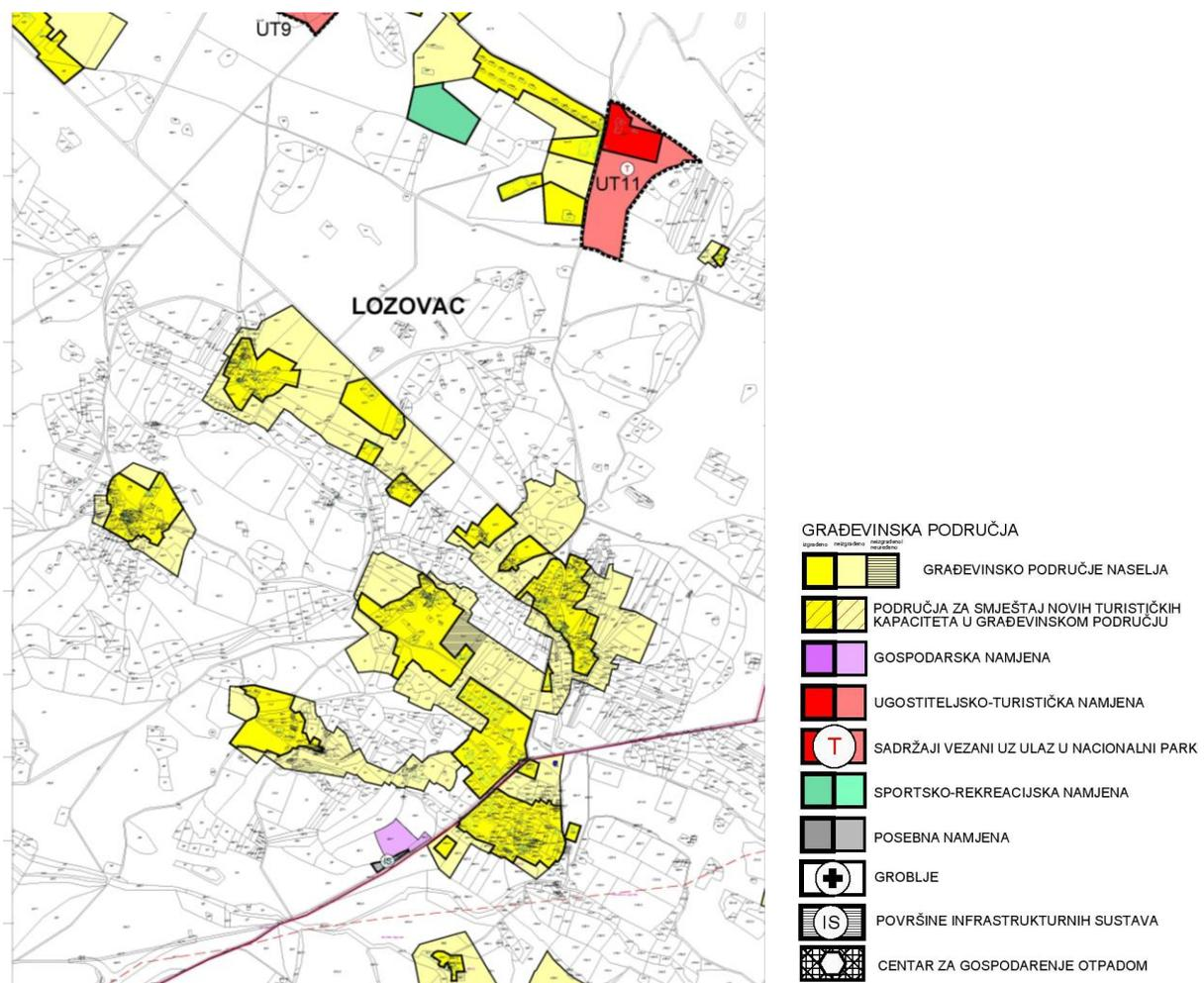
području obuhvata Plana nalaze se sljedeća područja ekološke mreže RH: Područje očuvanja značajno za ptice (POP) HR1000026 Krka i okolni plato i Područje očuvanja značajno za vrste i stanišne tipove (POVS) HR2000918 Šire područje NP Krka.

RAZLOZI ZA IZRADU PLANA

Razlozi za izradu Urbanističkog plana uređenja 'Ulaz u NP Krka' oznake UT11 su:

- omogućavanje realizacije projekta prema rezultatima provedenog natječaja za izradu idejnog urbanističko– arhitektonskog i krajobraznog rješenja uređenja ulaza Lozovac,
- obveza temeljem čl. 150. PPUG-a,
- podizanje opće razine kvalitete i standarda predmetnog područja.

Područje obuhvata Plana utvrđeno je Prostornim planom uređenja Grada Šibenika te je minimalno korigirano kako bi se uskladilo s geodetskim snimkom terena, a iznosi 6,30 ha.



Slika 1. Prostorni plan uređenja Grada Šibenika – 4.21. Građevinska područja

PLAN

Osnovna namjena i način korištenja prostora unutar obuhvata Plana prikazani su i označeni pripadajućom bojom na kartografskom prikazu 1. Korištenje i namjena površina u mjerilu 1:2000 s identifikacijom katastarskih čestica preko kojih prelazi granica razgraničenja, a to je:

- Gospodarska namjena -
- **ugostiteljsko-turistička - sadržaji vezani uz ulaz u NP Krka (crvena) T.**

Na površinama **ugostiteljsko-turističke namjene - sadržaji vezani uz ulaz u NP Krka (T)** dozvoljeno je graditi građevine i uređivati prostore ugostiteljsko-turističke namjene isključivo vezane za ulaz u NP Krka što podrazumijeva slijedeće sadržaje:

- blagajne i sanitarni blokovi,
- multimedijalni, info i administrativni sadržaji,
- komercijalni i ugostiteljski sadržaji,
- komunalno – servisni sadržaji,
- natkriveni vanjski prostori za okupljanje posjetitelja,
- dječja igrališta i parkovne površine,
- prometna mreža i promet u mirovanju,
- i drugi sadržaji koji upotpunjuju, a ne ometaju osnovnu namjenu.

TABLICA: Kvantitativni pokazatelji za namjenu površina

NAMJENA POVRŠINE	POVRŠINA / ha	UDIO POVRŠINE U POVRŠINI PLANA / %
UGOSTITELJSKO-TURISTIČKA - SADRŽAJI VEZANI UZ ULAZ U NP KRKA (T)	6,30	100
UKUPNA POVRŠINA OBUHVATA PLANA	6,30	100

Planira se formiranje nove građevinske čestice oznake T-1 koja je oblikom i veličinom jednaka granici obuhvata Plana. Na spomenutoj čestici planira se uklanjanje postojećih građevina, gradnja novih građevina i uređenje vanjskih površina za potrebe sadržaja vezanih za ulaz u NP Krka.

Na građevnoj čestici se dozvoljava se mješovita gradnja. S obzirom na specifičnu namjenu - ulaz u Nacionalni park Krka, dozvoljava se gradnja osnovne građevine – posjetiteljskog centra namijenjenog prodaji karata, multimedijalnim, administrativnim, komercijalnim i ugostiteljskim sadržajima i gradnja pomoćnih građevina namijenjenih

servisno-komunalnim sadržajima na jednoj građevinskoj čestici. Dozvoljava i gradnja više natkrivenih vanjskih prostora s obzirom na to da je riječ o prostoru transfera (ulazak i izlazak posjetitelja iz autobusa, prodaja ulaznica te konzumiranje informativnih i ugostiteljskih sadržaja).

Na čestici je potrebno organizirati prometnu mrežu tako da organizacijom i kapacitetima podržava kretanje velikog broja posjetitelja.

Maksimalna dozvoljena građevinska bruto površina svih građevina na čestici, bez parkirališta i pristupnih putova, je 3000 m².

Maksimalna etažnost građevina je prizemlje i dva kata uz mogućnost gradnje podzemnih etaža. Zbog specifičnih sadržaja kao što su reprezentativni ulazni prostor, multifunkcionalna dvorana i slično dozvoljavaju se veće visine etaže od standardnih uz mogućnost projektiranja galerijskih prostora. Dozvoljava se smještaj većeg broja servisnih etaža manje visine uz uvjet da se ne prekorači maksimalna dozvoljena visina građevine.

Maksimalna visina građevina je 18m uz mogućnost povećanja visine na dijelu građevine koja se planira kao vidikovac. Krov građevine može biti suvremeno oblikovan, kosi ili ravan.

Minimalna udaljenost građevine od ruba građevinske čestice je 12m, što se ne odnosi na prometne, servisne i infrastrukturne građevine (nadstrešnice perona, sanitarije i sl.). Međusobna udaljenost građevina mora biti veća od visine višeg objekta te u skladu sa važećim propisima koji reguliraju sigurnost od potresa i požara.

Minimalno 15% zone treba biti uređeno kao parkovno zelenilo. Unutar parkovnog zelenila moguće je uređenje dječjih igrališta i prostora za odmor i okupljanje opremljenih urbanom opremom (sprave za igranje i rekreaciju, klupe, rasvjeta, info panoi, kante za otpatke i sl.).

Na građevinskoj čestici namijenjenoj za građenje građevina sa sadržajima vezanim uz ulaz u NP krka nalazi se postojeća infrastruktura vodovoda, odvodnje i DTK kabel na koje će se priključiti planirane građevine. Novoplanirana infrastruktura smještena je u koridoru prometnice koja tangira zapadni rub obuhvata Plana. Točna pozicija i profili tih trasa predmet su projektne dokumentacije za navedenu prometnicu.



----- GRANICA OBUHVATA PLANA

KORIŠTENJE I NAMJENA POVRŠINA

post.	plan.	
		UGOSTITELJSKO - TURISTIČKA NAMJENA SADRŽAJI VEZANI UZ ULAZ U NP KRKA